


Учет земель

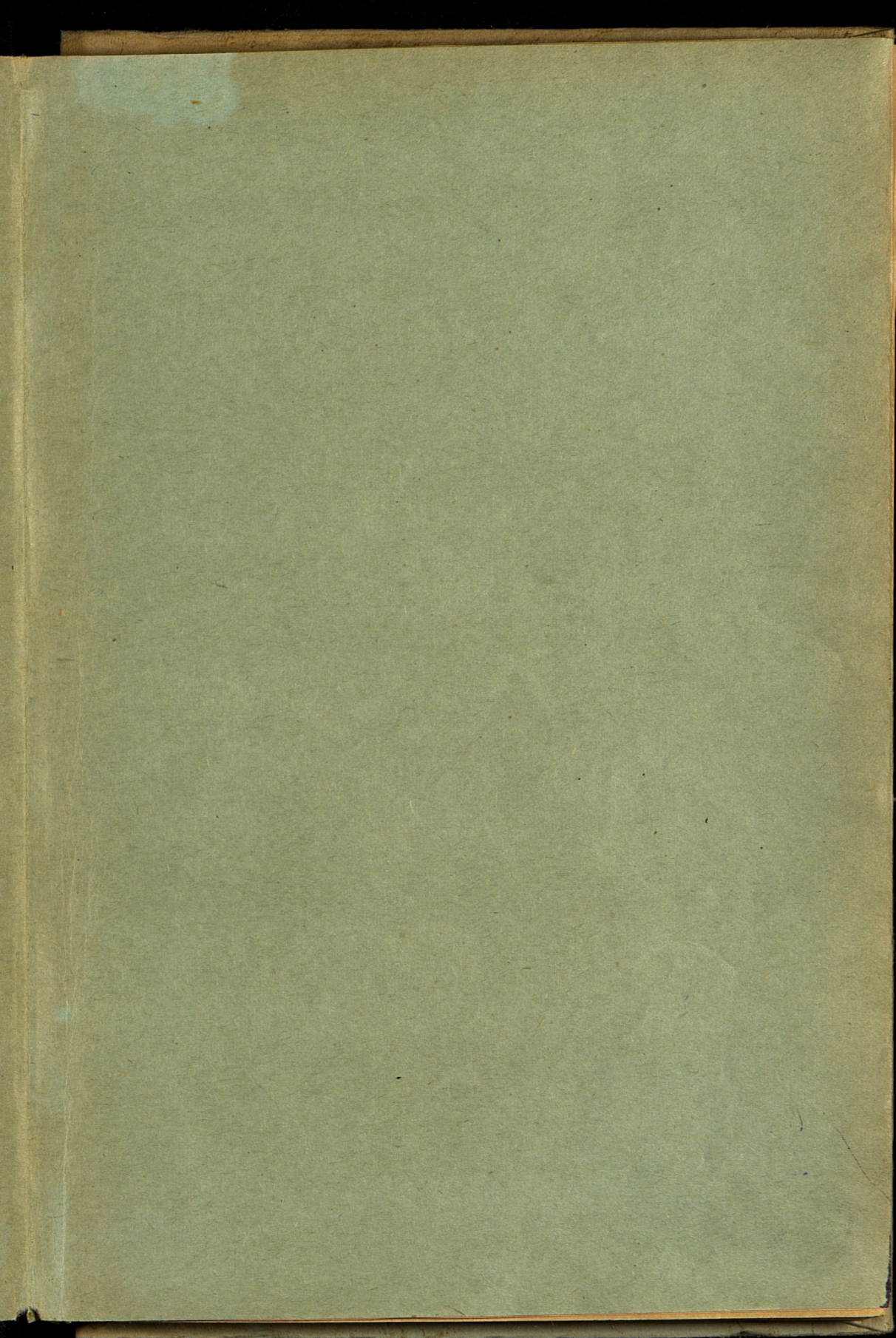
по дачам генерального и
специального межевания
и по владениям.


Петрозаводский уезд.

Вып. IV

Петрозаводск.
1916.







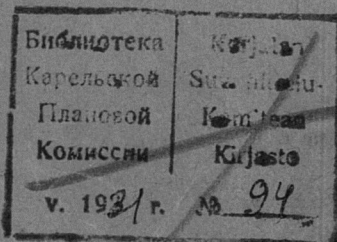
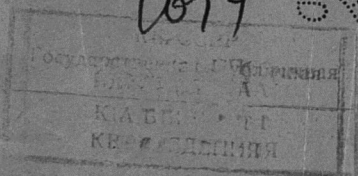
УЧЕТЪ ЗЕМЕЛЬ

по дачамъ генеральнаго и спеціального меже-
ванія и по владѣніямъ.

Петрозаводскій уѣздъ.

ВЫПУСКЪ IV.

Изданіе Олонецкаго Губернскаго Земства.



ПЕТРОЗАВОДСКЪ.
Электро-Типографія Д. И. Катуня.
1916 г.

1999

У 919

Мѣстное изслѣдованіе по учету земель въ Петрозаводскомъ уѣздѣ было произведено оцѣночно-статистическимъ отдѣломъ въ 1911 году.

Въ текущемъ 1916 году сырой матеріалъ былъ пополненъ, провѣренъ и разработанъ въ окончательной формѣ.

Разработка матеріала произведена служащими оцѣночно-статистическаго отдѣла подъ наблюденіемъ А. С. Оглобина, имъ же составленъ текстъ.

Общее руководство работами принадлежитъ нижеподписавшемуся.

Завѣдующій оцѣночно-статистическимъ

Отдѣломъ *Вл. Бузинъ.*

THE UNIVERSITY OF CHICAGO
LIBRARY

BY THE UNIVERSITY OF CHICAGO
LIBRARY

RECEIVED
JAN 10 1911

THE UNIVERSITY OF CHICAGO
LIBRARY

THE UNIVERSITY OF CHICAGO
LIBRARY

Учетъ земель Петрозаводскаго уѣзда по дачамъ генеральнаго и спеціального межеванія и по владѣніямъ.

Работы по межеванію въ Петрозаводскомъ уѣздѣ начались въ 1781 году и закончились въ 1787 г. Въ организаціонномъ 1781 году было выполнено наименьшее количество работъ, выразившееся въ отмежеваніи одной лишь дачи, равной 1,6% всей площади уѣзда. Сравнительно незначительное количество падаетъ и на годъ окончанія работъ въ уѣздѣ—1787, въ теченіе котораго размежевано лишь 2,8% площади уѣзда. Главная же масса работъ по размежеванію произведена въ теченіе пяти лѣтъ, начиная съ 1782 и кончая 1786 г.

Наглядное представленіе о работахъ по межеванію уѣзда дастъ слѣдующая таблица:

Годы межеванія.	Число обмежеванныхъ дачъ.	Площадь обмежеванныхъ дачъ.			% къ общей площади дѣ.
		Удобной.	Неудобной.	Всего.	
1781	1	17499.90	2586.01	20085.91	1.6
1782	15	111116.70	15016.51	126133.21	9.9
1783	23	228413.33	23677.91	252091.24	19.8
1784	12	361637.51	52664.49	414302.0	32.5
1785	57	181089.08	8151.17	189240.25	14.8
1786	1	164427.04	79953.08	244380.72	19.1
1787	3	24528.56	5265.50	29784.06	2.3
Итого . . .	112	1088712.12	187305.27	1276017.39	100

Такимъ образомъ первоначальная площадь Петрозаводскаго уѣзда генеральнымъ межеваніемъ установлена 1276017,39 десят.

Величина эта, однако, со временемъ, благодаря новому спеціальному размежеванію нѣсколькихъ генеральныхъ дачъ, а также передвиженію границъ Петрозаводскаго уѣзда, подверглась нѣкоторому измѣненію,

Результаты работ по специальному размежеванію даютъ измѣненіе въ сторону увеличенія, что можно усмотрѣть изъ помѣщаемой таблицы.

Годы межеванія специальныхъ дачъ.	Число генер. дачъ.	Площадь по генеральному межеванію.			Число специальныхъ дачъ.	Площадь по специальному межеванію.		
		Удобной.	Неудобн.	Всего.		Удобной.	Неудобн.	Всего.
1850	2	3277.58	206.67	3484.25	4	3338.86	211.63	3550.49
1875	1	1109.07	56.44	1165.51	4	1100.49	124.20	1224.39
1878	1	329.21	37.80	367.01	7	347.71	8.07	355.78
1885	2	908.36	45.22	953.58	4	937.50	38.83	976.33
1909	1	394.65	108.85	503.50	4	373.01	126.36	499.37
1912	1	858.76	46.33	905.09	5	798.48	42.34	840.82
Итого	8	6877.63	501.31	7378.94	28	6895.75	551.43	7447.18

Кромѣ полного размежеванія изъ четырехъ генеральныхъ дачъ было вымежевано восемь специальныхъ дачъ со слѣдующимъ результатомъ.

Число генер. дачъ.	Площадь генеральныхъ дачъ.			Число вымеж. спец. дачъ.	Площадь вымежеванныхъ специальныхъ дачъ.			Осталось въ дачахъ генерального межеванія.		
	Удобн.	Неудоб.	Всего.		Удобн.	Неудоб.	Всего.	Удобн.	Неудоб.	Всего.
1	380280.07	56457.25	436737.32	8	3180.40	911.22	4091.62	377099.67	55546.03	432645.70

Слѣдовательно, послѣ специального межеванія площадь уѣзда увеличилась на 68.24 десятины.

При измѣненіи границъ Петрозаводскаго и Повѣнецкаго уѣздовъ изъ перваго во второй отошли части двухъ дачъ *) съ количествомъ 18427.01 десят., и кромѣ того изъ дачи Петрозаводскаго уѣзда **) была вымежевана и включена въ Повѣнецкій уѣздъ одна специальная дача площадью 5.15 десят. Всего, слѣдовательно, отошло въ Повѣнецкій уѣздъ 18432.16 десят.

Въ свою очередь изъ Повѣнецкаго уѣзда были перечислены въ Петрозаводскій части двухъ генеральныхъ дачъ ***) общей площадью 128617.72 десят.

*) Изъ $\frac{51}{T-1}$ 10026.16 удобной, 8354.83 неудобной, а всего 18381.04 десят. и изъ $\frac{71}{T-2}$ 21.0 удобной, 25.0 неудобной, а всего 46.0 десят.

**) Изъ $\frac{51}{T-1}$

***) Изъ $\frac{41}{T-1}$ 97432.04 удобной, 6220.68 неудобной, а всего 103652.72 десятины и изъ

$\frac{17}{T-2}$ 18324.43 удобной, 6640.57 неудобной, а всего 24965.0 дес.

Въ конечномъ итогѣ площадь Петрозаводскаго уѣзда по даннымъ генеральнаго и спеціальнаго межеваній къ моменту изслѣдованія выражается слѣдующими цифрами:

Число генеральныхъ и спеціальныхъ дачъ.	Площадь въ десятинахъ.		
	Удобной.	Неудобной.	Всего.
110	1194435.37	191835.59	1386271.16

По статистическому учету, гдѣ принимались болѣе современныя межевыя данныя, какъ надѣльные планы для крестьянскихъ земель и хозяйственные для частныхъ владѣній, результаты получились нѣсколько иные.

Площадь въ десятинахъ.		
Удобной.	Неудобной.	Всего.
1016846.20	419951.66	1436797.86

То есть, по статистическому учету устанавливается 3.6% прироста общей площади, въ то же время площадь удобной понижается на 14.3%.

Указанный переучетъ общей площади уѣзда можно объяснить съ одной стороны неточнымъ исчисленіемъ площадей при генеральномъ межеваніи, а съ другой тѣмъ обстоятельствомъ, что при генеральномъ межеваніи масса мелкихъ острововъ совершенно игнорировалась, между тѣмъ какъ въ послѣдствіи эти острова, поступая въ надѣлы государственныхъ крестьянъ, относились къ той или другой генеральной дачѣ. Какъ примѣръ расхожденія свѣдѣній, опредѣляющихъ площадь земли по генеральному межеванію и позднѣйшимъ официальнымъ даннымъ, приведемъ Сѣнногубскую дачу*), которая по генеральному межеванію исчислена въ 4474.¹² десятинъ, а по даннымъ надѣльныхъ плановъ, принятыхъ при статистическомъ учетѣ, въ 12759.⁴³ десят. Едва ли возможно допустить, что на увеличеніе площади Сѣнногубскаго острова повліяли какія либо естественныя причины, какъ пониженія уровня Онежскаго озера или подъемъ дна его. Ошибка же при статистическомъ учетѣ вполне исключается установленіемъ площади этой дачи сравнительно новыми планами на владѣніе государственныхъ крестьянъ. Тоже самое можно сказать и о соседней дачѣ Климецкаго Монастыря. **) Представленный монастыремъ планъ хозяйственной съемки совершенно расходится съ планомъ генеральнаго межеванія не только по площади, но и по контуру.

*) 106 Сѣнногубскій островъ; расположена Сѣнногубская волость.
С-4

**) 103
К-3

Что касается сокращенія площади удобной земли, то это объясняется почти тѣми же причинами, т. е. болѣе точнымъ межеваніемъ при отводѣ крестьянскихъ надѣловъ и при устройствѣ казною лѣсныхъ дачъ.

Межевыя данныя, опредѣляющія площадь Петрозаводскаго уѣзда, совершенно согласуются съ данными административнаго дѣленія уѣздовъ. По этимъ даннымъ къ Петрозаводскому уѣзду относятся и облагаются земскимъ сборомъ не только всѣ земли владѣльцевъ, приписанныхъ къ Петрозаводскому уѣзду, но и земли расположенныя на территории Петрозаводскаго уѣзда, а принадлежащія владѣльцамъ другихъ уѣздовъ. Наоборотъ не облагаются мѣстнымъ земствомъ и не числятся въ Петрозаводскомъ уѣздѣ земли, находящіяся на территории сосѣднихъ уѣздовъ, а принадлежащія владѣльцамъ Петрозаводскаго уѣзда.

Площади земель владѣльцевъ послѣдней категоріи слѣдующія:

Владѣльцы Петрозаводскаго уѣзда имѣющія земли въ дачахъ сосѣднихъ уѣздовъ.				
Въ какомъ уѣздѣ находятся владѣнія.	Число дачъ.	Площадь земли въ десятинахъ.		
		Удобной.	Неудобной.	Всего.
Повѣнецкомъ	11	10193.01	4637.13	14830.14
Олонецкомъ	3	692.03	260.37	952.40
Лодейнопольскомъ	3	1155.91	626.54	1782.45
	17	12040.95	5524.04	17564.99

Въ нижеслѣдующей таблицѣ помѣщены свѣдѣнія о владѣльцахъ другихъ уѣздовъ имѣющихъ землю въ дачахъ Петрозаводскаго уѣзда.

Уѣзды и категоріи владѣній.	Площадь въ десятинахъ		
	Удобной.	Неудобной.	Всего.
Повѣнецкій уѣздъ.			
Государствен. кр.	1845.59	995.90	2841.49
Церкви и монастыри	419.37	3.09	422.46
Олонецкій уѣздъ.			
Государствен. кр.	407.80	7.29	414.89
Лодейнопольскій уѣздъ.			
Государствен. крест.	186.01	85.98	271.99
В с е г о	2859.07	1092.26	3951.33

Такимъ образомъ, къ Петрозаводскому отходить изъ другихъ уѣздовъ 17564,99 дес., а изъ Петрозаводскаго къ сосѣднимъ уѣздамъ— 3951,33 дес.

Сводка же владѣній собственно Петрозаводскаго уѣзда слѣдующая:

Категоріи владѣній.	Количество десятинъ.			% къ общей площ.
	Удобной.	Неудобной	В с е г о.	
Государственные кр.	531891.48	286761.58	821653.96	56.6
Обѣльные кр.	6538.08	4713.70	11251.78	0.8
Бывш. Помѣщ. и Монаст. кр.	1019.88	113.53	1133.41	0.1
Бывш. мастер. Кончез. зав.	965.04	811.81	1776.85	0.1
Казна	229820.10	111117.90	310938.00	23.5
Горное Вѣдомство	223797.36	17910.67	211708.03	16.7
Г. Петрозаводскъ	16229.75	1389.15	17618.90	1.2
Частные влад.	8516.24	1142.99	9659.23	0.7
Архіерейскій домъ	267.89	21.43	289.32	—
Церкви и монастыри.	3970.80	100.68	4371.57	0.3
Учрежденій.	11.37	—	11.37	—
Итого	1026028.08	424383.41	1450411.52	—

Главными владѣльцами слѣдовательно являются государственные крестьяне (56,6%), затѣмъ казна (23,5%) и горное вѣдомство (16,7%), на долю остальныхъ владѣльцевъ приходится только 3,2% общей площади уѣзда.

Удобныя земли между владѣльцами распределяются такимъ образомъ:

Категоріи владѣльцевъ.	Распределеній удобной земли въ десятинахъ.						
	Усадьба.	Пашня.	Сѣно- косъ.	Чистый выгонъ.	Подсѣчно земельн. и выгон. надѣль.	Лѣсъ и лѣсной надѣль.	Итого.
Государствен. кр.	869.30	31959.23	79270.08	48.95	345670.92	77073.00	534891.48
Обѣльные кр.	11.06	423.92	870.98	—	1008.28	1223.84	6538.08
Бывш. помѣщ. и монастырск. кр.	13.13	261.33	268.37	3.16	—	473.89	1019.88
Бывш. мастер. кон- чезерск. завод.	10.43	54.86	66.08	—	440.67	393.00	965.04
Казна.	—	—	—	—	—	229820.10	229820.10
Горнаго вѣдомство.	50.62	—	—	—	—	223746.74	223797.36
Гор. Петрозаводск.	427.69	265.69	240.29	—	—	15296.08	16229.75
Част. владѣльцевъ.	12.17	138.83	643.66	13.12	—	7708.46	8516.24
Архіерейскій домъ.	0.68	16.66	69.51	—	—	181.04	267.89
Церкви и монастыр.	35.22	382.44	813.24	—	—	2739.99	3970.80
Проч. учрежденія.	10.05	0.82	0.50	—	—	—	11.37
Всего	1440.35	33503.78	82242.71	65.23	350119.87	558656.44	1026028.08

Приводимъ тѣ же данныя въ относительныхъ величинахъ.

Категоріи владѣльцевъ.	Распределение удобной земли по угодьямъ въ %							% неудоб. къ общ. площ.
	Усадьба.	Пашня.	Сѣнокосъ	Чист. выгонъ.	Подсѣч. и земел. и выг. над.	Лѣса, и лѣсн. на-дѣль.	Итого.	
Государственные кр.	0.16	5.97	14.82	0.01	61.63	14.41	100	34.9
Общественные кр.	0.17	6.48	13.32	—	61.32	18.71	100	41.9
Бывш. помѣщ. и монаст. крест.	1.29	25.82	26.31	0.31	—	46.47	100	10.9
Бывш. мастеров. Кончезер.	—	—	—	—	—	—	—	—
завода	1.10	5.68	6.85	—	15.65	40.72	100	45.76
Казна	—	—	—	—	—	100.00	100	32.6
Горное вѣдомство	0.02	—	—	—	—	99.98	100	7.40
Гор. Петрозаводскъ	2.63	1.64	1.48	—	—	94.25	100	7.9
Частн. владѣльцы	0.13	1.63	7.56	0.15	—	90.51	100	11.8
Архіерейскій домъ	0.25	6.22	25.95	—	—	67.58	100	7.4
Церкви и монастыри	0.89	9.63	20.48	—	—	69.00	100	9.2
Проч. учрежденія	88.39	7.22	4.39	—	—	—	100	—
Всего	0.14	3.27	8.02	—	34.12	54.45	100	29.3

Изъ приведенной таблицы видно, что у всѣхъ владѣльцевъ главнымъ видомъ угодій составляютъ лѣса, площадь которыхъ въ среднемъ по уѣзду равна 88.57%, а на проч. угодія остается лишь 11.43%.

Въ какой степени подвержены измѣненіямъ площади отдѣльныхъ угодій, можно видѣть изъ слѣдующихъ данныхъ.

Названіе угодій.	Измѣненій угодій со времени отвода надѣловъ къ моменту статистическаго изслѣдованія.			
	увеличились,		уменьшились.	
	Въ десят.	%	Въ десят.	%
Усадьба	138.28	18.9	—	—
Пашня	—	—	248.58	0.8
Сѣнокосъ	215.10	0.3	—	—
Выгонъ	—	—	68737.12	99.9
Подсѣчно-земел. над.	68559.40	24.7	—	—
Неудобн. земл.	2.62	—	—	—

Болѣ подробныя данныя о переходѣ одного вида угодій въ другой помѣщаемъ ниже.

Какія угод. увелич. За счетъ как. угод. произ. увел.	Усадьба.	Пашня.	Сѣнокосъ	Выгонъ.	Подсѣчн. земельн. и выгон. надѣлы.	Неудобн. земли.
Усадьбы	—	—	—	—	0.17	—
Пашни	122.50	—	299.49	—	414.50	0.32
Сѣнокоса	4.50	77.41	—	12.73	1710.24	2.35
Выгона	0.17	—	—	—	68749.65	—
Подсѣчн. зем. надѣлы . .	12.81	540.59	1750.96	—	—	—
Неудобныхъ зем.	—	0.05	—	—	—	—

Изъ приведенныхъ цифръ видно, что вообще хозяйственные угодья подверглись незначительному измѣненію. Что же касается подсѣчно-зѣмельнаго и выгоннаго надѣловъ, то увеличеніе послѣдняго произошло благодаря присоединенію къ нему, за малымъ исключеніемъ, почти всего выгона, какъ угодья нисколько не отличающагося, какъ по своему характеру, такъ и по способу эксплуатаціи отъ подсѣчнаго надѣла.

Въ заключеніе приводимъ данныя о позднѣйшихъ отчужденіяхъ земли изъ крестьянскихъ надѣловъ церковнымъ причтамъ, училищамъ и больницамъ.

Кому отчуждена надѣльная земля.	Количество десятинъ					
	Усадьба.	Пашня.	Сѣнокосъ.	Выгонъ.	Подсѣчно- земельный надѣлъ.	Всего.
Церковнымъ причтамъ	0.91	25.36	25.23	0.03	10.91	62.44
Училищамъ	0.62	3.04	2.59	—	0.09	7.54
Больницамъ	—	0.32	—	—	—	0.32
Итого	1.53	29.62	28.12	0.03	11.00	70.30

Замѣченныя опечатки и погрѣшности въ таблицахъ.

[illegible]

1871 38 7-3 1780 19

УВАЖАЮЩИЙ

[illegible]

ТАБЛИЦЫ

учета земель по дачамъ генеральнаго и спеціального межеванія и по владѣніямъ.

Петрозаводекій уѣздъ.

Значеніе сокращенныхъ словъ:

- О.П.—Оброчной пожни.
 О.О.П.—Оброчной отхожей пашни.
 П.О.З.—Пашенной оброчной земли.
 П.Ц.З.—Писцовой церковной земли.
 К.О.З.—Казенной оброчной земли.
 К.О.П.—Казенной оброчной пустоши.
 К.О.С. П.—Казенныхъ оброчныхъ сѣнныхъ покосовъ.
 П.К.О.З.—Пашенной казенной оброчной земли.
 К.О.З. и С.П.—Казенной оброчной земли и сѣнныхъ покосовъ.

По генеральному межеванію.

№ по порядку.	Годъ об-межеванія.	№ по уѣз-ному плану.	Лит. и № дачи.	Названія дачъ.	Площадь въ десятинахъ.		
					Удобной.	Неудобной.	Всего.
1	1787	36	A—1	Артемовскаго и Ивановскаго селъ . . .	17987.82	4084.80	22072.62 *)
2	—	—	—	Вымежевана дача	—	—	—
3	1782	4	B—1	Бесовецъ Верхн. дер.	—	—	—
4	—	—	—	" "	—	—	—
5	—	—	—	" "	—	—	—
6	—	—	—	" "	—	—	—
7	1783	31	B—2	Большого острова на р. Свири . . .	15.57	—	15.57
8	1784	40	B—36	Бажолоновскаго острова	0.99	—	0.99
9	1785	64	B—4	Бротки Нижняго	0.12	—	0.12
10	1785	67	B—5	Бротки Верхняго	0.10	—	0.10
11	1785	68	B—6	Бротки Средняго	0.16	—	0.16
12	1785	77	B—1	Вырозерской выставки 2 поля . . .	1.89	0.09	1.89
13	1787	110	B—2	Вознесенск. Упразднен. Монаст. . .	—	—	—
14	—	—	—	—	—	—	—
15	—	—	—	—	—	—	—
16	—	—	—	—	—	—	—
17	1783	30	B—3	Великаго острова по р. Свири . . .	2.84	—	2.84
18	1785	65	B—4	Восточной пожни	1.08	0.01	1.09
19	1785	86	B—5	Ваблокоострова острова	3.47	—	3.47
20	1785	94	B—6	Волкострова острова	1.62	—	1.62
21	1785	95	B—7	Волкострова острова	1.08	—	1.08
22	1784	38	Г—1	Гакручя деревни	6637.23	1844.78	8482.01
23	1785	105	Г—2	Гердовскаго острова	35.83	0.26	36.09
24	1784	39	Г—3	Грязнова острова	2.38	—	2.38

*) За вычетомъ вымежеваннаго участка Д—3.

По специальному межеванію.

Годъ раз- межеванія.		Лит. и № дачи.	Названія дачъ.	Площадь въ десятинахъ			Плсцадь въ десятинахъ.		
				Удоб- ной.	Неудоб- ной.	Всего.	Удобной.	Неудоб- ной.	Всего.
—	—	—	—	—	—	—	19545.43	3372.50	22917.93
1895	Д—3	Долгій Боръ	2892.90	855.64	3748.54	2892.90	855.64	3748.54	
1875	Б—7	Бѣсовца Верхняго	390.39	50.76	441.15	390.39	50.76	441.15	
1875	Б—8	Бѣсовца Верхняго	454.85	24.38	479.23	425.08	60.84	485.92	
1875	Б—9	Бѣсовца Верхняго	8.33	9.15	17.48	8.85	8.20	17.05	
1875	Б—10	Бѣсовца Верхняго	246.62	39.91	286.53	234.85	46.72	281.57	
—	—	—	—	—	—	—	15.57	—	15.57
—	—	—	—	—	—	—	0.99	—	0.99
—	—	—	—	—	—	—	0.12	—	0.12
—	—	—	—	—	—	—	0.10	—	0.10
—	—	—	—	—	—	—	0.16	—	0.16
—	—	—	—	—	—	—	1.81	0.08	1.89
1909	В—8	Упраздн. Вознес. монаст. 1 части	181.46	70.46	251.92	181.46	70.46	251.92	
1909	В—9	Тоже 2 части	186.41	45.74	232.15	186.41	45.74	232.15	
1909	В—10	Тоже 3 части	5.07	9.33	14.40	5.07	9.33	14.40	
1909	В—11	Тоже 4 части	0.07	0.83	0.90	0.07	0.83	0.90	
—	—	—	—	—	—	—	2.84	—	2.84
—	—	—	—	—	—	—	1.08	0.01	1.09
—	—	—	—	—	—	—	2.16	1.67	3.83
—	—	—	—	—	—	—	9.09	—	9.09
—	—	—	—	—	—	—	1.47	0.24	1.71
—	—	—	—	—	—	—	5585.62	2974.76	8560.38
—	—	—	—	—	—	—	36.11	—	36.11
—	—	—	—	—	—	—	2.38	—	2.38

По генеральному межеванию.

№ по порядку.	Годъ размежевания.	№ по уездному плану.	Лит. и № дачи.	Названія дачъ.	Площадь въ десятинахъ.		
					Удобной.	Неудобной.	Всего.
25	1783	73	Г—4	Горевъ наволокъ пустошь	11.87	0.11	11.98
26	1785	89	Д—1	Дюрковского острова	23.24	—	23.24
27	1785	91	Е—1	Еглова острова	30.64	0.50	31.14
28	1784	49	З—1	Завода казен. желѣзн.	26.78	4.66	31.44
29	1784	50	З—2	Завода казен. купороснаго	31.22	4.28	35.50
30	1785	53	З—3	Западной поповщины	1.58	—	1.58
31	1785	57	З—4	Западной пожни	4.38	0.47	4.85
32	1785	104	И—1	Иготецкаго острова	51.61	0.44	52.05
33	1785	75	К—1	Кузаранской выставки	10.57	0.29	10.86
34	1785	96	К—2	Кижскаго полуострова	17.25	0.87	18.12
35	1785	108	К—3	Климецкаго монастыря	232.37	2.19	234.56
36	1784	47	К—4	Косолмы деревни	19.75	8.50	28.25
37	1785	99	К—5	Кердей острова	31.46	0.50	31.96
38	1783	29	К—6	Канышевскаго острова	1.27	—	1.27
39	1783	34	К—7	Коноводскаго полуострова Ц. З.	4.03	—	4.03
40	1783	35	К—8	Коноводскаго полуострова Г. Кр.	127.00	0.47	127.47
41	1785	66	К—9	Крестовой Пономаревщины	0.18	—	0.18
42	1785	72	К—10	Косухи пожни	2.02	0.06	2.08
43	1785	98	К—11	Клинова острова	0.87	—	0.87
44	1785	101	К—12	Кердея меньшаго острова	2.25	—	2.25
45	1785	102	Л—1	Леликова острова	65.48	0.75	66.23
46	1785	100	Л—2	Лычнаго острова	0.96	—	0.96
47	1783	20	М—1	Машезерскаго острова	5.79	0.08	5.87
48	1784	46	М—2	Мунозерской выставки съ дер.	75976.47	13523.81	89500.28 *)
49	—	—	—	Вымежеванъ уч.	—	—	—
50	—	—	—	Вымежеванъ уч.	—	—	—

*) За вычетомъ вымежеванныхъ участковъ М—13 и М—14.

По специальному межеванию.

По статистическимъ даннымъ 1910 года.

Годъ размежевания.	Лит. и № дачи.	Названія дачъ.	Площадь въ десятинахъ.			Площадь въ десятинахъ.		
			Удобной.	Неудобной.	Всего.	Удобной.	Неудобной.	Всего.
—	—	—	—	—	—	11.88	0.11	11.99
—	—	—	—	—	—	23.64	—	23.64
—	—	—	—	—	—	102.81	10.09	112.90
—	—	—	—	—	—	18.44	23.31	41.75
—	—	—	—	—	—	26.59	13.24	39.83
—	—	—	—	—	—	1.58	—	1.58
—	—	—	—	—	—	4.38	0.47	4.85
—	—	—	—	—	—	26.24	27.44	53.68
—	—	—	—	—	—	10.58	0.29	10.87
—	—	—	—	—	—	17.25	0.87	18.12
—	—	—	—	—	—	723.00	3.00	726.00
—	—	—	—	—	—	28.82	7.81	36.63
—	—	—	—	—	—	29.82	—	29.82
—	—	—	—	—	—	1.27	—	1.27
—	—	—	—	—	—	4.03	—	4.03
—	—	—	—	—	—	37.86	108.79	146.65
—	—	—	—	—	—	0.18	—	0.18
—	—	—	—	—	—	2.02	0.06	2.08
—	—	—	—	—	—	1.25	—	1.25
—	—	—	—	—	—	6.91	—	6.91
—	—	—	—	—	—	49.83	5.14	54.97
—	—	—	—	—	—	46.60	0.17	46.77
—	—	—	—	—	—	4.79	1.08	5.87
—	—	—	—	—	—	62735.44	26605.99	89341.43
1828	М-13	Мунозерскаго погоста 1 м.	30.52	29.33	59.85	30.52	29.33	59.85
1828	М-14	Мунозерскаго погоста 2 м.	5.47	—	5.47	5.47	—	5.47

По генеральному межеванію.									
№ по порядку.	Годъ об-межеванія.	№ по уѣз-ному плану.	Лит. и № дачи.	Названія дачъ.	Площадь въ десятинахъ.				
					Удобной.	Неудобной.	Всего.		
51	1782	7	М—3	Мартыановской пустоши.	20.66	7.79	28.45		
52	1784	48	М—4	Мукомольн. мельницы на р. Муноз.	2.00	0.91	2.91		
53	1785	81	М—5	Мустоева сидѣнья пустошь.	10.91	0.16	11.07		
54	1785	87	М—6	Мяги-острова на оз. Онего.	75.21	—	75.21		
55	1785	88	М—7	Мялкова-острова на оз. Онего.	4.97	—	4.97		
56	1782	1	М—8	Мельницы пильной Неглинной.	4.02	6.04	10.06		
57	1783	24	М—9	Мельницы мукомольн. на р. Ивинѣ.	5.58	3.27	8.85		
58	1783	27	М—10	Мельницы мукомольн. на р. Островѣ	7.94	1.44	9.38		
59	1785	79	М—11	Мукомольной мельницы въ Толвуй-скомъ погостѣ.	1.05	0.05	1.10		
60	1785	90	М—12	Мутедровской дер. и друг.	290.50	5.12	295.62		
61	1784	42	Н—1	Натосарь-острова на р. Свири.	8.82	—	8.82		
62	1785	56	Н—2	Наволока верхняго пожни.	0.33	—	0.33		
63	1782	12	О—1	Острова Усадища.	23.38	13.64	37.02		
64	1783	28	О—2	Острѣчинскаго погоста П. Ц. З.	41.89	3.79	45.68		
65	1787	109	О—3	Острова пустоши Калья.	—	—	—		
66	—	—	—	—	—	—	—		
67	1785	84	П—1	Палеостровскаго монастыря на оз. Онего	195.40	1.57	196.97		
68	1782	9	П—2	Пидер-Лахты и Ермолинъ-Наволокъ .	—	—	—		
69	—	—	—	—	—	—	—		
70	1783	14	П—3	Плаксиной, Сысоевской и Кондр. дер.	—	—	—		
71	—	—	—	—	—	—	—		
72	—	—	—	—	—	—	—		
73	—	—	—	—	—	—	—		
74	—	—	—	—	—	—	—		

По специальному межеванію.										По статистическимъ дан-нымъ 1910 года.		
Годъ раз-межеванія.	Лит. и № дачи.	Названія дачъ.	Площадь въ десятинахъ.							Площадь въ десятинахъ.		
			Удоб-ной.	Неудоб-ной.	Всего.					Удобной.	Неудоб-ной.	Всего.
—	—	—	—	—	—	—	—	—	—	20.65	7.79	28.44
—	—	—	—	—	—	—	—	—	—	2.50	0.25	2.75
—	—	—	—	—	—	—	—	—	—	10.91	0.16	11.07
—	—	—	—	—	—	—	—	—	—	72.81	9.17	81.98
—	—	—	—	—	—	—	—	—	—	30.67	—	30.67
—	—	—	—	—	—	—	—	—	—	4.02	6.04	10.06
—	—	—	—	—	—	—	—	—	—	5.58	3.27	8.85
—	—	—	—	—	—	—	—	—	—	7.94	1.44	9.38
—	—	—	—	—	—	—	—	—	—	0.94	0.16	1.10
—	—	—	—	—	—	—	—	—	—	165.38	7.92	173.30
—	—	—	—	—	—	—	—	—	—	2.20	41.80	44.00
—	—	—	—	—	—	—	—	—	—	0.33	—	0.33
—	—	—	—	—	—	—	—	—	—	23.20	13.64	36.84
—	—	—	—	—	—	—	—	—	—	41.89	3.79	45.68
1850	0—4	Острова Калья пустоши 1 ч. .	1660.88	100.46	1761.34	1660.88	100.46	1761.34				
1850	0—5	Острова Калья пустоши 2 ч. .	1651.02	110.32	1761.34	1651.02	110.32	1761.34				
—	—	—	—	—	—	—	—	—	—	195.40	1.57	196.97
1850	П—26	Пидеръ Лахта и Ерм. Нав. 1 ч.	14.81	—	14.81	14.81	—	14.81				
1850	П—27	Пидеръ Лахта и Ерм. Нав. 2 ч.	12.15	0.85	13.00	12.15	0.85	13.00				
1912	П—29	Плакс. Сысоев. и Конд. д. 1 ч. .	6.40	0.30	6.70	6.40	0.30	6.70				
1912	П—30	Тоже 2 часть	237.74	4.26	242.00	237.74	4.26	242.00				
1912	П—31	Тоже 3 часть	5.77	0.23	6.00	5.77	0.23	6.00				
1912	П—32	Тоже 4 часть	5.96	0.04	6.00	5.96	0.04	6.00				
1912	П—33	Тоже 5 часть	542.61	37.51	580.12	505.94	74.18	580.12				

По генеральному межеванию.

№ по порядку.	Годъ об- межевания.	№ по уѣз- ному плану.	Лит. и № дачи.	Названія дачъ.	Площадь въ десятинахъ.		
					Удобной.	Неудобной.	Всего.
75	1785	52	П—4	Патровой дер. съ др. дер.	2136.32	52.87	2189.19
76	1782	3	П—5	Прежде бывш. Варламова монастыря	2.96	0.34	3.30
77	1782	5	П—6	Пустыни Соломенной въ первомъ полѣ Вочевской Ц.-З.	1.98	1.35	3.33
78	1782	6	П—7	Пустыни Соломенной Ц.-З; Вочевской	1.50	1.58	3.08
79	1782	8	П—8	Пуст.-Соломенной Ц.-З. Логморучь- евской.	0.75	0.05	0.80
80	1783	19	П—9	П.-Ц.-З. Машезерской пустыни. . .	46.44	0.16	46.60
81	1783	21	П—10	На р. Пухтѣ О.-С.-П.	3.93	0.42	4.35
82	1784	41	П—11	Подъ лудой на р. Свири островъ. .	4.50	—	4.50
83	1784	43	П—12	Пустыни Брусинской П.-Ц.-З. . . .	1353.40	64.65	1418.05
84	1785	54	П—13	Подлѣтней П.-Ц.-П.	0.45	0.21	0.66
85	1785	55	П—14	Полуденнаго наволока Ц.-З. . . .	1.29	0.45	1.74
86	1785	58	П—15	П.-Ц.-З. Фоймо-губ. волости . . .	7.88	0.30	8.18
87	1785	62	П—16	Поповой П.-Ц. Отхож. пожни. . . .	1.08	0.02	1.10
88	1785	63	П—17	Пономаревой П.-Ц.-О.-П.	0.60	—	0.60
89	1785	69	П—18	П.-Ц.-П. Дьяковщины	0.24	—	0.24
90	1785	76	П—19	П.-Ц.-З. Третьяго поля.	1.35	0.03	1.38
91	1785	78	П—20	П.-Ц.-З. Перваго поля Вырозер. выст.	1.36	0.10	1.46
92	1785	82	П—21	П.-Ц.-П. Пономаревщины.	1.03	—	1.03
93	1785	83	П—22	П.-Ц.-З. Толвуйскаго погоста. . . .	4.80	0.27	5.07
94	1785	97	П—23	Поповскаго острова.	3.00	—	3.00
95	1785	103	П—24	Поповскаго острова	3.00	—	3.00
96	1782	A. В.	П—25	Петрозаводска города.	5600.63	758.70	6359.33
97	—	—	—	Вымежевана	—	—	—
98	—	—	—	Вымежевана	—	—	—
99	—	—	—	Вымежевана	—	—	—
100	—	—	—	Вымежевана	—	—	—

По специальному межеванию.

По статистическимъ дан-
нымъ 1910 года.

Годъ раз- межевания.	Лит. и № дачи.	Названія дачъ.	Площадь въ десятинахъ.			Площадь въ десятинахъ.		
			Удоб- ной.	Неудоб- ной.	Всего.	Удобной.	Неудоб- ной.	Всего.
—	—	—	—	—	—	2230.22	600.00	2830.22
—	—	—	—	—	—	2.96	0.34	3.30
—	—	—	—	—	—	1.98	1.36	3.34
—	—	—	—	—	—	1.50	1.58	3.08
—	—	—	—	—	—	0.75	0.05	0.80
—	—	—	—	—	—	46.44	0.16	46.60
—	—	—	—	—	—	3.93	0.42	4.35
—	—	—	—	—	—	4.50	—	4.50
—	—	—	—	—	—	1353.40	64.65	1418.05
—	—	—	—	—	—	0.45	0.21	0.66
—	—	—	—	—	—	1.29	0.45	1.74
—	—	—	—	—	—	7.17	1.01	8.18
—	—	—	—	—	—	1.08	0.02	1.10
—	—	—	—	—	—	0.60	—	0.60
—	—	—	—	—	—	0.24	—	0.24
—	—	—	—	—	—	1.35	0.03	1.38
—	—	—	—	—	—	1.36	0.10	1.46
—	—	—	—	—	—	1.03	—	1.03
—	—	—	—	—	—	4.80	0.27	5.07
—	—	—	—	—	—	3.00	—	3.00
—	—	—	—	—	—	3.00	—	3.00
—	—	—	—	—	—	6151.24	187.29	6338.53
1831	Д--2	Древлянка загородная зем. . .	237.56	18.22	255.78	237.56	18.22	255.78
1875	П-28	Земля въдом. Олон. Гор. Прав.	10.36	3.18	13.54	10.36	3.18	13.54
1875	С-17	Спичечнаго завода 1 ч. . . .	0.13	—	0.13	0.13	—	0.13
1875	С-18	Спичечнаго завода 2 ч. . . .	0.23	—	0.23	0.23	—	0.23

П о г е н е р а л ь н о м у м е ж е в а н і ю.

№ по порядку.	Годъ об- межеванія.	№ по уѣзд- ному плану.	Лит. и № дачи.	Названія дачь.	Площадь въ десятинахъ.		
					Удобной.	Неудобной.	Всего.
101	1781	37	P—1	Рыборѣцкой выстав. съ дер.	17499.90	2586.01	20085.91
102	1785	92	P—2	Рогачевского острова на оз. Онего. .	11.50	0.37	11.87
103	1785	85	P—3	Рѣчного эстр. на оз. Онего	188.35	0.90	189.25
104	1785	107	P—4	Ропсы пустоши.	33.97	0.25	34.22
105	1782	13	C—1	Соломенной упразд. пустоши . . .	19.97	1.79	21.76
106	1786	45	C—2	Сямозерского погоста съ дер. . . .	164427.04	79953.68	244380.72
107	1785	44	C—3	Святозерской волости съ дер. . . .	147694.81	6985.69	154680.50
108	1785	106	C—4	Сѣнногубской волости съ дер . . .	4443.08	31.04	4474.12
109	1782	10	C—5	Соймы дер. внутри Шуйской дачи. ?	49.69	8.02	57.71
110	1782	C.	C—6	Салнаволока город. выг. з.	7.69	0.14	7.83
111	1782	11	C—7	Дачи внутри Шуйскаго погоста. . .	173.74	1.26	175.00
112	1783	17	C—8	Сѣнные покосы Закончезер.	—	—	—
113	—	—	—	" " " " " " " " " " " "	—	—	—
114	1783	25	C—9	Внутри Острѣчинскаго логоста О. П. Ц. С. П.	1.26	0.11	1.37
115	1783	26	C—10	Внутри Острѣчин. дачи сѣн. пок. .	28.60	2.19	30.79
116	1783	32	C—11	Сенюковского полуостр.	4.63	—	4.63
117	1783	33	C—12	Сенюковского полуостр.	3.14	—	3.14
118	1785	59	C—13	Сѣверной Верхней пожни Ц. З. . . .	0.71	0.03	0.74
119	1785	60	C—14	Сѣверной средней пожни П. Ц. П. .	0.75	0.04	0.79
120	1785	61	C—15	Сѣверной Нижней пожни П. Ц. З. .	5.68	0.07	5.75
121	1785	74	C—16	Спировъ Наволокъ пустошь.	11.31	0.29	11.60
122	1784	51	T—1	Кижскаго погоста.	267504.61	28822.67	296327.28
123	—	—	—	Вымежевана.	—	—	—
124	1785	71	T—2	Толвуйскаго погоста.	25177.05	26214.10	51391.15

По спеціальному межеванію.

По статистическимъ дан-
нымъ 1910 года.

Годъ раз- межеванія.	Лит. и № дачи.	Названія дачъ.	Площадь въ десятинахъ.			Площадь въ десятинахъ.		
			Удоб- ной.	Неудоб- ной.	Всего.	Удобной.	Неудоб- ной.	Всего.
—	—	—	—	—	—	16224.06	3871.32	20095.38
—	—	—	—	—	—	23.51	5.29	28.80
—	—	—	—	—	—	188.35	0.90	189.25
—	—	—	—	—	—	27.65	0.14	27.79
—	—	—	—	—	—	19.97	1.79	21.76
—	—	—	—	—	—	136956.37	107145.26	244101.63
—	—	—	—	—	—	118067.48	37092.15	155159.63
—	—	—	—	—	—	12049.17	710.36	12759.43
—	—	—	—	—	—	10.37	18.46	58.83
—	—	—	—	—	—	7.89	0.14	7.83
—	—	—	—	—	—	173.74	1.26	175.0
1885	З-5	1 ч. сѣнныхъ покос. Закончез.	117.74	0.21	117.95	117.74	0.21	117.95
1885	З-6	2 ч. сѣнныхъ покос. Закончез.	99.95	—	99.95	99.95	—	99.95
—	—	—	—	—	—	1.26	0.11	1.37
—	—	—	—	—	—	28.60	2.19	30.79
—	—	—	—	—	—	4.63	—	4.63
—	—	—	—	—	—	0.79	57.56	58.35
—	—	—	—	—	—	0.71	0.03	0.74
—	—	—	—	—	—	0.75	0.04	0.79
—	—	—	—	—	—	4.35	1.40	5.75
—	—	—	—	—	—	11.31	0.39	11.60
—	—	—	—	—	—	198676.84	95288.67	293965.51
1878	К-13	Лѣсопильн. зав. на р. Лижмѣ.	3.23	4.85	8.08	3.23	4.85	8.08
—	—	—	—	—	—	24271.24	7775.24	32046.48

По генеральному межеванію.

№ по порядку.	Годъ об- межеванія.	№ по уѣзд- ному плану.	Лит. и № дачи.	Названія дачъ.	Площадь въ десятинахъ.		
					Удобной.	Неудобной.	Всего.
Кромѣ того владѣнія Петро					а) Повѣнецкаго уѣзда.		
1	—	51	Т—1	Кижскаго погоста.	—	—	—
2	—	26	С—1	Семчезерскаго пог. съ выст.	—	—	—
3	—	41	Л—1	Линдозерскаго погоста.	—	—	—
4	—	17	Л—3	Шунскаго погоста.	—	—	—
5	—	12	Ч—1	Чернаго отхож. лѣса.	—	—	—
6	—	15	Ч—2	Чернаго отхож. лѣса въ Шунг. пог.	—	—	—
7	—	14	О—1	Дер. Островъ—Губа.	—	—	—
8	—	8	Х—1	Хожъ Горы пустоши.	—	—	—
9	—	4	П—1	Дер. Ульяновск. съ дер.	—	—	—
10	—	11	В—3	Дачи прежде Вытегор. уѣзда нынѣ Полеостр. монастыря.	—	—	—
11	—	3	Т—1	Тихвинскаго Бора.	—	—	—
Всего по дачамъ Повѣнецкаго у. . .					—	—	—
					б) Олонецкаго уѣзда.		
1	—	42	К—5	Крошнозерская.	—	—	—
2	—	4	В—1	Верховскаго погоста.	—	—	—
3	—	46	З—1	Задне—Никифоровск. пуст.	—	—	—
Всего по дачамъ Олонецкаго у. . .					—	—	—
					в) Лодейнопольскаго уѣзда.		
1	—	86	Ю—1	Юковской выставки.	—	—	—
2	—	89	К—23	Керекода топи.	—	—	—
3	—	87	С—48	О. С. П. Чегомна.	—	—	—
Всего по дачамъ Лодейнопольск. у.					—	—	—
А ВСЕГО					—	—	—

По специальному межеванію.

нымъ 1910 года.									
Годъ раз- межеванія.	Лит. и № дачи.	Названія дачъ.	Площадь въ десятинахъ.			Площадь въ десятинахъ.			
			Удоб- ной.	Неудоб- ной.	Всего.	Удобной.	Неудоб- ной.	Всего.	
заводскаго уѣзда въ дачахъ.									
каго уѣзда.									
—	—	—	—	—	—	3682.62	2145.75	5828.37	
—	—	—	—	—	—	327.95	150.02	477.97	
—	—	—	—	—	—	89.15	51.69	140.84	
—	—	—	—	—	—	16.13	—	16.13	
—	—	—	—	—	—	1810.08	352.09	2162.17	
—	—	—	—	—	—	133.05	105.29	238.34	
—	—	—	—	—	—	40.00	8.25	48.25	
—	—	—	—	—	—	2051.87	665.92	2717.79	
—	—	—	—	—	—	1533.46	1053.33	2586.79	
—	Щ-2	У. З. и Г. Им. 2-я ч. Сѣнныхъ покосовъ	—	—	—	79.52	0.48	80.00	
—	—	—	—	—	—	429.18	104.31	533.49	
—	—	—	—	—	—	10193.01	4637.13	14830.14	
го уѣзда.									
—	—	—	—	—	—	219.03	—	219.03	
—	—	—	—	—	—	357.97	186.57	544.54	
—	—	—	—	—	—	115.03	73.80	188.83	
—	—	—	—	—	—	692.03	260.37	952.40	
скаго уѣзда.									
—	—	—	—	—	—	1144.88	605.80	1750.68	
—	—	—	—	—	—	7.84	20.41	28.25	
—	—	—	—	—	—	3.19	0.33	3.52	
—	—	—	—	—	—	1155.91	626.57 626.33	1783.45	
—	—	—	—	—	—	1028887.15	425475.70	1454362.85	

№№ по порядку.	Владельцы.	На основании каких документов произведен учет земель.	Мѣстонахождение владѣнія и площадь.					Распределение угодій по				
			По генеральному межеванію.			По спец. межев.		Усадьба.	Пашня.	Сѣнокосъ.	Выгонъ.	Подлѣжно-земельный надѣль.
			№ уѣздного ланъ.	Лит. и № дачи.	Количество десятинъ.	Лит. и № дачи.	Количество десятинъ.					
1	Великогубской вол. Коросъ—Озерское общество.	Влад. запись над. 8	17	Л:3	745.56	—	—	0.75	25.60	60.05	31.02	335.39
2	Коросъ—Озеро съ выс. Ведехинымъ и Чиркозеромъ	Влад. запись над. 8	17	Л:3	2558.55	—	—	1.84	75.33	211.45	109.78	1167.16
3	Барковицы	Влад. запись над. 8	17	Л:3	832.88	—	—	0.46	25.19	40.78	37.01	389.06
4	У Мунозера	Влад. запись над. 8	17	Л:3	555.88	—	—	0.47	20.38	37.63	24.16	254.90
5	Селецкое	Влад. запись над. 6	51	Т:1	1.75	—	—	0.54	91.91	225.17	150.00	641.06
6	Грязная-Сельга	Влад. запись над. 6	51	Т:1	1809.13	—	—	0.42	48.24	100.90	76.00	324.81
7	Черкасы	Влад. запись над. 6	51	Т:1	3.96	—	—	0.48	12.21	35.58	26.00	111.12
	Итого по общ.	—	—	—	7745.13	—	—	4.96	298.86	711.56	454.87	3223.50
8	Великогубское общ. Пегрема	Влад. запись над. 7	51	Т:1	1675.25	—	—	0.50	80.88	216.81	138.00	649.00
9	Веранье (Рѣпный Посадъ тожъ)	Влад. запись над. 6	51	Т:1	2010.33	—	—	1.00	125.35	344.87	150.00	641.06
10	Погостское (Моглицево тожъ)	Влад. запись над. 6	17	Л:3	3.79	—	—	0.80	148.51	379.95	210.00	897.49
11	Тарасово	Влад. запись над. 6	51	Т:1	2678.19	—	—	0.54	96.15	214.09	146.00	623.57
12	Кендо—Бережское	Влад. запись над. 6	51	Т:1	3.68	—	—	1.69	181.93	438.97	186.00	794.92
13	Сибово	Влад. запись над. 6	17	Л:3	2567.20	—	—	1.39	160.24	416.57	192.00	829.11
14	Вегорукса, (Посадъ Вениль-Поль Рашполь и Ужний Дворъ)	Влад. запись над. 6	92	Р:2	4.90	—	—	2.50	170.28	433.83	316.00	1359.05

межевымъ даннымъ.				Распределение угодій по статистическимъ даннымъ.								
Лѣсной надѣль.	Итого			Усадьба.	Пашня.	Сѣнокосъ.	Чистый выгонъ.	Подлѣжно-земельный и выгонный надѣль.	Лѣсной надѣль.	Итого		
	Удобной.	Неудобной.	Всего.							Удобной.	Неудобной.	Всего.
777.52	531.23	214.33	745.56	0.78	25.29	61.07	—	366.57	77.52	531.23	214.33	745.56
262.39	1827.95	749.46	2577.41	1.69	74.24	207.55	—	1281.89	262.39	1827.76	749.46	2577.22
92.44	584.94	247.94	832.88	0.58	27.79	41.68	—	422.45	92.44	584.94	247.94	832.88
56.65	394.19	163.44	557.63	0.47	19.14	38.02	—	279.91	56.65	394.19	163.44	557.63
225.00	1333.68	479.89	1813.57	0.99	91.02	222.52	—	794.15	225.00	1333.68	479.89	1813.57
117.00	667.37	243.27	910.64	0.82	46.94	101.04	—	401.57	117.00	667.37	243.27	910.64
39.00	224.39	83.24	307.63	0.48	12.48	39.78	—	132.65	39.00	224.39	83.24	307.63
870.00	5563.75	2181.57	7745.32	5.81	296.90	711.66	—	3679.19	870.00	5563.56	2181.57	7745.13
138.00	1223.19	452.06	1675.25	0.60	80.34	207.02	—	797.23	138.00	1223.19	452.06	1675.25
221.75	1484.03	530.09	2014.12	1.36	124.56	340.03	—	796.33	221.75	1484.03	530.09	2014.12
313.40	1950.15	733.34	2683.49	1.16	140.05	359.32	—	1136.22	313.40	1950.15	733.34	2683.49
215.83	1296.58	508.14	1804.72	1.56	94.47	205.84	—	778.88	215.83	1296.58	508.14	1804.72
277.88	1881.39	690.50	2571.89	2.14	176.03	439.43	—	985.91	277.88	1881.39	690.50	2571.89
289.84	1889.15	733.62	2622.77	1.93	153.97	411.40	—	1032.01	289.84	1889.15	733.62	2622.77
477.00	2758.66	1203.20	3961.86	3.31	162.00	434.61	—	1681.74	477.00	2758.66	1203.20	3961.86

¹⁾ Исключено 0.19 дес. усад. зем. подъ церковь.

№№ по порядку.	Владѣльцы.	На основаніи какихъ документовъ произведенъ учетъ земель.	Мѣстонахожденіе владѣнія и площадь.				Распределеніе угодій по					
			По генеральному межеванію.			По спец. межев.		Усадьба.	Пашня.	Сѣнокосъ.	Выгонъ.	Подсѣчно-земельный надѣлъ.
			№ уѣзднаго плана.	Лит. и № дачи.	Количество десятинъ.	Лит. и № дачи.	Количество десятинъ.					
15	Усть-рѣка	Влад. запис. над. 6	51 17	T:1 Л:3	992.97 1.92	—	—	0.96	35.47	164.43	76.00	324.81
16	Межъ—Островъ .	Влад. запис. над. 6	51 17	T:1 Л:3	668.11 1.41	—	—	0.33	46.38	55.79	56.00	239.33
17	Ламбась Ручей .	Влад. запис. над. 6	51 17	T:1 Л:3	1124.17 2.27	—	—	0.54	62.63	100.55	90.00	384.64
18	Леликъ-Озеро (Половъ Наволокъ тожъ)	Влад. запис. над. 6	51 17	T:1 Л:3	1000.81 2.07	—	—	0.79	49.43	125.97	82.00	350.45
19	Виговское	Влад. запис. над. 6	51 17	T:1 Л:3	1526.13 2.98	—	—	2.25	77.29	189.29	118.00	504.30
Итого по общ. .		—	—	—	22656.94	—	—	13.29	1234.54	3081.12	1760.00	7598.13
<i>Яндомозерское общество.</i>												
20	Устьяндомы . .	Влад. запис. над. 6	51 17	T:1 Л:3	2409.53 4.39	—	—	1.45	156.76	391.22	174.00	743.63
21	Саньковское . .	Влад. запис. над. 6	51 17	T:1 Л:3	1036.77 1.87	—	—	0.72	63.68	213.47	74.00	316.26
22	Есинское	Влад. запис. над. 6	51 17	T:1 Л:3	2148.82 4.14	—	—	1.00	118.22	366.25	158.00	700.90
23	Родионовское . .	Влад. запис. над. 6	51 17	T:1 Л:3	719.75 6.51	—	—	0.21	33.96	81.79	57.84	256.43
24	Яндомозерскій Погостъ	Влад. запис. над. 6	51 17	T:1 Л:3	1766.81 15.18	—	—	2.07	65.91	298.12	134.95	598.33
25	Истоминское-Пряково (Угливщина тожъ) . .	Влад. запис. над. 6	51 17	T:1 Л:3	1022.45 2.02	—	—	0.25	44.50	166.68	77.12	341.90
26	Клюхино	Влад. запис. над. 6	51 17	T:1 Л:3	142.43 1.20	—	—	0.13	7.37	13.07	12.00	51.29
27	Марковщина . .	Влад. запис. над. 6	51 17	T:1 Л:3	862.78 1.62	—	—	0.25	39.64	163.02	64.00	273.52
Итого по общ. .		—	—	—	10146.27	—	—	6.08	530.04	1693.82	752.00	3282.26

межевымъ даннымъ.				Распределеніе угодій по статистическимъ даннымъ.								
Лѣсной надѣлъ.	И т о г о .			Усадьба.	Пашня.	Сѣнокосъ.	Чистый выгонъ.	Подсѣчно-земельный и выгонный надѣлы.	Лѣсной надѣлъ.	И т о г о .		
	Удобной.	Неудобной.	Всего.							Удобной.	Неудобной.	Всего.
115.31	716.98	277.91	994.89	1.02	32.54	160.51	—	407.60	115.31	716.98	277.91	994.89
84.00	481.83	187.69	669.52	0.78	44.86	54.70	—	297.49	84.00	481.83	187.69	669.52
138.00	776.36	350.08	1126.44	0.90	61.74	102.28	—	473.44	138.00	776.36	350.08	1126.44
126.00	734.64	268.24	1002.88	0.88	45.13	120.70	—	441.93	126.00	734.64	268.24	1002.88
179.28	1070.41	458.70	1529.11	2.37	76.62	194.83	—	617.31	179.28	1070.41	458.70	1529.11
2576.29	16263.37	6393.57	22656.94	18.01	1192.31	3030.67	—	9446.09	2576.29	16263.37	6393.57	22656.94
<i>Яндомозерское общество.</i>												
264.00	1731.06	682.86	2413.92	2.10	150.81	392.46	—	921.69	264.00	1731.06	682.86	2413.92
109.39	777.52	261.12	1038.64	0.72	57.89	170.03	—	439.49	109.39	777.52	261.12	1038.64
242.44	1586.90	566.06	2152.96	1.30	111.18	356.77	—	875.21	242.44	1586.90	566.06	2152.96
88.70	518.93	207.33	726.26	0.21	31.06	80.15	—	318.81	88.70	518.93	207.33	726.26
206.96	1306.34	475.65	1781.99	2.50	62.41	295.96	—	738.51	206.96	1306.34	475.65	1781.99
121.22	751.67	272.80	1024.47	0.34	43.69	164.77	—	421.65	121.22	751.67	272.80	1024.47
17.84	101.70	41.93	143.63	0.13	7.37	13.07	—	63.29	17.84	101.70	41.93	143.63
98.10	638.53	225.87	864.40	0.44	39.83	176.21	—	323.95	98.10	638.53	225.87	864.40
1148.65	7412.65	2733.62	10146.27	7.74	504.24	1649.42	—	4102.60	1148.65	7412.65	2733.62	10146.27

№№ по порядку.	Владѣльцы.	На осно- ваніи какихъ документовъ произведе- денъ учетъ земель.	Мѣстонахождение владѣнія и площадь.						Распредѣленіе угодій по					
			По генеральному межеванію.			По спец. межев.			Усадьба.	Пашня.	Сѣнокосъ.	Выгонъ.	Подсѣчно-земель- ный надѣлъ.	
			№ уѣзднаго плана.	Лит. и № дачи.	Количество десятинъ.	Лит. и № дачи.	Количество десятинъ.							
	Космозерское общество.													
28	Шунская-губа . .	Влад. запис над. 8	17 17	Л:3 Л:3	625.08 15.61	— —	— —	0.34 10.61	49.78	26.81	281.73			
29	Пустыня. . . .	Влад. запис над. 8	17	Л:3	1861.83	—	—	0.64	95.64	229.13	74.31	778.10		
30	Узкихъ.	Влад. запис. над. 8	17 51	Л:3 Т:1	1297.27 2.50	—	—	0.87	66.59	157.32	51.07	536.62		
31	Калозерось высел. Башни- нымъ и Каржа- евщиной.	Влад. запис. над. 8	17	Л:3	720.52	—	—	0.44	39.53	119.43	25.54	281.73		
32	Быково.	Влад. запис. над. 8	17 51	Л:3 Т:1	641.31 10.27	—	—	0.59	43.16	78.17	25.52	268.31		
33	Мягкая Сельга (Кресты-тожь). . .	Влад. запис. над. 6	51 17	Т:1 Л:3	1476.87 2.93	—	—	0.41	84.12	200.93	114.00	495.76		
34	Шаломки.	Влад. запис. над. 6	51 17	Т:1 Л:3	237.05 14.88	—	—	0.30	15.21	28.24	20.00	85.48		
35	Пурга (Комлево тожь).	Влад. запис. над. 6	51 17	Т:1 Л:3	2102.42 16.14	—	—	1.00	107.92	194.30	176.00	752.18		
36	Шоглово.	Влад. запис. над. 6	51 17	Т:1 Л:3	1045.75 1.97	—	—	0.39	63.61	171.08	76.00	333.35		
37	Тереховское. . .	Влад. запис. над. 6	51 17	Т:1 Л:3	2417.31 4.90	—	—	1.08	93.08	279.38	192.00	829.11		
38	Космозерскій По- гостъ съ высел.	Влад. запис. над. 6	51 17	Т:1 Л:3	1860.81 3.63	—	—	1.28	90.51	293.17	154.00	615.42		
39	Демидовское съ высел. (Артово тожь)	Влад. запис. над. 6	51 17	Т:1 Л:3	2290.45 14.23	—	—	1.45	101.71	306.95	186.00	803.47		
40	Новинка.	Влад. запис. над. 6	51 17	Т:1 Л:3	538.37 5.06	—	—	0.23	25.88	67.82	44.00	188.05		

1) Повѣнецъ-уѣз.

2) Исключено 1.33 дес. сѣнок. подъ училище.

межевыми данными.				Распределение угодий по статистическим данным.								
Лѣсной надѣль.	И т о г о .			Усадьба.	Пашня.	Сѣнокосъ.	Чистый выгонъ.	Подсѣчно-земель- ный и выгонный надѣлы.	Лѣсной надѣль.	И т о г о .		
	Удобной.	Неудобной.	Всего.							Удобной.	Неудобной.	Всего.
63.00	462.27	178.42	640.69	0.58	39.95	19.78	—	308.96	63.00	462.27	178.42	640.69
177.00	1355.12	506.71	1861.83	0.84	90.97	229.13	—	857.18	177.00	1355.12	506.71	1861.83
120.00	932.47	367.30	1299.77	0.87	60.97	156.78	—	593.85	120.00	932.47	367.30	1299.77
61.46	528.13	192.39	720.52	0.61	37.70	119.62	—	308.74	61.46	528.13	192.39	720.52
58.54	474.29	177.29	651.58	0.85	35.60	74.24	—	305.06	58.54	474.29	177.29	651.58
178.36	1073.58	406.22	1479.80	0.41	85.47	201.08	—	608.26	178.36	1073.58	406.22	1479.80
32.70	181.93	70.00	251.93	0.40	15.95	41.07	—	91.81	32.70	181.93	70.00	251.93
270.00	1501.49	617.07	2118.56	1.09	106.18	193.06	—	931.16	270.00	1501.49	617.07	2118.56
115.29	759.72	288.00	1047.72	0.39	59.95	167.73	—	416.36	115.29	759.72	288.00	1047.72
289.71	1684.36	737.85	2422.21	1.44	86.77	266.07	—	1040.37	289.71	1684.36	737.85	2422.21
223.12	1377.50	486.94	1864.44	1.37	88.27	290.73	—	774.01	223.12	1377.50	486.94	1864.44
287.30	1686.88	619.73	2306.61	2.44	98.47	306.97	—	989.77	287.30	1684.95	619.73	2304.68
73.35	399.33	144.40	543.73	0.50	25.26	71.85	—	228.37	73.35	399.33	144.40	543.73

2)

№№ по порядку.	Владѣльцы.	На осно- ваніи какихъ документовъ произве- денъ учетъ земель.	Мѣстонахождение владѣнія и площадь.				Распредѣленіе угодій по					межевымъ даннымъ.				Распредѣленіе угодій по статистическимъ даннымъ.									
			По генеральному межеванію.			По спец. межев.	Усадьба,	Пашня.	Сѣнокосъ.	Выгонъ.	Подсѣчно-земель- ный надѣлъ.	Лѣсной надѣлъ.	И т о г о .			Усадьба.	Пашня.	Сѣнокосъ.	Чистый выгонъ.	Подсѣчно-земель- ный и выгонный надѣлы.	Лѣсной надѣлъ.	И т о г о .			
			№ уѣзднаго плана.	Лит. и № дачи.	Количество десятинъ.								Удобной.	Неудобной.	Всего.							Удобной.	Неудобной.	Всего.	
41	Миковское съ вас. Ганджако- вымъ	Влад. запис. над. 6	51 17	Т:1 Л:3	521.81 22.45	—	—	0.18	26.70	61.85	44.00	188.05	67.23	388.01	156.25	544.26	0.68	26.23	61.36	—	232.51	67.23	388.01	156.25	544.26
	Итого по общ. .	—	—	—	17751.72	—	—	9.20	894.27	2237.94	1209.25	6437.36	2017.06	12805.08	4948.57	17753.65	12.47	857.74	2229.47	—	7686.41	2017.06	12803.15	4948.57	17751.72
	Итого по вол. .	—	—	—	58300.06	—	—	33.53	2957.71	7724.24	4176.12	20541.25	6612.00	42044.85	16257.33	58302.18	44.03	2851.19	7621.22	—	2491.42	6612.00	42042.73	16257.33	58300.06
Кижская волость.																									
Кижское общ.																									
1	Сел Липовцы . .	Влад. запис. над. 9	51	Т—1	711.22	—	—	0.59	45.38	136.63	65.19	226.20	113.64	587.63	123.79	711.42	0.47	46.65	137.03	—	289.64	113.64	587.43	123.79	711.22 ¹⁾
2	Подъельники . .	Влад. запис. над. 9	51 93	Т—1 Т—3	419.41 1.03	—	—	0.29	34.37	61.65	35.63	136.91	68.78	337.63	82.81	420.44	0.49	34.17	64.11	—	170.08	68.78	337.63	82.81	420.44
3	Зубово	Влад. запис. над. 9	51	Т—1	266.41	—	—	0.11	19.14	41.31	23.15	89.29	44.86	217.86	48.55	266.41	0.13	18.69	39.34	—	114.84	44.86	217.86	48.55	266.41
4	Пустой Берегъ .	Влад. запис. над. 9	51 92 89 90	Т—1 Р—2 Д—1 М—12	679.17 0.94 0.78 3.37	—	—	0.30	45.64	111.44	59.67	226.20	116.64	559.89	124.37	684.26	0.30	45.24	111.57	—	286.14	116.64	559.89	124.37	684.26
5	Оятевщина . . .	Влад. запис. над. 9	51 89 90 93	Т—1 Д—1 М—12 М—3	695.99 0.58 41.41 0.49	—	—	0.36	49.06	94.10	80.33	250.00	125.00	599.45	139.02	738.47	0.54	47.81	95.17	—	330.33	125.00	599.45	139.02	738.47
6	Ернево	Влад. запис. над. 9	51 89	Т—1 Д—1	309.06 0.54	—	—	0.08	17.91	28.66	29.33	113.10	56.82	245.90	63.70	309.60	0.08	17.91	28.66	—	142.43	56.82	245.90	63.70	309.60
7	Боярщина . . .	Влад. запис. над. 9	51 89 88	Т—1 Д—1 М—7	1076.26 4.19 0.32	—	—	0.96	63.26	176.80	94.17	363.08	182.42	880.09	200.08	1080.77	1.23	64.17	177.12	—	455.75	182.42	880.09	200.08	1080.77
8	Клиново	Влад. запис. над. 9	51 89 88 99 98	Т—1 Д—1 М—7 К—5 К—11	160.41 7.30 1.55 3.09 1.25	—	—	0.11	17.12	32.56	14.13	53.57	26.92	144.41	29.19	173.00	0.11	17.51	32.49	—	67.38	26.92	144.41	29.19	173.60
9	Мальково	Влад. запис. над. 9	51 89 88 100	Т—1 Д—1 М—7 Л—2	295.05 12.02 1.10 0.59	—	—	0.27	25.05	62.18	25.61	95.24	47.84	256.19	52.57	308.76	0.27	25.05	59.60	—	123.43	47.84	256.19	52.57	308.76

1) Исклуч. 0.12 дес. подъ училище и 0.08 дес. подъ церковь удобн. зем.

№№ по порядку.	Владѣльцы.	На осно- ваніи какихъ документовъ произве- денъ учетъ земель.	Мѣстонахождение владѣнія и площадь.				Распределение угодій по					
			По генеральному межеванію.			По спец. межев.		Усадьба.	Пашня.	Сѣнокосъ.	Выгонъ.	Подсобно-земель- ный надѣлъ.
			№ уѣзднаго плана.	Лит. и № дачи.	Количество десятинъ.	Лит. и № дачи.	Количество десятинъ.					
10	Жарниково . . .	Влад. запис. над. 9	51 106 89 88 100 101 90	Т—1 С—4 Д—1 М—7 Л—2 К—12 М—12	603.64 42.84 0.23 0.88 0.62 4.04 12.91	— — — — — — —	0.56	41.85	111.64	78.05	208.34	
11	Дубниково . . .	Влад. запис. над. 9	51 88 99 92	Т—1 М—7 К—5 Р—2	110.12 0.29 0.78 1.46	— — — —	0.25	9.71	19.88	9.26	35.72	
12	Темятниково . .	Влад. запис. над. 9	51 99 101 105 106	Т—1 К—5 К—12 Г—2 С—4	580.96 19.59 0.57 2.63 6.08	— — — — —	0.21	44.29	124.80	49.55	190.48	
13	Сачевское . . .	Влад. запис. над. 9	51 99 101 105 106	Т—1 К—5 К—12 Г—2 С—4	633.16 4.70 0.34 33.48 0.20	— — — — —	0.49	59.21	124.48	70.76	202.39	
14	Еглово	Влад. запис. над. 9	91 92 51	Е—1 Р—2 Т—1	110.61 0.76 321.82	— — —	0.50	44.85	45.19	74.52	125.00	
15	Рагачево	Влад. запис. над. 9	92 51	Р—2 Т—1	11.98 243.30	— —	0.17	14.70	45.57	23.11	83.34	
16	Щепино	Влад. запис. над. 9	93 51	Т—3 Т—1	3.20 125.25	— —	0.03	4.42	11.71	13.10	47.62	
17	Насоновское . .	Влад. запис. над. 9	93 51 92	Т—3 Т—1 Р—2	18.71 277.38 1.95	— — —	0.10	18.93	34.53	28.75	101.49	
18	Шуинское . . .	Влад. запис. над. 9	93 91 51 92	Т—3 Е—1 Т—1 Р—2	17.82 2.29 401.90 2.56	— — — —	0.08	23.79	54.09	44.10	142.86	
19	Посадъ	Влад. запис. над. 9	93 51	Т—3 Т—1	36.21 492.25	— —	0.08	33.61	55.58	54.31	172.62	
20	Феньково	Влад. записъ над. 9	93 51	Т—3 Т—1	23.39 352.21	— —	0.06	24.24	72.49	35.38	113.10	
21	Сергачевское . .	Влад. записъ над. 9	93 51	Т—3 Т—1	37.87 189.69	— —	0.06	22.06	41.00	20.34	65.48	

межевымъ даннымъ.				Распределение угодій по статистическимъ даннымъ.								
Лѣсной надѣлъ. Пашня.	И т о г о .			Усадьба.	Пашня.	Сѣнокосъ.	Чистый выгонъ.	Подсобно-земель- ный и выгонный надѣлы.	Лѣсной надѣлъ.	И т о г о .		
	Удобной.	Неудобной.	Всего.							Удобной.	Неудобной.	Всего.
107.66	548.10	117.06	665.16	0.56	41.86	112.23	—	286.39	107.66	548.10	117.06	665.16
17.94	92.76	19.89	112.65	0.25	9.71	19.88	—	44.98	17.94	92.76	19.89	112.65
95.70	505.03	104.80	609.83	0.21	44.53	125.38	—	239.21	95.70	505.03	104.80	609.83
101.68	559.01	112.87	671.88	0.49	57.11	126.13	—	273.60	101.68	559.01	112.87	671.88
62.80	352.86	80.33	433.19	0.68	44.69	45.08	—	199.61	62.80	352.86	80.33	433.19
41.86	208.75	46.53	255.28	0.51	14.36	45.23	—	106.79	41.86	208.75	46.53	255.28
23.92	100.80	27.74	128.54	0.04	4.89	11.97	—	59.98	23.92	100.80	27.74	128.54
50.84	234.34	63.70	298.04	0.10	18.72	31.54	—	133.44	50.84	234.34	63.70	298.04
71.78	336.70	87.87	424.57	0.08	24.22	53.85	—	186.77	71.78	336.70	87.87	424.57
86.72	402.02	125.54	528.46	0.08	32.22	53.95	—	229.95	86.72	402.02	125.54	528.46
56.82	302.09	73.51	375.30	0.11	26.01	72.88	—	146.27	56.82	302.09	73.51	375.30
32.90	181.33	45.63	227.56	0.06	21.98	41.22	—	85.77	32.90	181.33	45.63	227.56

№№ по порядку.	Владѣльцы.	На осно- ваніи какихъ документовъ произведе- денъ учетъ земель.	Мѣстонахождение владѣнія и площадь.				Распределение угодій по					
			По генеральному межеванію.			По спец. межев.		Усадьба.	Пашня.	Сѣнокосъ.	Выгонъ.	Подсѣчно-земель- ный надѣлъ.
			№ уѣзднаго плана.	Лит. и № дачи.	Количество десятинъ.	Лит. и № дачи.	Количество десятинъ.					
22	Шляминское . . .	Влад. запись над. 9	93 94 51 90	T—3 B—6 T—1 M—12	32.08 8.57 216.87 2.57	— —	— —	0.03	21.45	48.18	23.86	77.38
23	Княжево	Влад. запись над. 9	90 93 94 51	M—12 T—3 B—6 T—1	3.04 3.57 0.52 66.50	— —	— —	0.04	4.30	14.44	6.27	23.81
24	Морозово	Влад. запись над. 9	90 92 51	M—12 P—2 T—1	8.53 1.73 71.18	— —	— —	0.02	6.76	19.89	6.17	23.81
25	Бачурино	Влад. запись над. 9	90 93 51	M—12 T—3 T—1	7.19 1.01 190.38	— —	— —	0.03	6.41	12.73	21.40	77.38
26	Башево	Влад. запись над. 9	90 93 51	M—12 T—3 T—1	12.10 0.23 190.45	— —	— —	0.09	11.86	35.01	22.37	65.48
27	Босарево	Влад. запись над. 9	90 51	M—12 T—1	4.38 50.66	— —	— —	0.02	3.06	10.82	4.63	17.86
28	Луконщина	Влад. запись над. 9	90 106 101 51	M—12 C—4 K—12 T—1	7.00 20.91 1.01 115.81	— —	— —	0.06	7.05	32.49	17.28	41.67
29	Ямки (Ольхино) . .	Влад. запись над. 9	90 95 51	M—12 B—7 T—1	48.57 1.71 517.78	— —	— —	0.25	38.31	85.04	61.04	184.53
30	Наволокъ	Влад. запись над. 9	90 106 51	M—12 C—4 T—1	15.91 8.70 168.64	— —	— —	0.43	10.15	39.42	21.40	59.53
31	Куртницы	Влад. запись над. 10	106 51 90	C—4 T—1 M—12	888.53 124.41 2.66	— —	— —	1.41	92.63	264.90	180.14	175.38
32	Лакта	Влад. запись над. 10	106 51	C—4 T—1	567.99 89.78	— —	— —	0.42	49.22	153.95	131.29	127.76
33	Гив есь—Наволокъ	Влад. запись над. 10	106 90 51	C—4 M—12 T—1	166.44 1.53 30.66	— —	— —	0.21	20.10	48.33	35.58	37.58

межевымъ даннымъ.				Распределе́нiе угодiй по статистическимъ даннымъ.									
Лѣсной наделъ.	И т о г о .			Усадьба.	Пашня.	Сѣнокосъ.	Чистый выгонъ.	Подсѣчно-земель- ный и выгонный наделы.	Лѣсной наделъ.	И т о г о .			
	Удобной.	Неудобной.	Всего.							Удобной.	Неудобной.	Всего.	
38.88	209.78	50.31	260.09	0.03	21.45	48.18	—	101.24	38.88	209.78	50.31	260.09	
11.96	60.82	12.81	73.63	0.04	4.30	12.70	—	31.82	11.96	60.82	12.81	73.63	
11.96	68.61	12.83	81.44	0.02	6.76	20.89	—	28.98	11.96	68.61	12.83	81.44	
38.88	156.83	42.65	199.48	0.03	6.03	11.79	—	100.10	38.88	156.83	42.65	199.48	
32.90	167.51	35.27	202.78	0.00	11.66	33.45	—	89.41	32.90	167.51	35.27	202.78	
8.98	45.37	9.67	55.04	0.02	3.06	12.15	—	21.16	8.98	45.37	9.67	55.04	
20.94	119.49	25.24	144.73	0.06	7.05	32.99	—	58.45	20.94	119.49	25.24	144.73	
95.70	464.87	103.19	568.06	0.39	37.69	82.40	—	248.69	95.70	464.87	103.19	568.06	
29.90	160.83	32.42	193.25	0.43	10.15	39.42	—	80.93	29.90	160.83	32.42	193.25	
210.42	924.86	90.74	1015.60	1.41	94.81	264.95	—	353.27	210.42	924.86	90.74	1015.60	
153.30	615.94	41.83	657.77	0.68	48.84	154.32	—	258.80	153.30	615.94	41.83	657.77	
45.08	186.88	11.75	198.63	0.21	20.20	52.16	—	69.23	45.08	186.88	11.75	198.63	

№ по порядку.	Владѣльцы.	На осно- ваніи какихъ документовъ произведе- денъ учетъ земель.	Мѣстонахождение владѣнія и площадь.		Распредѣленіе угодій по							межевымъ даннымъ.				Распредѣленіе угодій по статистическимъ даннымъ.									
			По генеральному межеванію.			По спец. межев.		Усадьба.	Пашня.	Сѣнокосъ.	Выгонъ.	Подсѣчно-земель- ный надѣлъ.	Лѣсной надѣлъ.	И т о г о .			Усадьба.	Пашня.	Сѣнокосъ.	Чистый выгонъ.	Подсѣчно-земель- ный и выгонный надѣлы.	Лѣсной надѣлъ.	И т о г о .		
			№ уѣзднаго плана.	Лит. и № дачи.	Количество десятиинъ.	Лит. и № дачи.	Количество десятиинъ.							Удобной.	Неудобной.	Всего.							Удобной.	Неудобной.	Всего.
34	Ошевнево	Влад. запись над. 10	106 51	С—4 Т—1	131.02 27.68	—	—	0.12	11.38	37.77	27.56	32.56	39.08	148.47	10.23	158.70	0.21	11.05	40.10	—	58.03	39.08	148.47	10.23	158.70
35	Глѣбово	Влад. запись над. 10	106 90 51	С—4 М—12 Т—1	74.21 2.13 18.57	—	—	0.01	5.99	19.73	13.70	22.55	27.06	89.04	5.87	94.91	0.01	5.63	19.73	—	36.61	27.06	89.04	5.87	94.91
36	Маньшино	Влад. запись над. 10	106 51	С—4 Т—1	178.87 29.92	—	—	0.17	18.30	46.44	36.97	42.59	51.10	195.57	13.22	208.79	0.17	18.40	47.01	—	78.89	51.10	195.57	13.22	208.79
37	Воробы	Влад. запись над. 10	106 51	С—4 Т—1	422.70 64.87	—	—	0.50	31.04	130.03	81.03	90.18	111.22	444.00	43.57	487.57	0.50	30.66	129.75	—	171.87	111.22	444.00	43.57	487.57
38	Потаневщина . .	Влад. запись над. 10	106 101 51	С—4 К—12 Т—1	308.65 0.95 52.33	—	—	0.21	35.12	97.15	56.70	65.43	78.16	332.47	29.46	361.93	0.24	34.49	97.62	—	121.96	78.16	332.47	29.46	361.93
39	Посадъ	Влад. запись над. 10	106	С—4	507.27	—	—	0.56	58.82	142.72	101.79	115.23	138.28	557.13	34.97	592.10	0.56	56.20	142.40	—	219.60	138.28	557.13	34.97	592.10
40	Середка		99 51	К—5 Т—1	1.86 83.17																				
41	Кузнецъ	Влад. запись над. 10	106 51	С—4 Т—1	456.05 100.41	—	—	0.67	55.83	150.37	95.65	92.60	111.22	506.43	50.03	556.46	0.93	54.52	151.47	—	188.29	111.22	506.43	50.03	556.46
42	Корба	Влад. запись над. 10	106 51	С—4 Т—1	313.48 68.80	—	—	0.29	47.44	109.12	54.27	67.64	81.16	359.92	22.36	382.28	0.42	47.36	110.87	—	120.11	81.16	359.92	22.36	382.28
Итого по общ. и вол.			—	—	15917.53	—	—	11.20	1193.41	2984.91	1927.47	4482.45	2870.32	13469.76	2447.97	15917.73	13.24	1187.21	2988.78	—	6410.01	2870.32	13469.56	2447.97	15917.53
Кондопожская волость. Петропавловское общество.																									
1	Сел. Палай Ламба	Влад. запись над. 62	51 26 51	Т—1 С—1 Т—1	2122.06 ¹⁾ 434.30 ¹⁾ 13.10	—	—	0.76	45.46	125.75	—	1178.00	114.00	1463.97	1105.49	2569.46	0.85	45.80	126.28	—	1177.04	114.00	1463.97	1105.49	2569.46
2	Карташи	Влад. запись над. 63	51 51	Т—1 Т—1	2073.14 2131.60 ¹⁾	—	—	1.72	73.92	202.50	—	2356.00	231.00	2865.14	1339.60	4204.74	1.72	74.53	208.15	—	2349.74	231.00	2865.14	1339.60	4204.74
3	Лычный Острговъ	Влад. запись над. 64	51	Т—1	6136.58	—	—	2.19	98.08	333.29	3.09	1822.80	294.00	2553.45	3583.49	6136.94	2.37	96.16	328.95	—	1831.61	294.00	2553.09	3583.49	6136.58 ²⁾
4	Тивдія	Влад. запись над. 64	51	Т—1	10579.04	—	—	4.21	225.18	607.50	64.14	3106.20	504.00	4511.23	6067.81	10579.04	4.61	224.08	610.15	—	3168.39	504.00	4511.23	6067.81	10579.04

1) Дача Повѣнецкаго уѣзда.

2) Исключено Личноостровскому погосту 0.36 дес. удобной.

№№ по порядку.	Владѣльцы.	На основаніи какихъ документовъ произведенъ учетъ земель.	Мѣстонахождение владѣнія и площадь.				Распредѣленіе угодій по					
			По генеральному межеванію.			По спец. межев.		Усадьба.	Пашня.	Сѣнокосъ.	Выгонъ.	Подсѣчно-земельный надѣлъ.
			№ уѣзднаго плана.	Лит. и № дачи.	Количество десятинъ.	Лит. и № дачи.	Количество десятинъ.					
5	Лижмозеро (Малый Островъ)	Влад. запись над. 64	51 51	T—1 T—1	2912.53 15.44 ¹⁾	}	—	0.62	65.20	91.76	7.63	892.80
6	Лижмозеро (Большой Островъ)	Влад. запись над. 64	51 51	T—1 T—1	4579.83 3.87 ¹⁾							
7	Ершовское . . .	Влад. запись над. 64	51	T—1	5191.03	—	—	3.16	103.52	253.51	26.55	1562.40
8	Владимірское . .	Влад. запись над. 64	51	T—1	4785.85	—	—	1.12	83.39	181.84	15.54	1469.40
9	Ковкой-Сельга .	Влад. запись над. 64	51	T—1	5251.91	—	—	1.93	100.08	284.78	19.72	1543.80
10	Киндозеро . . .	Влад. запись над. 64	51	T—1	2109.82	—	—	0.50	34.10	61.95	1.90	651.00
11	Рига-Сельга . .	Влад. запись над. 64	51	T—1	3172.44	—	—	0.50	60.77	181.10	17.99	930.00
12	Матюковъ Наволокъ	Влад. запись над. 64	51	T—1	1753.78	—	—	0.42	40.78	72.20	8.95	502.20
13	Кавгора	Влад. запись над. 64	51	T—1	4864.07	—	—	1.43	88.76	214.54	60.88	1469.40
Итого по общ. . .			—	—	58130.30	—	—	19.39	1105.23	2794.91	234.80	18879.00
Бѣлоярское общ.												
14	Сел. Бѣлая гора .	Влад. запись над. 65	51	T—1	4571.97	—	—	4.00	104.80	249.34	—	1814.61
Итого по общ. . .			—	—	4571.97	—	—	4.00	104.80	249.34	—	1814.61
Кондопожское общ.												
15	Сел. Сѣверный Конецъ	Влад. запись над. 66	51	T—1	2398.82	—	—	1.86	111.81	233.42	393.61	942.10
16	Кондопога . . .	Влад. запись над. 66	51	T—1	3379.57	—	—	4.75	134.81	357.03	545.24	1338.50
17	Южный Конецъ .	Влад. запись над. 66	51	T—1	1626.73	—	—	1.01	45.02	158.32	227.44	709.10

1) Дача Повѣнецкаго уѣзда.

межевымъ даннымъ.				Распределение угодій по статистическимъ даннымъ.								
Лѣсной надѣлъ.	И т о г о .			Усадьба.	Пашня.	Сѣнокосъ.	Чистый выгонъ.	Подсѣчно-земельный и выгонный надѣлы.	Лѣсной надѣлъ.	И т о г о .		
	Удобной.	Неудобной.	Всего.							Удобной.	Неудобной.	Всего.
147.00	1205.01	1722.96	2927.97	0.62	63.20	95.14	—	899.05	147.00	1205.01	1722.96	2927.97
231.00	1905.44	2678.26	4583.70	0.92	87.14	183.07	—	1403.31	231.00	1905.44	2678.26	4583.70
255.00	2204.14	2986.89	5191.03	3.16	97.40	252.07	—	1596.51	255.00	2204.14	2986.89	5191.03
237.00	1988.29	2797.56	4785.85	1.12	82.57	182.76	—	1484.84	237.00	1988.29	2797.56	4785.85
252.00	2202.31	3049.60	5251.91	1.03	98.07	292.64	—	1557.67	252.00	2202.31	3049.60	5251.91
105.00	854.45	1255.37	2109.82	0.59	34.60	60.32	—	653.04	105.00	854.45	1255.37	2109.82
150.00	1340.36	1832.08	3172.44	0.50	61.88	187.24	—	940.74	150.00	1340.36	1832.08	3172.44
81.00	705.55	1048.23	1753.78	0.42	40.40	71.16	—	512.57	81.00	705.55	1048.23	1753.78
240.00	2074.99	2789.08	4864.07	1.43	87.02	207.99	—	1538.55	240.00	2074.99	2789.08	4864.07
2841.00	25874.33	32256.42	58130.75	20.24	1092.85	2805.92	—	19113.96	2841.00	25873.97	32256.42	58130.39
300.00	2472.75	2099.22	4571.97	4.10	99.20	256.62	—	1812.83	300.00	2472.75	2099.22	4571.97
300.00	2472.75	2099.22	4571.97	4.10	99.20	256.62	—	1812.83	300.00	2472.75	2099.22	4571.97
288.00	1970.80	428.02	2398.82	2.03	108.84	229.43	—	1342.50	288.00	1970.80	428.02	2398.82
423.00	2803.33	576.24	3379.57	4.95	133.66	352.65	—	1889.07	423.00	2803.33	576.24	3379.57
177.00	1317.89	308.84	1626.73	1.01	44.53	159.24	—	936.11	177.00	1317.89	308.84	1626.73

№№ по порядку.	Владѣльцы.	На осно- ваніи какихъ документовъ произве- денъ учетъ земель.	Мѣстонахождение владѣнія и площадь.				Распредѣленіе угодій по					межевымъ даннымъ.				Распредѣленіе угодій по статистическимъ даннымъ.									
			По генеральному межеванію.			По спец. межев.	Усадьба.	Пашня.	Сѣнокосъ.	Выгонъ.	Подсѣчно-земель- ный надѣль.	Лѣсной надѣль.	И т о г о .			Усадьба.	Пашня.	Сѣнокосъ.	Чистый выгонъ.	Подсѣчно-земель- ный и выгонный надѣлы.	Лѣсной надѣль.	И т о г о .			
			№ уѣзднаго плана.	Лит. и № дачи.	Количество десятинъ.	Лит. и № дачи.							Количество десятинъ.	Удобной.	Неудобной.							Всего.	Удобной.	Неудобной.	Всего.
18	Верхнезаднее . . .	Влад. запись над. 66	51	Т—1	1431.35	—	—	0.75	62.12	126.44	229.20	607.80	177.00	1203.31	228.04	1431.35	1.48	62.03	126.76	—	836.04	177.00	1203.31	228.04	1431.35
19	Улитина-Новинка	Влад. запись над. 66	51	Т—1	2581.75	—	—	1.62	118.25	212.36	417.49	1073.78	315.00	2138.30	443.45	2581.75	1.95	96.72	207.76	—	1516.87	315.00	2138.30	443.45	2581.75
20	Голышева-Новинка	Влад. запись над. 66	51	Т—1	1679.16	—	—	0.59	65.23	213.50	262.88	648.32	198.00	1388.52	290.64	1679.16	1.14	65.81	212.39	—	911.18	198.00	1388.52	290.64	1679.16
21	Торпъ-ручей . . .	Влад. запись над. 66	51	Т—1	87.40	—	—	0.04	2.50	19.61	12.34	30.69	9.00	73.68	13.72	87.40	0.04	2.50	19.11	11.48	31.55	9.00	73.68	13.72	87.40
22	Кулмукса	Влад. запись над. 67	51	Т—1	1493.75	—	—	2.69	58.10	157.42	260.00	664.95	198.00	1341.16	152.59	1493.75	2.69	58.99	157.83	—	923.65	198.00	1341.16	152.59	1493.75
23	Нигостровъ	Влад. запись над. 70	51	Т—1	1599.16	—	—	0.35	59.00	87.60	—	906.75	117.00	1170.70	128.46	1599.16	0.44	57.92	89.06	—	906.28	117.00	1170.70	128.46	1599.16
24	Тавой Гора	Влад. запись над. 70	51	Т—1	3362.65	—	—	1.12	112.18	247.31	—	1883.25	243.00	2486.86	875.79	3362.65	1.49	112.18	249.65	—	1880.54	243.00	2486.86	875.79	3362.65
Итого по общ. . .			—	—	19640.34	—	—	14.78	769.02	1812.51	2348.00	8805.24	2145.00	15894.55	3745.79	19640.34	17.22	743.18	1803.88	11.48	11173.79	2145.00	15894.55	3745.79	19640.34
Горское общ.																									
25	Гангозеро	Влад. запись над. 68	51	Т—1	2880.20	—	—	1.02	110.40	181.98	324.00	1104.84	339.00	2061.24	818.96	2880.20	1.64	111.18	190.15	—	1419.27	339.00	2061.24	818.96	2880.20
26	Герка	Влад. запись над. 69	51	Т—1	2579.50	—	—	6.62	135.76	355.51	653.40	776.25	345.00	2272.34	307.16	2579.50	6.62	127.05	350.86	—	1442.81	345.00	2272.34	307.16	2579.50
27	Павловское	Влад. запись над. 69	51	Т—1	957.32	—	—	0.49	50.50	122.76	244.06	290.25	132.00	840.06	117.26	957.32	0.49	50.58	121.35	—	535.64	132.00	840.06	117.26	957.32
28	Лукинъ-Наволокъ	Влад. запись над. 69	51	Т—1	1020.63	—	—	0.42	49.64	123.66	261.09	310.50	141.00	886.31	134.32	1020.63	1.12	48.79	124.27	—	571.13	141.00	886.31	134.32	1020.63
29	Чеболокши	Влад. запись над. 69	51	Т—1	1541.87	—	—	0.42	73.75	226.96	363.07	432.00	195.00	1291.20	250.67	1541.87	0.57	74.58	233.97	—	787.08	195.00	1291.20	250.67	1541.87
Итого по общ. . .			—	—	8979.52	—	—	8.97	420.05	1010.87	1845.42	2913.84	1152.00	7351.15	1628.37	8979.52	10.44	412.18	1020.60	—	4755.93	1152.00	7351.15	1628.37	8979.52
Лижеское общ.																									
30	Лижма	Влад. запись над. 70	51	Т—1	6423.47	—	—	3.96	163.86	322.76	—	3696.75	480.00	4667.33	1756.14	6423.47	4.32	153.58	319.30	—	3710.13	480.00	4667.33	1756.14	6423.47

№№ по порядку.	Влад. Бл.цы.	На осно- вании какихъ документовъ произве- денъ учетъ земель.	Мѣстонахождение владѣнія и площадь.					Распредѣленіе угодій по					межевымъ даннымъ.				Распредѣленіе угодій по статистическимъ даннымъ.									
			По генеральному межеванію.			По спец. межев.		Усадьба,	Пашня.	Сѣнокосъ.	Выгонъ.	Подсѣчно-земель- ный надѣлъ.	Лѣсной надѣлъ.	И т о г о .			Усадьба.	Пашня.	Сѣнокосъ.	Чистый выгонъ.	Подсѣчно-земель- ный и выгонный надѣлы.	Лѣсной надѣлъ.	И т о г о .			
			№ уѣзднаго плана.	Лит. и № дачи.	Количество десятиинъ.	Лит. и № дачи.	Количество десятиинъ.							Удобной.	Неудобной.	Всего.							Удобной.	Неудобной.	Всего.	
31	Кедрозеро	Влад. запись над. 70	51	T—1	2007.34	—	—	0.62	73.51	95.11	—	1139.25	150.00	1458.49	548.85	2007.34	0.71	72.68	98.26	—	1136.84	150.00	1458.49	548.85	2007.34	
32	Лукинъ-Островъ .	Влад. запись над. 70	51	T—1	2554.23	—	—	0.40	60.57	258.56	—	1371.75	180.00	1871.28	682.95	2554.23	0.49	59.07	261.93	—	1369.79	180.00	1871.28	682.95	2554.23	
33	Вотъ-Наволокъ .	Влад. запись над. 70	51	T—1	3288.94	—	—	1.16	108.51	275.62	—	1813.50	237.00	2435.79	853.15	3288.94	1.71	106.70	291.40	—	1798.28	237.00	2435.79	853.15	3288.94	
34	Илемская Сельга	Влад. запись над. 70	51	T—1	3043.75	—	—	1.06	77.85	151.74	—	1767.00	228.00	2225.65	818.10	3043.75	1.51	78.59	165.47	—	1752.08	228.00	2225.65	818.10	3043.75	
35	Мянсельга	Влад. запись над. 70	51	T—1	2016.82	—	—	1.16	51.62	97.56	—	1162.50	150.00	1462.84	553.98	2016.82	1.43	52.34	95.25	—	1163.82	150.00	1462.84	553.98	2016.82	
Итого по общ. . .			—	—	19334.55	—	—	8.36	535.92	1201.35	—	10950.75	1425.00	14121.38	5213.17	19334.55	10.17	522.96	1231.61	—	10931.64	1425.00	14121.38	5213.17	19334.55	
Викшезерское общ.																										
36	Моезеро	Влад. запись над. 71	51 51 26	T—1*) T—1 C—1*)	4.64 508.02 11.11	— — —	— — —	0.09	12.32	34.68	—	294.45	45.00	386.54	137.23	523.77	0.09	12.48	35.01	—	293.96	45.00	386.54	137.23	523.77	
37	Могильн.ково . .	Влад. запись над. 71	51 26 51	T—1*) C—1*) T—1	16.94 7.36 1666.07	— — —	— — —	0.74	21.97	58.24	—	1019.25	105.00	1205.20	485.77	1690.97	0.83	22.97	62.15	—	1014.25	105.00	1205.20	485.77	1690.97	
38	Понизовье	Влад. запись над. 71	51 51 26	T—1*) T—1 C—1*)	1.07 122.37 0.43	— — —	— — —	0.08	6.27	8.42	—	67.95	9.00	91.72	32.15	123.87	0.08	—	14.69	—	67.95	9.00	91.72	32.15	123.87	
39	У Креста	Влад. запись над. 71	51 51 26	T—1*) T—1 C—1*)	1.78 194.41 0.72	— — —	— — —	0.09	4.54	11.04	—	113.25	15.00	143.92	52.99	196.91	0.09	4.54	10.37	—	113.92	15.00	143.92	52.99	196.91	
40	Стаи	Влад. запись над. 71	51 51 26	T—1*) T—1 C—1*)	5.60 508.96 1.86	— — —	— — —	0.25	14.27	24.89	—	294.45	39.00	372.86	143.56	516.42	0.25	12.98	24.89	—	295.74	39.00	372.86	143.56	516.42	
41	Листъ-Наволокъ .	Влад. запись над. 71	51 51 26	T—1*) T—1 C—1*)	18.29 379.79 1.29	— — —	— — —	0.06	14.26	37.50	—	203.84	45.00	300.66	98.71	399.37	0.76	11.12	38.72	—	205.06	45.00	300.66	98.71	399.37	
42	У Спаса	Влад. запись над. 71	51 51 26	T—1*) T—1 C—1*)	41.21 867.65 3.15	— — —	— — —	0.33	27.99	75.54	—	498.30	69.00	671.16	240.85	912.01	0.50	25.32	66.02	—	510.32	69.00	671.16	240.85	912.01	

*) Дача Говѣнецкаго уѣзда.

№№ по порядку.	Владѣльцы.	На осно- вании какихъ документовъ произве- денъ учетъ земель.	Мѣстонахождение владѣнія и площадь.				Распредѣленіе угодій по					межевымъ даннымъ.				Распредѣленіе угодій по статистическимъ даннымъ.									
			По генеральному межеванію.			По спец. межев.	Усадьба.	Пашня.	Сѣнокосъ.	Выгонъ.	Подсѣчно-земель- ный надѣль.	Лѣсной надѣль.	И т о г о .			Усадьба.	Пашня.	Сѣнокосъ.	Чистый выгонъ.	Подсѣчно-земель- ный и выгонный надѣлы.	Лѣсной надѣль.	И т о г о .			
			№ уѣзднаго плана.	Лит. и № дачи.	Количество десятиинъ.	Лит. и № дачи.							Количество десятиинъ.	Удобной.	Неудобной.							Всего.	Удобной.	Неудобной.	Всего.
43	Мать-Губа	Влад. запись над. 71	51	T—1*)	7.85	—	—	0.18	18.00	71.26	—	498.31	66.00	653.74	247.73	901.47	0.18	9.25	77.49	—	500.82	66.00	653.74	247.73	901.47
			51	T—1	890.47	—	—	—	—	—	—	—	—	—	—	—	—	—	—	—	—	—	—	—	—
			26	C—1*)	3.15	—	—	—	—	—	—	—	—	—	—	—	—	—	—	—	—	—	—	—	—
44	Наволокъ	Влад. запись над. 71	51	T—1*)	10.06	—	—	0.59	22.32	29.53	—	249.15	33.00	334.59	133.81	468.40	0.59	21.23	29.84	—	219.83	33.00	334.59	133.81	468.40
			51	T—1	456.77	—	—	—	—	—	—	—	—	—	—	—	—	—	—	—	—	—	—	—	—
			26	C—1*)	1.57	—	—	—	—	—	—	—	—	—	—	—	—	—	—	—	—	—	—	—	—
45	Викшезеро	Влад. запись над. 71	51	T—1*)	68.91	—	—	1.45	156.98	258.73	—	2062.06	267.00	2746.22	1065.59	3811.81	1.72	154.39	258.92	—	2063.59	267.00	2746.22	1065.59	3811.81
			51	T—1	3719.88	—	—	—	—	—	—	—	—	—	—	—	—	—	—	—	—	—	—	—	—
			26	C—1*)	13.03	—	—	—	—	—	—	—	—	—	—	—	—	—	—	—	—	—	—	—	—
46	Бардово	Влад. запись над. 72	51	T—1	496.97	—	—	0.34	16.34	50.67	—	418.50	54.00	540.05	144.58	684.63	0.34	18.01	51.07	—	416.63	54.00	540.05	144.58	684.63
			51	T—1*)	187.66	—	—	—	—	—	—	—	—	—	—	—	—	—	—	—	—	—	—	—	—
47	Мѣлой-Губа	Влад. запись над. 72	51	T—1	494.49	—	—	0.36	22.53	38.92	—	418.50	54.00	534.31	141.84	676.15	0.36	22.00	38.00	—	419.77	54.00	534.31	141.84	676.15
			51	T—1*)	181.66	—	—	—	—	—	—	—	—	—	—	—	—	—	—	—	—	—	—	—	—
48	Кокоринъ Островъ	Влад. запись над. 72	51	T—1	1497.56	—	—	0.89	50.16	122.80	—	1255.50	165.00	1594.35	451.40	2045.75	1.54	49.51	122.51	—	1255.79	165.00	1594.35	451.40	2045.75
			51	T—1*)	548.19	—	—	—	—	—	—	—	—	—	—	—	—	—	—	—	—	—	—	—	—
49	Куткостровъ . . .	Влад. запись над. 72	51	T—1	1317.79	—	—	0.56	32.00	109.16	—	1116.00	144.00	1402.62	396.02	1798.64	0.76	33.50	107.66	—	1116.70	144.00	1402.62	396.02	1798.64
			51	T—1*)	480.85	—	—	—	—	—	—	—	—	—	—	—	—	—	—	—	—	—	—	—	—
50	Колгостровъ . . .	Влад. запись над. 73	51	T—1	3221.29	—	—	0.79	76.78	196.61	—	1441.50	186.00	1901.68	1319.61	3221.29	0.79	75.17	196.08	—	1443.64	186.00	1901.68	1319.61	3221.29
			—	—	—	—	—	—	—	—	—	—	—	—	—	—	—	—	—	—	—	—	—	—	—
51	Михѣва-Сельга . .	Влад. запись над. 74	51	T—1	2182.71	—	—	0.38	75.25	142.83	—	883.50	117.00	1218.96	963.75	2182.71	1.09	74.29	143.89	—	882.78	117.00	1218.96	963.75	2182.71
			—	—	—	—	—	—	—	—	—	—	—	—	—	—	—	—	—	—	—	—	—	—	—
52	Викша Рѣка . . .	Влад. запись над. 74	51	T—1	115.90	—	—	0.04	3.43	10.72	—	46.50	6.00	66.69	49.21	115.90	0.04	3.43	8.22	—	49.00	6.00	66.69	49.21	115.90
			—	—	—	—	—	—	—	—	—	—	—	—	—	—	—	—	—	—	—	—	—	—	—
53	Климова-Сельга .	Влад. запись над. 74	51	T—1	812.25	—	—	0.46	30.03	58.70	—	325.50	42.00	456.69	355.56	812.25	0.73	28.03	44.03	—	341.90	42.00	456.69	355.56	812.25
			—	—	—	—	—	—	—	—	—	—	—	—	—	—	—	—	—	—	—	—	—	—	—
54	Ямы	Влад. запись над. 74	51	T—1	632.43	—	—	0.26	23.57	39.15	—	255.75	33.00	351.73	280.70	632.43	0.26	22.82	34.57	—	261.08	33.00	351.73	280.70	632.43
			—	—	—	—	—	—	—	—	—	—	—	—	—	—	—	—	—	—	—	—	—	—	—
Итого по общ. . .			—	—	21714.75	—	—	7.94	630.11	1379.39	—	11462.25	1494.00	14973.69	6741.06	21714.75	11.10	601.73	1364.13	—	14502.73	1494.00	14973.69	6741.06	21714.75
Итого по вол. . .			—	—	132371.52	—	—	63.44	3565.13	8448.37	4428.22	54825.69	9357.00	80687.85	51684.03	132371.88	73.27	3472.10	8482.76	11.48	59290.88	9357.00	80687.49	51684.03	132371.52

*) Дача Повѣнецкаго уѣзда.

№№ по порядку.	Владѣльцы.	На основаніи какихъ документовъ произведенъ учетъ земель.	Мѣстонахождение владѣнія и площадь.			Распределение угодій по				
			По генеральному межеванію.			По спец. межев.				
			№ уѣднаго плана.	Лит. и № дачи.	Количество десятинъ.	Лит. и № дачи.	Количество десятинъ.	Усадьба.	Пашня.	Сѣнокосъ.
								Выгонъ.	Подсѣчно-земельный надѣлъ.	
Ладвинская вол.										
Деревянское общ.										
1	Сел. Деревянское	Влад. запись над. 102	2 18	Ш—1 Ш—2	4198.71 9.13	—	—	6.76	262.96	661.23
								242.70	1859.00	
2	" Педасельга	Влад. запись над. 103	18	Ш—2	3256.34	—	—	3.25	121.15	283.92
								339.49	1325.00	
3	" Машезеро	Влад. запись над. 104	18 2	Ш—2 Ш—1	1285.08 590.78	—	—	2.22	69.83	264.02
			44	С—3	3.02			162.82	520.00	
4	" Уже Сельга	Влад. запись над. 105	2	Ш—1	1002.54	—	—	1.86	54.88	192.54
								131.46	325.00	
5	" Лососинное	Влад. запись над. 106	2	Ш—1	409.61	—	—	0.56	19.80	80.56
								31.75	75.10	
6	" На Уѣ-рѣкѣ	Влад. запись над. 107	18 2	Ш—2 Ш—1	329.56 45.48	—	—	0.21	17.71	55.83
								20.04	143.00	
7	Ерошкина Сельга	Влад. запись над. 107	18 2	Ш—2 Ш—1	1102.23 221.57	—	—	0.63	78.86	219.96
								51.76	473.00	
8	Курсельга	Влад. запись над. 108	18	Ш—2	395.75	—	—	0.08	5.81	20.26
								49.77	209.30	
9	Мишукова Сельга	Влад. запись над. 109	18	Ш—2	118.25	—	—	0.17	1.25	4.49
								17.41	17.68	
Итого по общ. . .			—	—	12968.05	—	—	15.54	632.25	1782.81
								1050.20	4947.08	
Ладвинское общ.										
10	Сел. Иломанча	Влад. запись над. 115	18	Ш—2	2052.03	—	—	0.66	15.86	120.01
								439.12	477.36	
11	" Верховье	Влад. запись над. 115	18	Ш—2	712.13	—	—	0.19	16.74	47.45
								146.33	159.12	
12	" Канашкина	Влад. запись над. 115	18	Ш—2	723.34	—	—	0.16	6.86	38.96
								178.85	97.24	
13	" Феньково	Влад. запись над. 115	18	Ш—2	1370.09	—	—	0.50	19.07	76.58
								29.67	318.24	

1) Исключено Машезерской церковно-прих. школь 0.00 удобной земли.

2) По приговору кр. Мишуковой Сельги надѣлъ въ цѣломъ составѣ проданъ кр. Кирьянову

межевымъ даннымъ.				Распределение угодій по статистическимъ даннымъ.								
Лѣсной надѣлъ.	Итого.			Усадьба.	Пашня.	Сѣнокосъ.	Чистый выгонъ.	Подсѣчно-земельный и выгонный надѣлы.	Лѣсной надѣлъ.	Итого.		
	Удобной.	Неудобной.	Всего.							Удобной.	Неудобной.	Всего.
519.00	3551.65	656.19	4207.84	7.71	260.69	640.04	—	2124.21	519.00	3551.65	656.19	4207.84
318.00	2390.81	865.53	3256.34	3.53	124.21	291.18	—	1653.89	318.00	2390.81	865.53	3256.34
195.00	1213.89	665.08	1878.97	2.22	70.09	255.71	—	690.78	195.00	1213.80	665.08	1878.88
162.00	867.54	135.0	1002.54	2.78	56.02	191.65	—	455.09	162.0	867.54	135.00	1002.54
39.00	246.77	162.84	409.61	0.56	20.12	80.56	—	106.53	39.00	246.77	162.84	409.61
39.00	275.79	99.25	375.04	0.49	17.50	48.65	—	170.15	39.00	275.79	99.25	375.04
129.00	956.21	367.59	1323.80	1.56	78.79	222.09	—	524.77	129.00	956.21	367.59	1323.80
21.00	306.22	89.53	395.75	0.43	6.10	20.26	—	258.43	21.00	306.22	89.53	395.75
6.00	47.00	71.25	118.25	—	—	4.49	—	36.51	6.00	47.00	71.25	118.25
1428.00	9855.88	3112.26	12968.14	19.28	633.52	1754.63	—	6020.36	1428.00	9855.79	3112.26	12968.05
162.00	1215.01	837.02	2052.03	1.02	14.43	105.33	—	932.23	162.00	1215.01	837.02	2052.03
54.00	423.83	288.30	712.13	0.58	16.25	45.45	—	307.55	54.00	423.83	288.30	712.13
66.00	388.07	335.27	723.34	0.63	8.29	42.11	—	271.02	66.00	388.07	335.27	723.34
108.00	815.06	555.03	1370.09	0.80	20.11	76.58	—	609.57	108.00	815.06	555.03	1370.09

М. М., Данилихину Т. О. и Кипрушкиной М. Б. въ 1908 г. по купчей крѣпости.

№№ по порядку.	Владѣльцы.	На осно- ваніи какихъ документовъ произведе- нъ учетъ земель.	Мѣстонахождение владѣнія и площадь.						Распредѣленіе угодій по				
			По генеральному межеванію.			По спец. межев.			Усадьба.	Пашня.	Сѣнокосъ.	Выгонъ.	Подсѣчно-земель- ный наделъ.
			№ уѣзднаго плана.	Лит. и № дачи.	Количество десятиинъ.	Лит. и № дачи.	Количество десятиинъ.						
14	Сел. Лахта . . .	Влад. запись над. 115	18	Ш—2	5651.31	—	—	1.33	175.64	394.78	1333.28	721.88	
15	„ Трешкина Горка . . .	Влад. запись над. 115	18	Ш—2	2473.69	—	—	1.33	67.16	261.44	560.94	304.98	
16	Посадъ	Влад. запись над. 115	18	Ш—2	2617.63	—	—	2.10	53.53	246.84	609.73	331.50	
17	Тимошкина горка.	Влад. запись над. 115	18	Ш—2	1059.00	—	—	0.67	18.02	83.59	268.26	85.80	
18	„ Куриково . .	Влад. запись над. 115	18	Ш—2	364.05	—	—	0.12	18.16	49.78	81.30	26.00	
19	„ Смирнюково .	Влад. запись над. 115	18	Ш—2	561.25	—	—	0.14	15.71	50.40	129.09	70.72	
20	„ Ларкина . .	Влад. запись над. 115	18	Ш—2	743.66	—	—	0.20	24.77	96.46	162.59	88.40	
21	„ Фабрика . .	Влад. запись над. 115	18 24	Ш—2 М—9	242.86 8.85	—	—	0.12	5.01	22.04	48.78	53.04	
22	„ Нижнее . . .	Влад. запись над. 115	18	Ш—2	754.81	—	—	0.12	15.24	41.72	194.99	62.40	
23	Сел. Альковское	Влад. запись над. 115	18	Ш—2	1446.22	—	—	0.54	43.87	190.60	333.17	106.60	
24	„ Кара . . .	Влад. запись над. 115	18	Ш—2	2304.60	—	—	1.10	52.06	206.73	536.45	291.72	
25	„ Калинкина Горка . . .	Влад. запись над. 115	18	Ш—2	489.67	—	—	1.12	21.03	51.87	113.86	36.40	
26	„ Погостъ . .	Влад. запись над. 115	18	Ш—2	1743.76	—	—	0.54	43.08	123.81	430.96	137.80	
27	„ Реньжевщи- на	Влад. запись над. 115	18	Ш—2	1346.42	—	—	0.42	48.14	108.07	268.34	291.72	
28	„ Минино . .	Влад. запись над. 115	18	Ш—2	2207.05	—	—	0.71	37.07	114.50	471.63	512.72	
29	„ Каргуевское	Влад. запись над. 115	18	Ш—2	1115.72	—	—	0.33	18.64	32.39	243.95	265.20	
30	„ Прошкина Сельга . .	Влад. запись над. 115	18	Ш—2	309.13	—	—	0.12	2.30	5.35	24.85	149.50	

1) Исключено Ладвинскому М. Н. П. училищу 0.32 десят. удобной.
2) Исключено причту Таржепольскаго прихода 0.50 десят. удобной.

межевыми данными.				Распределение угодій по статистическимъ даннымъ.								
Лѣсной наделъ.	И т о г о .			Усадьба.	Пашня.	Сѣнокосъ.	Чистый выгонъ.	Подсѣчно-земель- ный и выгонный наделъ.	Лѣсной наделъ.	И т о г о .		
	Удобной.	Неудобной.	Всего.							Удобной.	Неудобной.	Всего.
492.00	3121.91	2529.40	5651.31	4.34	179.94	402.82	—	2042.81	492.00	3121.91	2529.40	5651.31
207.00	1402.85	1070.84	2473.69	2.17	67.72	262.87	—	863.00	207.00	1402.85	1070.84	2473.69
225.00	1468.70	1148.93	2617.63	2.37	53.53	257.20	—	930.60	225.00	1468.70	1148.93	2617.63
99.00	555.34	503.66	1059.00	0.95	17.15	81.28	—	356.06	99.00	555.34	503.66	1059.00
30.00	205.36	158.69	364.05	0.21	17.85	51.22	—	106.08	30.00	205.36	158.69	364.05
48.00	314.96	246.29	561.25	0.33	15.47	55.00	—	196.16	48.00	314.96	246.29	561.25
60.00	432.51	311.15	743.66	0.47	24.16	98.13	—	249.75	60.00	432.51	311.15	743.66
18.00	146.99	104.72	251.71	0.12	5.17	25.04	—	98.66	18.00	146.99	104.72	251.71
72.00	386.47	368.34	754.81	0.30	15.16	45.44	—	253.57	72.00	386.47	368.34	754.81
123.00	797.78	648.44	1446.22	1.47	42.18	191.36	—	439.77	123.00	797.78	648.44	1446.22
198.00	1286.96	1017.64	2304.60	1.50	54.13	193.34	—	839.99	198.00	1286.96	1017.64	2304.60
42.00	267.18	222.49	489.67	1.12	22.13	52.87	—	149.06	42.00	267.18	222.49	489.67
159.00	895.19	848.89	1744.08	1.26	40.72	126.57	—	567.32	159.00	894.87	848.89	1743.76 ¹⁾
99.00	815.69	530.73	1346.42	1.32	56.95	104.24	—	554.18	99.00	815.69	530.73	1346.42
174.00	1310.63	896.42	2207.05	1.25	37.75	119.61	—	978.02	174.00	1310.63	896.42	2207.05
93.00	653.51	462.21	1115.72	1.14	19.54	40.92	—	498.01	93.00	653.51	462.21	1115.72
15.00	197.12	112.51	309.63	0.23	1.77	7.39	—	172.23	15.00	196.62	112.51	309.13 ²⁾

№№ по порядку.	Владѣльцы.	На осно- ваніи какихъ документовъ произведе- нъ учетъ земель.	Мѣстонахождение владѣнія и площадь.						Распределение угодій по				
			По генеральному межеванію.			По спец. межев.			Усадьба.	Пашня.	Сѣнокосъ.	Выгонъ.	Подсѣчно-земель- ный надѣль.
			№ уѣзднаго плана.	Лит. и № дачи.	Количество десятиинъ.	Лит. и № дачи.	Количество десятиинъ.						
31	„ Таржеполь Нижній . . .	Влад. запись над. 116	18	Ш—2	2126.10	—	—	0.42	39.74	166.62	154.07	926.90	
32	„ Таржеполь Средній . . .	Влад. запись над. 116	18	Ш—2	1807.01	—	—	0.35	45.45	148.86	129.22	777.40	
33	„ Таржеполь Верхній . . .	Влад. запись над. 116	18 4	Ш—2 В—1*)	2523.15 11.75	—	—	0.55	38.95	139.32	188.83	1136.20	
34	„ Кленсельга	Влад. запись над. 117	18 4	Ш—2 В—1*)	284.80 65.09	—	—	0.12	12.10	23.89	30.53	149.51	
35	„ Ривсельга .	Влад. запись над. 117	18 4	Ш—2 В—1*)	1885.20 461.59	—	—	0.35	40.72	112.55	213.74	1046.49	
36	„ Пяжіева Сельга . . .	Влад. запись над. 118	18	Ш—2	1597.85	—	—	0.25	32.42	44.87	149.00	363.46	
Итого по общ. .			—	—	41059.81	—	—	14.65	929.14	2999.48	7735.43	8991.30	
Итого по волости .			—	—	54027.86	—	—	30.19	1561.39	4782.29	8785.63	13938.38	
Острѣчинская волость.													
Ивинское общ.													
1	Сел. Борхове .	Влад. запись над. 119	18	Ш—2	908.71	—	—	2.04	29.31	85.63	228.00	131.86	
2	„ Митѣкинское	Влад. запись над. 119	18	Ш—2	183.79	—	—	0.67	11.71	15.54	45.63	26.37	
3	„ Фершуковское (Богатово). . .	Влад. запись над. 119	18	Ш—2	954.46	—	—	1.84	57.06	135.15	220.00	127.47	
4	„ Фершуковское (Мишево). . .	Влад. запись над. 119	18	Ш—2	498.15	—	—	1.17	22.01	33.37	129.02	74.72	
5	„ Карское (Кара)	Влад. запись над. 119	18	Ш—2	410.16	—	—	0.98	15.21	33.59	106.02	61.54	
6	„ Калинское . .	Влад. запись над. 119	18	Ш—2	1096.55	—	—	2.20	43.25	136.86	265.98	153.85	

*) Дача Олопецкаго уѣзда.

1) Исключено причту Таржепольскаго прихода 3.10 десят. удобной.

межевымъ даннымъ.				Распределение угодій по статистическимъ даннымъ.								
Лѣсной надѣль.	И т о г о .			Усадьба.	Пашня.	Сѣнокосъ.	Чистый выгонъ.	Подсѣчно-земель- ный и выгонный надѣль.	Лѣсной надѣль.	И т о г о .		
	Удобной.	Неудобной.	Всего.							Удобной.	Неудобной.	Всего.
93.00	1380.75	748.45	2129.20	0.60	41.42	173.33	—	1069.30	93.00	1377.65	748.45	2126.10 ¹⁾
78.00	1179.28	630.33	1809.61	1.34	47.60	149.63	—	900.11	78.00	1176.68	630.33	1807.01 ²⁾
114.00	1617.85	921.15	2539.00	2.55	39.50	132.19	—	1325.51	114.00	1613.75	921.15	2534.90 ³⁾
15.00	231.15	118.74	349.89	0.12	11.68	19.83	—	184.52	15.00	231.15	118.74	349.89
105.00	1518.85	827.94	2346.79	0.83	41.91	109.08	—	1262.03	105.00	1518.85	827.94	2346.79
63.00	653.00	944.85	1597.85	0.78	32.21	46.45	—	510.36	63.00	653.00	944.85	1597.85
3012.00	23682.00	17388.43	41070.43	29.89	944.72	3015.28	—	16669.56	3012.00	23671.38	17388.43	41059.81
4440.00	33537.88	20500.89	54038.57	49.10	1578.24	4769.91	—	22689.92	4440.00	33527.17	20500.89	54027.86
89.50	566.34	342.37	908.71	2.69	34.43	87.11	—	352.61	89.50	566.34	342.37	908.71
17.90	117.82	65.97	183.79	0.90	11.61	20.45	—	66.96	17.90	117.82	65.97	183.79
86.52	628.04	326.42	954.46	2.00	58.78	125.09	—	345.22	86.52	628.04	326.42	954.46
50.72	311.01	187.14	498.15	1.29	22.37	35.90	—	200.73	50.72	311.01	187.14	498.15
41.77	259.11	151.05	410.16	1.16	15.08	38.59	—	162.51	41.77	259.11	151.05	410.16
104.42	706.56	390.19	1096.75	2.74	43.43	142.89	—	412.68	104.42	706.36	390.19	1096.55 ⁴⁾

2) Исключено причту Таржепольскаго прихода 2.00 десят. удобной.

3) Исключено причту Таржепольскаго прихода 4.10 десят. удобной.

4) Исключено подъ училище 0.20 дес.

№№ по порядку.	Владѣльцы.	На осно- ваніи какихъ документовъ произве- денъ учетъ земель.	Мѣстонахождение владѣнія и площадь.		Распределение угодій по						межевымъ даннымъ.				Распределение угодій по статистическимъ даннымъ.										
			По генеральному межеванію.			По спец. межев.		Усадьба.	Пашня.	Сѣнокосъ.	Выгонъ.	Подсѣчно-земель- ный надѣлъ.	Лѣсной надѣлъ.	И т о г о .			Усадьба.	Пашня.	Сѣнокосъ.	Чистый выгонъ.	Подсѣчно-земель- ный и выгонный надѣлы.	Лѣсной надѣлъ.	И т о г о .		
			№ уѣзднаго плана.	Лит. и № дачи.	Количество десятинъ.	Лит. и № дачи.	Количество десятинъ.							Удобной.	Неудобной.	Всего.							Удобной.	Неудобной.	Всего.
7	„ Погостское	Влад. запись над. 119	18	Ш—2	1791.31	—	—	3.33	63.87	183.95	448.30	259.32	176.02	1134.59	656.72	1791.31	4.33	63.10	188.97	—	702.17	176.02	1134.59	656.72	1791.31
8	„ Бубновское	Влад. запись над. 119	18	Ш—2	1429.05	—	—	3.46	50.45	128.14	364.81	210.98	143.19	901.03	528.02	1429.05	3.33	50.45	138.31	—	565.15	143.19	901.03	528.02	1429.05
9	„ Кашинское	Влад. запись над. 119	18 35	Ш—2 К—8	2423.99 3.65	—	—	3.59	84.75	215.69	615.55	356.03	241.66	1517.27	910.37	2427.64	4.46	90.54	225.02	—	955.59	241.66	1517.27	910.37	2427.64
10	„ Шестаковское	Влад. запись над. 119	18	Ш—2	1210.98	—	—	2.31	52.86	80.44	311.60	180.22	125.30	752.73	458.25	1210.98	3.20	54.01	92.26	—	477.96	125.30	752.73	458.25	1210.98
Итого по общ. . .			—	—	10910.80	—	—	21.59	430.28	1048.36	2734.91	1582.36	1077.00	6894.50	4016.50	10911.00	26.70	443.80	1094.59	—	4241.78	1087.43	6894.30	4016.50	10910.80
Острѣчинское общ.																									
11	Сел. Верховье . .	Влад. запись над. 114	18 9 86	Ш—2 В—1) Ю—1 ²⁾	350.76 2.83 9.01	—	—	0.50	13.11	34.68	106.76	18.15	50.61	223.81	138.79	362.60	0.64	12.07	37.18	—	122.41	50.61	223.81	138.79	362.60
12	„ Оханово . . .	Влад. запись над. 114	18 86	Ш—2 Ю—1 ²⁾	236.68 6.61	—	—	0.65	10.62	13.35	78.30	13.31	32.75	148.98	94.31	243.20	0.92	10.35	11.91	—	93.05	32.75	148.98	94.31	243.20
13	„ Кара	Влад. запись над. 114	18 86	Ш—2 Ю—1 ²⁾	349.33 9.62	—	—	0.69	19.33	30.35	113.89	19.36	47.63	231.25	127.70	358.95	0.87	18.08	31.42	—	133.25	47.63	231.25	127.70	358.95
14	„ Гора	Влад. запись над. 114	18 86	Ш—2 Ю—1	446.80 12.62	—	—	0.73	17.84	29.19	149.48	25.40	62.52	285.16	174.26	459.42	0.85	17.72	28.52	—	175.55	62.52	285.16	174.26	459.42
15	„ Шишкуново . .	Влад. запись над. 114	18 9 86	Ш—2 В—1) Ю—1 ²⁾	270.50 3.28 6.01	—	—	1.11	21.76	47.28	71.18	12.09	29.77	183.19	96.60	279.79	1.20	21.67	47.28	—	83.27	29.77	183.19	96.60	279.79
16	„ Шитиково . . .	Влад. запись над. 114	18 35 86	Ш—2 К—8 Ю—1	651.96 1.35 18.59	—	—	1.81	35.82	59.81	206.42	35.08	89.31	428.25	243.65	671.90	2.57	35.28	60.56	—	240.53	89.31	428.25	243.65	671.90
17	„ Шиперово . . .	Влад. запись над. 114	18 35 33 86	Ш—2 К—8 С—12 Ю—1	529.28 4.21 46.35 15.48	—	—	0.78	21.58	41.74	177.95	30.24	77.41	349.70	245.62	595.32	1.29	23.00	41.74	—	206.26	77.41	349.70	245.62	595.32
18	„ Демидова Кара	Влад. запись над. 114	18 35 86	Ш—2 К—8 Ю—1 ²⁾	597.40 1.23 42.81	—	—	1.66	24.62	85.25	192.19	32.66	84.00	420.38	221.06	641.44	2.02	23.94	85.72	—	224.70	84.00	420.38	221.06	641.44

1) Дача Олонцакого у.

2) Дача Лодейнопольскаго у.

№ по порядку.	Владѣльцы.	На основаніи какихъ документовъ произведенъ учетъ земель.	Мѣстонахождение владѣнія и площадь.						Распределение угодій по				
			По генеральному межеванію.			По спец. межев.			Усадьба.	Пашня.	Сѣнокосъ.	Выгонъ.	Полсѣчно-земельный надѣлъ.
			№ уѣзднаго плана.	Лит. и № дачи.	Количество десятинъ.	Лит. и № дачи.	Количество десятинъ.						
19	Сел. Посадъ . . .	Влад. запись над. 114	18 35 86	Ш—2 К—8 Ю—1*)	2125.25 12.00 61.30	— — —	— — —	— — —	2.84	119.73	284.08	654.85	111.20
20	" Лукино . . .	Влад. запись над. 114	18 35 33 86	Ш—2 К—8 С—12 Ю—1*)	779.77 9.40 12.00 32.28	— — — —	— — — —	— — — —	1.43	35.80	96.72	249.13	42.34
21	" Кононово . . .	Влад. запись над. 114	81 35 27 86	Ш—2 К—8 М—10 Ю—1*)	704.61 9.54 9.28 19.25	— — — —	— — — —	— — — —	2.01	37.51	102.97	220.66	37.50
22	" Бураково . . .	Влад. запись над. 114	18 86	Ш—2 Ю—1*)	150.18 4.80	— —	— —	— —	0.98	9.76	24.42	42.70	7.26
23	" Наволокъ . . .	Влад. запись над. 114	18 35 86	Ш—2 К—8 Ю—1*)	567.06 28.27 22.77	— — —	— — —	— — —	1.79	28.71	110.07	163.72	27.82
24	" Осташево . . .	Влад. запись над. 114	18 35 86	Ш—2 К—8 Ю—1*)	534.00 22.80 25.84	— — —	— — —	— — —	1.50	27.94	69.72	163.72	27.82
25	" Воробьево . . .	Влад. запись над. 114	18 35 86	Ш—2 К—8 Ю—1*)	1010.30 22.45 58.13	— — —	— — —	— — —	2.41	53.72	140.04	313.19	53.23
26	" Колпаково . . .	Влад. запись над. 114	18 35 86	Ш—2 К—8 Ю—1*)	622.91 3.51 19.65	— — —	— — —	— — —	1.36	27.16	54.09	206.42	35.09
27	" Крюково . . .	Влад. запись над. 114	18 35 86	Ш—2 К—8 Ю—1*)	594.63 5.02 27.49	— — —	— — —	— — —	0.61	21.26	74.72	192.19	32.66
28	" Митькино . . .	Влад. запись над. 114	18 86	Ш—2 Ю—1*)	217.73 21.24	— —	— —	— —	0.83	16.79	29.44	71.18	12.00
29	" Ехино	Влад. запись над. 114	18 86	Ш—2 Ю—1*)	241.77 8.13	— —	— —	— —	0.27	5.27	16.46	85.41	14.52
30	" Князево	Влад. запись над. 114	18 35 86	Ш—2 К—8 Ю—1*)	993.59 23.16 74.77	— — —	— — —	— — —	2.04	43.48	117.19	341.66	58.07
Итого по общ. . .			—	—	12688.83	—	—	—	26.00	591.81	1462.17	3800.90	646.08

*) Дача Лодейнопольскаго у.

межевымъ даннымъ.				Распределение угодій по статистическимъ даннымъ.								
Лѣсной надѣлъ.	И т о г о .			Усадьба.	Пашня.	Сѣнокосъ.	Чистый выгонъ.	Полсѣчно-земельный и выгонный надѣлы.	Лѣсной надѣлъ.	И т о г о .		
	Удобной.	Неудобной.	Всего.							Удобной.	Неудобной.	Всего.
279.00	1452.30	716.31	2198.70	3.85	120.79	285.11	—	763.64	279.00	1452.30	716.31	2198.70
105.00	530.42	303.03	833.45	1.43	34.89	97.47	—	291.43	105.00	530.42	303.03	833.45
93.00	493.65	249.13	742.78	2.01	38.27	102.06	—	258.31	93.00	493.65	249.13	742.78
18.00	103.12	51.86	154.98	1.07	10.10	24.42	—	49.53	18.00	103.12	51.86	154.98
69.00	401.11	217.89	619.00	1.97	28.53	110.07	—	191.54	69.00	401.11	217.89	619.00
69.00	359.70	223.03	582.73	1.50	27.94	69.72	—	191.54	69.00	359.70	223.03	582.73
141.00	703.59	387.29	1090.88	2.52	52.69	141.06	—	366.32	141.00	703.59	387.29	1090.88
90.00	414.12	231.95	646.07	1.36	26.76	53.94	—	241.06	90.00	414.12	231.95	646.07
81.00	402.44	224.70	627.14	1.02	19.35	75.75	—	225.32	81.00	402.44	224.70	627.14
30.00	160.33	78.64	238.97	0.92	16.70	29.44	—	83.27	30.00	160.33	78.64	238.97
36.00	157.93	91.97	249.90	0.33	5.21	16.46	—	99.93	36.00	157.93	91.97	249.90
144.00	706.44	385.08	1091.52	2.31	43.31	120.73	—	396.09	144.00	706.44	385.08	1091.52
1629.00	8155.96	4532.87	12688.83	30.65	587.55	1470.56	—	4438.20	1629.00	8155.96	4532.87	12688.83

№№ по порядку.	Владѣльцы.	На осно- ваніи какихъ документовъ произве- денъ учетъ земель.	Мѣстонахождение владѣнія и площадь.						Распредѣленіе угодій по				
			По генеральному межеванію.			По спец. межев.			Усадьба.	Пашня.	Сѣнокосъ.	Выгонъ.	Подсѣчно-земель- ный надѣль.
			№ уѣзднаго плана.	Лит. и № дачи.	Количество десятинъ.	Лит. и № дачи.	Количество десятинъ.						
	<i>Муромльское общ.</i>												
31	Сел. Часовенское	Влад. запись над. 111	18	Ш - 2	1524.29	—	—	3.29	54.22	127.06	307.99	273.68	
32	Сел. Логиново	Влад. запись над. 111	18	Ш—2	1529.89								
			37	Р—1	22.37	—	—	1.29	48.83	119.07	313.11	276.25	
			36	А—1	38.05								
			38	Г—1	0.76								
33	„ Верховье . .	Влад. запись над. 111	18	Ш—2	1276.40	—	—	1.48	49.19	116.71	251.52	223.51	
			37	Р—1	5.50	—	—						
34	„ Осташево . .	Влад. запись над. 111	18	Ш—2	737.99	—	—	0.32	36.74	57.08	148.86	132.28	
			37	Р—1	1.00	—	—						
35	„ Пустошь . . .	Влад. запись над. 111	18	Ш—2	1616.61	—	—	1.23	69.26	131.06	328.52	291.94	
36	„ Кушляги . . .	Влад. запись над. 110	18	Ш—2	622.50	—	—	0.74	20.01	54.00	205.09	212.16	
Итого по общ. . .		—	—	—	7375.36	—	—	8.35	278.25	604.98	1555.09	1411.82	
<i>Гакъ-Ручейское общ.</i>													
37	Сел. Прокино . .	Влад. запись над. 113	18	Ш—2	928.81	—	—	1.00	65.40	179.26	331.50	240.04	
			38	Г—1	7.63	—	—						
			86	Ю—1*)	847.32	—	—						
38	„ Крюковъ Наво- локъ	Влад. запись над. 113	18	Ш—2	326.56	—	—	0.67	15.80	46.18	107.10	77.55	
			38	Г—1	2.83	—	—						
			86	Ю—1*)	232.51	—	—						
39	„ Ляпши-Кара. .	Влад. запись над. 113	18	Ш—2	212.05	—	—	0.37	12.02	24.01	71.40	51.70	
			38	Г—1	2.77	—	—						
			36	Ю—1*)	157.12	—	—						
40	„ Посадъ (Гакъ- Ручей)	Влад. запись над. 112	38	Г—1	3692.79	—	—	9.32	117.05	401.66	690.00	519.34	
			36	А—1	4.68	—	—						
			37	Р—1	1.24	—	—						
			18	Ш—2	14.06	—	—						
			42	Н—1	44.00	—	—						
			89	К-23*)	28.25	—	—						
			86	Ю—1*)	17.24	—	—						
Итого по общ. . .		—	—	—	6519.86	—	—	11.36	210.27	651.11	1200.00	888.63	
Итого по волости.		—	—	—	37494.85	—	—	67.30	1510.61	3766.62	9290.90	4528.89	

*) Дача Подейнопольскаго уѣзда.

межевымъ даннымъ.				Распределение угодій по статистическимъ даннымъ.								
Лѣсной надѣль.	И т о г о			Усадьба.	Пашня.	Сѣнокосъ.	Чистый выгонъ.	Подсѣчно-земель- ный и выгонный надѣлы.	Лѣсной надѣль.	И т о г о.		
	Удобной.	Неудобной.	Всего.							Удобной.	Неудобной.	Всего.
180.00	946.24	578.05	1524.29	3.92	52.78	127.87	—	581.67	180.00	946.24	578.05	1524.29
189.00	949.55	641.52	1591.07	1.63	47.47	120.36	—	591.09	189.00	949.55	641.52	1591.07
150.00	792.41	489.49	1281.90	1.76	49.90	124.11	—	466.64	150.00	792.41	489.49	1281.90
90.00	465.28	273.71	738.99	0.99	36.82	67.20	—	270.27	90.00	465.28	273.71	738.99
201.00	1023.01	593.60	1616.61	1.41	69.18	131.06	—	620.36	201.00	1023.01	593.60	1616.61
72.00	564.00	58.50	622.50	0.95	20.30	54.16	—	416.50	72.00	564.00	58.50	622.50
882.00	4740.49	2634.87	7375.36	10.66	276.54	624.76	—	2946.53	882.00	4740.49	2634.87	7375.36
198.00	1015.20	768.56	1783.76	2.50	63.25	172.57	—	578.88	198.00	1015.20	768.56	1783.76
63.00	310.30	251.60	561.90	0.97	15.89	46.18	—	184.26	63.00	310.30	251.60	561.90
45.00	204.50	167.44	371.94	0.47	11.92	21.71	—	125.40	45.00	204.50	167.44	371.94
339.00	2076.37	1725.89	3802.26	9.99	114.07	404.13	—	1209.18	339.00	2076.37	1725.89	3802.26
645.00	3606.37	2913.49	6519.86	13.03	205.13	644.59	—	2097.72	645.00	3606.37	2913.49	6519.86
4233.00	23397.32	14097.73	37495.05	81.94	1513.02	3834.50	—	15724.23	4233.00	23397.32	14097.73	37494.83

№№ по порядку.	Еладѣльцы.	На осно- ваніи какихъ документовъ произведе- нъ учетъ земель.	Мѣстонахождение владѣнія и площадь.				Распределение угодій по					
			По генеральному межеванію.			По спец. межев.		Усадьба,	Пашня.	Сѣнокосъ.	Выгонъ.	Подсѣчно-земель- ный надѣль.
			№ уѣднаго плана.	Лит. и № дачи.	Количество десятиинъ.	Лит. и № дачи.	Количество десятиинъ.					
1	Святозерская вол. Пряжинское общ. Сел. Киндосово .	Влад. запис. над. 29	44	С—3	1987.35	—	—	0.72	57.75	112.13	220.00	734.04
2	" Нини Сельга	Влад. запис- над. 30	44	С—3	948.26	—	—	0.82	40.75	80.08	82.61	387.49
3	" Пахомовское	Влад. запис. над. 30	44	С—3	1873.01	—	—	1.36	51.25	147.69	164.37	806.00
4	" Средняя Пря- жа	Влад. запис. над. 30	44	С—3	1223.13	—	—	0.68	45.08	123.31	104.63	50.49
5	" Павловское	Влад. запис. над. 30	44	С—3	2531.74	—	—	1.35	64.95	195.89	222.63	1100.52
6	" Ригъ Сельга	Влад. запис. над. 28	44	С—3	937.03	—	—	0.36	22.87	48.11	25.65	513.00
7	" Пряжки . .	Влад. запис. над. 28	41	С—3	999.28	—	—	0.17	26.90	72.13	28.85	567.00
8	" Логинава Сельга . .	Влад. запис. над. 28	44	С—3	1617.98	—	—	0.54	41.48	82.15	44.90	918.00
9	" Матросы . .	Влад. запис. над. 31	2	Ш—1	183.04	—	—	0.27	7.24	8.91	11.56	104.70
Итого по общ. . .			—	—	12300.82	—	—	6.27	358.25	870.40	905.22	5642.24
Маньинское общ.												
10	Сел. Маньги . .	Влад. запис. над. 32	44 46	С—3 3—1 ³⁾	3898.06 3.94	—	—	0.96	84.79	167.76	—	1821.23

1) Исключено причту Пряжинского погоста 2.64 дес. удобной.

2) Исключено Пряжинскому Земскому училищу 1.00 десят. удоб.

3) Дача Олонцакого у.

межевымъ даннымъ.				Распределение угодій по статистическимъ даннымъ.								
Лѣсной надѣль.	И т о г о .			Усадьба.	Пашня.	Сѣнокосъ.	Чистый выгонъ.	Подсѣчно-земель- ный и выгонный надѣлы.	Лѣсной надѣль.	И т о г о .		
	Удобной.	Неудобной.	Всего.							Удобной.	Неудобной.	Всего.
135.00	1259.64	730.35	1989.99	1.65	57.04	114.61	—	948.70	135.00	1257.00	730.35	1987.35 ¹⁾
75.00	666.75	281.51	948.26	0.97	40.60	80.08	—	170.10	75.00	666.75	281.51	948.26
156.00	1326.67	546.34	1873.01	1.88	50.67	148.01	—	970.11	156.00	1326.67	546.34	1873.01
99.00	884.19	338.94	1223.13	1.73	44.33	122.89	—	616.24	99.00	884.19	338.94	1223.13
213.00	1798.34	734.40	2532.74	2.92	61.18	196.75	—	1323.49	213.00	1797.34	734.40	2531.74 ²⁾
57.00	666.99	270.04	937.03	0.86	24.30	49.54	—	535.29	57.00	666.99	270.04	937.03
63.00	758.05	241.23	999.28	0.70	28.36	76.81	—	589.18	63.00	758.05	241.23	999.28
102.00	1189.07	428.91	1617.98	0.90	42.62	81.67	—	961.88	102.00	1189.07	428.91	1617.98
21.00	153.68	29.36	183.04	0.44	6.27	7.04	11.39	107.54	21.00	153.68	29.36	183.04
921.00	8703.38	3601.08	12304.46	12.05	355.37	877.40	11.39	6522.53	921.00	8699.74	3601.08	12300.82
141.00	2215.76	1686.24	3902.00	1.49	83.72	165.44	—	1824.11	141.00	2215.76	1686.24	3902.00

№№ по порядку.	Владѣльцы.	На осно- ваніи какихъ документовъ произве- денъ учетъ земель.	Мѣстонахождение владѣнія и площадь.				Распредѣленіе угодій по					
			По генеральному межеванію.			По спец. межев.		Усадьба.	Пашня.	Сѣнокосъ.	Выгонъ.	Подсѣчно-земель- ный надѣлъ.
			№ уѣзднаго плана.	Лит. и № дачи.	Количество десятинь.	Лит. и № дачи.	Количество десятинь.					
11	Сел. Больш. Ко- ксыла . . .	Влад. запис. над. 32	44 16	С—3 3—1*)	736.78 0.76	—	—	0.13	17.46	30.80	—	348.75
12	" Малая Ко- койла . . .	Влад. запис. над. 32	44 46	С—3 3—1*)	786.54 0.84	—	—	0.13	12.95	10.85	—	387.50
13	" Островъ . .	Влад. запис. над. 32	44 46	С—3 3—1*)	481.11 0.51	—	—	0.41	10.84	9.71	—	232.56
14	" Каскесъ На- волокъ . .	Влад. запис. над. 32	44 46	С—3 3—1*)	3498.22 3.69	—	—	0.58	63.26	96.28	—	1705.00
15	" Габилова . .	Влад. запис. над. 32	44 46	С—3 3—1*)	1651.32 7.53	—	—	0.12	27.89	28.97	—	813.75
16	" Николова Сельга . .	Влад. запис. над. 32	44 46	С—3 3—1*)	869.00 0.02	—	—	0.17	8.38	8.63	—	426.25
17	" Афанасьева Сельга . .	Влад. запис. над. 32	44 46	С—3 3—1*)	3881.84 8.60	—	—	0.46	52.92	74.82	—	1898.75
18	" Ребята . .	Влад. запис. над. 32	44 46	С—3 3—1*)	562.37 0.59	—	—	0.13	10.00	13.72	—	271.25
19	" Мая Сельга	Влад. запис. над. 32	44 46	С—3 3—1*)	1651.66 1.76	—	—	0.33	30.09	20.91	—	813.75
20	" Перу Сельга	Влад. запис. над. 32	44 46	С—3 3—1*)	2205.99 2.35	—	—	0.43	28.63	41.26	—	1085.00
21	" Тюпія . . .	Влад. запис. над. 32	44 46	С—3 3—1*)	552.16 0.59	—	—	0.08	6.39	3.51	—	271.25
Итого по общ. . .			—	—	20807.13	—	—	3.93	353.60	507.22	—	10075.00

*) Дача Олонецкаго уѣзда.

межевымъ даннымъ.				Распределение угодій по статистическимъ даннымъ.								
Лѣсной надѣлъ.	И т о г о.			Усадьба.	Пашня.	Сѣнокосъ.	Чистый выгонъ.	Подсѣчно-земельный и выгонный надѣлы.	Лѣсной надѣлъ.	И т о г о.		
	Удобной.	Неудобной.	Всего.							Удобной.	Неудобной.	Всего.
27.00	424.14	313.40	737.54	0.30	17.83	31.36	—	344.65	27.00	424.14	313.40	737.54
30.00	441.43	345.95	787.38	0.30	13.10	13.81	—	384.22	30.00	441.43	345.95	787.38
18.00	271.46	210.16	481.62	0.41	10.78	12.36	—	229.91	18.00	271.46	210.16	481.62
132.00	1997.12	1504.96	3502.08	1.28	63.39	101.79	—	1697.89	132.00	1996.95	1504.96	3501.91 ¹⁾
63.00	933.73	725.12	1658.85	0.64	26.99	29.19	—	813.91	63.00	933.73	725.12	1658.85
33.00	476.43	393.49	869.92	0.17	8.70	6.80	—	427.76	33.00	476.43	393.49	869.92
147.00	2173.95	1716.97	3890.92	0.98	54.88	75.55	—	1895.06	147.00	2173.47	1716.97	3890.44 ²⁾
21.00	316.10	246.86	562.96	0.13	9.73	13.69	—	271.55	21.00	316.10	246.86	562.96
63.00	928.08	725.34	1653.42	0.85	28.02	21.94	—	814.27	63.00	928.08	725.34	1653.42
84.00	1239.32	969.02	2208.34	0.43	28.74	44.90	—	1081.25	84.00	1239.32	969.02	2208.34
21.00	302.23	250.52	552.75	0.08	6.82	3.51	—	270.82	21.00	302.23	250.52	552.75
780.00	11719.75	9088.03	20807.78	7.06	353.30	523.34	—	10055.40	780.00	11719.10	9088.03	20807.13

1) Исключено Каскеснаволоцкому училищу 0.17 д. удобной.

2) Исключено Афанасьевскому Зем. училищу 0.48 дес. удобной.

№№ по порядку.	Владѣльцы.	На осно- ваніи какихъ документовъ произведе- денъ учетъ земель.	Мѣстонахождение владѣнія и площадь.				Распредѣленіе угодій по					
			По генеральному межеванію.			По спец. межев.		Усадьба.	Пашня.	Сѣнокосъ.	Выгонъ.	Подсѣчно-земель- ный надѣлъ.
			№ уѣзднаго плана.	Лит. и № дачи.	Количество десятиинъ.	Лит. и № дачи.	Количество десятиинъ.					
Святоозерское общ.												
22	Сел. Палагъ Озеро	Влад. запис. над. 32	44 16	С—3 3—1*)	875.17 3.73	—	—	0.42	19.02	35.17	—	387.50
23	" Кикки . . .	Влад. запис. над. 32	44 16	С—3 3—1*)	676.43 0.67	—	—	0.15	5.71	18.05	—	310.00
24	" Прокки . . .	Влад. запис. над. 32	44 16	С—3 3—1*)	428.75 0.42	—	—	0.06	8.82	23.19	—	193.75
25	" Плоскозеро	Влад. запис. над. 32	44 46	С—3 3—1*)	796.95 0.84	—	—	0.24	12.72	21.83	—	387.50
26	" Лижма . . .	Влад. записъ над. 32	44 49	С—3 3—1*)	2830.97 3.02	—	—	0.29	39.37	55.40	—	1395.00
27	" Мельница . .	Влад. запис. над. 32	44 46	С—3 3—1*)	651.80 0.97	—	—	0.26	10.88	26.10	—	310.00
28	" Паль Губа . .	Влад. запис. над. 32	44 46	С—3 3—1*)	1111.70 27.95	—	—	0.12	19.10	34.65	—	542.50
29	" Кирсаны . . .	Влад. запис. над. 32	44 46	С—3 3—1*)	887.94 7.21	—	—	0.42	20.28	22.68	—	426.25
30	" Сигъ Наво- локъ . . .	Влад. запис. над. 32	44 46	С—3 3—1*)	4862.87 35.52	—	—	0.58	82.39	108.08	—	2363.75
31	" Важинская Пристань . . .	Влад. запис. над. 32	44 46	С—3 3—1*)	4649.53 32.33	—	—	0.84	76.11	137.84	—	2247.50
32	" Вашаково . .	Влад. запис. над. 32	44 46	С—3 3—1*)	3611.00 5.69	—	—	0.56	68.05	94.11	—	1743.75
33	" Кара . . .	Влад. запис. над. 32	44 46	С—3 3—1*)	567.54 1.11	—	—	0.15	16.48	16.47	—	271.25

межевымъ даннымъ.				Распределение угодій по статистическимъ даннымъ.								
Лѣсной надѣлъ.	И т о г о .			Усадьба.	Пашня.	Сѣнокосъ.	Чистый выгонъ.	Подсѣчно-земель- ный и выгонный надѣлы.	Лѣсной надѣлъ.	И т о г о .		
	Удобной.	Неудобной.	Всего.							Удобной.	Неудобной.	Всего.
30.00	473.01	405.89	878.90	0.83	20.39	36.73	—	385.06	30.00	473.01	405.89	878.90
24.00	357.91	319.19	677.10	0.15	5.71	18.05	—	310.00	24.00	357.91	319.19	677.10
15.00	240.82	188.35	429.17	0.06	8.82	23.36	—	193.58	15.00	240.82	188.35	429.17
30.00	452.29	345.50	797.79	0.76	12.41	22.83	—	386.29	30.00	452.29	345.50	797.79
108.00	1598.06	1235.93	2833.99	0.94	43.75	58.45	—	1387.22	108.00	1598.06	1235.93	2833.99
24.00	371.24	281.03	652.27	0.48	11.47	38.18	—	297.11	24.00	371.24	281.03	652.27
42.00	638.37	501.28	1139.65	0.12	19.91	34.86	—	541.48	42.00	638.37	501.28	1139.65
33.00	502.93	392.22	895.15	0.42	20.28	20.68	—	428.55	33.00	502.93	392.22	895.15
188.00	2737.80	2160.59	4898.39	1.36	83.98	113.56	—	2355.90	188.00	2737.80	2160.59	4898.39
183.00	2645.29	2036.57	4681.86	2.24	75.20	145.85	—	2239.00	183.00	2645.29	2036.57	4681.86
135.00	2041.47	1575.22	3616.69	1.01	67.82	93.55	—	1744.00	135.00	2041.47	1575.22	3616.69
21.00	325.35	243.30	568.65	0.15	16.48	16.47	—	271.25	21.00	325.35	243.30	568.65

№№ по порядку.	Владѣльцы.	На осно- ваніи какихъ документовъ произве- денъ учетъ земель.	Мѣстонахождение владѣнія и площадь.						Распредѣленіе угодій по				
			По генеральному межеванію.				По спец. межев.		Усадьба,	Пашня.	Сѣнокосъ.	Выгонъ.	Подсѣчно-земель- ный надѣлъ.
			№ уѣзднаго плана.	Лит. и № дачи.	Количество десятиинъ.	Лит. и № дачи.	Количество десятиинъ.						
31	" Нирки . .	Влад. запись над. 32	44 46	С—3 3—1*)	759.71 33.67	—	—	0.21	22.02	2.86	—	387.50	
35	" Святозеро .	Влад. запись над. 33	44	С—3	4272.69	—	—	3.91	132.20	315.61	83.21	2296.00	
36	" Бородинъ На- волокъ	Влад. запись над. 33	44	С—3	1130.00	—	—	0.66	37.72	81.68	25.30	615.00	
37	" Чаръ Наво- локъ	Влад. запись над. 33	44	С—3	1668.09	—	—	0.67	54.53	98.26	38.00	922.50	
38	" Лахта . . .	Влад. запись над. 33	44	С—3	461.06	—	—	0.49	19.80	34.40	10.18	246.00	
39	" Сюръга . .	Влад. запись над. 33	44	С—3	913.60	—	—	0.15	23.56	52.15	20.27	492.00	
40	" Пелдожа . .	Влад. запись над. 33	44	С—3	4190.30	—	—	2.46	142.11	220.48	91.90	2214.00	
Итого по общ. . .			—	—	35498.73	—	—	12.64	811.87	1399.31	268.56	17751.75	
Итого по волости .			—	—	68606.68	—	—	22.84	1523.72	2776.03	1173.78	33468.99	
Спасопреображен- ская волость.													
Вотхозерское общ.													
1	Ватчала	Влад. запись над. 37	41 46 46	Л—3 М—2 Л—1	2185.47 5.35 3.18**)	—	—	0.33	34.72	72.00	1.66	775.00	
2	Овчинный Ручей (Тюппега тожь) .	Влад. запись над. 37	41 46	Л—1 М—2	580.95 2.90	—	—	0.13	4.82	8.10	—	217.00	
3	Найдомозеро . .	Влад. запись над. 37	41	Л—1	267.60	—	—	0.06	5.62	9.64	2.19	93.00	

*) Дача Олонецкаго уѣзда.

межевымъ даннымъ.				Распределение угодій по статистическимъ даннымъ.								
Лѣсной наѣлъ.	И т о г о			Усадьба.	Пашня.	Сѣнокосъ.	Чистый выгонъ.	Подсѣчно-земель- ный и выгонный наѣлы.	Лѣсной наѣлъ.	И т о г о.		
	Удобной.	Неудобной.	Всего.							Удобной.	Неудобной.	Всего.
30.00	442.59	350.79	793.38	0.38	21.85	2.86	—	387.50	30.00	442.59	350.79	793.38
336.00	3166.93	1106.85	4273.78	5.17	132.70	312.98	—	2378.99	336.00	3165.84	1106.85	4272.69 ¹⁾
90.00	850.36	279.64	1130.00	0.83	40.64	81.87	—	637.02	90.00	850.36	279.64	1130.00
135.00	1248.96	419.13	1668.09	0.98	54.34	99.91	—	958.73	135.00	1248.96	419.13	1668.09
36.00	346.97	114.09	461.06	0.58	19.81	35.07	10.18	245.33	36.00	346.97	114.09	461.06
72.00	660.13	253.47	913.60	0.25	24.70	50.28	—	512.60	72.00	660.13	253.47	913.60
324.00	2994.65	1195.65	4190.30	3.54	140.77	229.42	—	2296.92	324.00	2994.65	1195.65	4190.30
1851.00	22095.13	13404.69	35499.82	19.95	821.03	1434.96	10.18	17956.92	1851.00	22094.04	13404.69	35498.73
3552.00	42518.26	26093.80	68612.06	39.06	1529.70	2835.70	21.57	34534.85	3552.00	42512.88	26093.80	68606.68
75.00	959.31	1234.69	2194.00	0.33	35.15	70.27	—	778.56	75.00	959.31	1234.69	2194.00
21.00	251.05	332.80	583.85	0.13	4.50	8.10	—	217.32	21.00	251.05	332.80	583.85
9.00	119.51	148.09	267.60	0.06	5.59	9.52	—	—	9.00	119.51	148.09	267.60

¹⁾ Исключено Святозерскому М. Н. П. училищу 1.00 десят. и причту Святозерскаго погоста 0.00 десят. удобной земли.

№ по порядку.	Владѣльцы.	На основаніи какихъ документовъ произведенъ учетъ земель.	Мѣстонахождение владѣнія и площадь.				Распределение угодій по					
			По генеральному межеванію.			По спец. межев.	Усадьба.	Пашня.	Сѣнокосъ.	Выгонъ.	Подсѣчно-земельный надѣлъ.	
			№ уѣздного плана.	Лит. и № дачи.	Количество десятинъ.							
1	Верхнее Нелгозеро	Влад. запись над. 39	41 46	Л—1 М—2	2155.00 6.37	—	0.53	33.37	100.10	—	930.00	
5	Березовое	Влад. запись над. 40	41 45	Л—1 С—2	1171.68 5.42	—	0.28	29.89	43.31	—	403.00	
6	Нижнее Нялгозеро (Нелгозеро)	Влад. запись над. 40	41 45	Л—1 С—2	1407.29 9.15	—	0.16	20.86	47.69	—	496.00	
7	Фоминъ Наволокъ	Влад. запись над. 41	41 46	Л—1 М—2	3146.78 4.50	—	0.45	31.52	52.31	2.88	992.00	
8	Титъ Наволокъ	Влад. запись над. 42	41 46	Л—1 М—2	2135.10 75.73	—	0.31	28.44	51.19	5.76	899.00	
9	Моторино	Влад. запись над. 43	41 46	Л—1 М—2	213.04 100.35	—	0.10	17.76	30.08	—	186.00	
10	Кеняки съ выселкомъ	Влад. запись над. 44	41 46	Л—1 М—2	233.40 728.98	—	0.23	29.91	69.51	—	558.00	
11	Вендюры	Влад. запись над. 56	41	Л—1	1493.72	—	0.90	20.00	76.50	32.00	488.00	
12	Меряндукса	Влад. запись над. 57	41	Л—1	4316.98	—	0.80	46.60	116.60	80.00	1220.00	
13	Сянчезеро	Влад. запись над. 58	41	Л—1	2015.43	—	0.50	20.00	61.50	38.00	579.50	
14	Вохтозеро	Влад. запись над. 59	41 45	Л—1 С—2	1943.34 1023.99	—	0.52	36.65	132.65	82.38	1110.08	
15	Насоново	Влад. запись над. 59	41 46	Л—1 М—2	247.38 142.65	—	0.12	9.77	16.58	10.73	150.00	

*) Исключено подъ училище 0.33 дес. и погосту 0.36 дес. удобной.

межевымъ даннымъ.				Распределение угодій по статистическимъ даннымъ.								
Лѣсной надѣлъ.	И т о г о .			Усадьба.	Пашня.	Сѣнокосъ.	Чистый выгонъ.	Подсѣчно-земельный и выгонный надѣлы.	Лѣсной надѣлъ.	И т о г о .		
	Удобной.	Неудобной.	Всего.							Удобной.	Неудобной.	Всего.
90.00	1154.00	1007.37	2161.37	0.53	35.00	100.91	—	927.47	90.00	1154.00	1007.37	2161.37
39.00	515.48	661.62	1177.10	0.28	28.92	42.71	—	404.57	39.00	515.48	661.62	1177.10
48.00	612.71	803.73	1416.44	0.23	21.70	50.12	—	492.66	48.00	612.71	803.73	1416.44
96.00	1175.16	1976.12	3151.28	0.55	32.65	51.35	—	994.61	96.00	1175.16	1976.12	3151.28
87.00	1071.70	1139.13	2210.83	0.33	30.11	59.07	—	895.19	87.00	1071.70	1139.13	2210.83
24.00	257.94	55.45	313.39	0.10	18.30	30.24	—	185.31	24.00	257.94	55.45	313.39
72.00	729.65	232.43	962.08	0.23	29.62	70.32	—	557.48	72.00	729.65	232.43	962.08
48.00	666.00	827.72	1493.72	0.90	22.21	76.67	—	518.22	48.00	666.00	827.72	1493.72
120.00	1584.00	2732.98	4316.98	0.80	46.60	117.57	—	1299.03	120.00	1584.00	2732.98	4316.98
57.00	756.50	1258.93	2015.43	0.50	20.49	63.17	—	615.34	57.00	756.50	1258.93	2015.43
111.00	1473.28	1494.94	2968.22	0.99	38.24	132.96	—	1189.20	111.00	1472.39	1494.94	2967.33
15.00	202.20	187.83	390.03	0.12	9.77	13.05	2.63	161.63	15.00	202.20	187.83	390.03

*)

№№ по порядку.	Владѣльцы.	На осно- ваніи какихъ документовъ произведе- денъ учетъ земель.	Мѣстонахождение владѣнія и площадь.				Распредѣленіе угодій по					
			По генеральному межеванію.			По спец. межев.		Усадьба.	Пашня.	Сѣнокосъ.	Выгонъ.	Подсѣчно-земель- ный надѣлъ.
			№ уѣздного плана.	Лит. и № дачи.	Количество десятиинъ.	Лит. и № дачи.	Количество десятиинъ.					
16	Ойкойла	Влад. запись над. 59	41 45	Л—1 С—2	1026.28 820.87	—	—	1.15	26.36	83.51	48.27	720.04
17	Пижула	Влад. запись над. 59	41 45	Л—1 С—2	507.84 421.77	—	—	0.32	20.47	40.87	24.00	360.00
18	Глубокое Озеро .	Влад. запись над. 59	41 45	Л—1 С—2	250.10 153.19	—	—	0.29	8.42	26.33	12.75	150.00
19	Ротчезеро	Влад. запись над. 60	41 45 46	Л—1 С—2 М—2	1.25 1249.08 5.35	—	—	0.16	9.22	15.40	—	583.23
20	Нимозеро Губа .	Влад. запись над. 61	45	С—2	857.91	—	—	0.30	9.04	22.84	—	392.54
21	Нимозеро-Наво- локъ	Влад. запись над. 61	45	С—2	542.87	—	—	0.17	6.02	22.73	0.88	241.58
22	Нимозеро-Лазарево	Влад. запись над. 61	45	С—2	573.02	—	—	0.17	12.75	33.56	—	241.58
Итого по общ. . .			—	—	32030.46	—	—	7.98	162.81	1133.60	341.50	41785.55
Пяозерское общ.												
23	Уссунa	Влад. запись над. 34	51 46	Т—1 М—2	8157.18 1271.76	—	—	2.64	147.05	338.43	28.04	3379.00
24	Шушки	Влад. запись над. 34	51 46	Т—1 М—2	1392.74 402.74	—	—	0.25	24.68	62.47	—	651.00
25	Евхоя	Влад. запись над. 35	51 46	Т—1 М—2	1801.78 342.22	—	—	0.36	23.10	63.72	0.25	930.00
26	Красная Рѣчка .	Влад. запись над. 35	51 46	Т—1 М—2	3192.87 608.96	—	—	1.73	72.77	164.99	1.06	1612.00

*) Изъ сѣнокоса 0.11 и бечевн. 0.11—отошло подъ улицу (неудобной земли).

межевымъ даннымъ.				Распределение угодій по статистическимъ даннымъ.								
Лѣсной надѣлъ.	И т о г о .			Усадьба.	Пашня.	Сѣнокосъ.	Чистый выгонъ.	Подсѣчно-земель- ный и выгонный надѣлы.	Лѣсной надѣлъ.	И т о г о .		
	Удобной.	Неудобной.	Всего.							Удобной.	Неудобной.	Всего.
72.00	951.33	895.82	1847.15	1.15	23.92	84.17	—	770.00	72.00	951.33	895.82	1847.15
36.00	481.66	447.95	929.61	0.53	21.39	44.12*)	—	379.40	36.00	481.44	448.17	929.61
15.00	212.79	190.50	403.29	0.29	9.71	25.37	—	162.42	15.00	212.79	190.50	403.29
60.00	668.01	587.67	1255.68	0.18	16.87	18.91	—	572.05	60.00	668.01	587.67	1255.68
39.00	463.72	394.19	857.91	0.51	9.88	22.52	—	391.81	39.00	463.72	394.19	857.91
24.00	295.38	246.99	542.37	0.17	6.43	22.96	—	241.82	24.00	295.38	246.99	542.37
24.00	312.06	260.96	573.02	0.22	13.02	34.63	—	240.19	24.00	312.06	260.96	573.02
1182.00	14913.44	17117.91	32031.35	9.13	480.16	1148.71	2.63	12089.70	1182.00	14912.33	17118.13	32030.46
327.00	4222.16	5206.78	9428.94	2.64	145.39	338.41	—	3408.72	327.00	4222.16	5206.78	9428.94
63.00	801.40	994.08	1795.48	0.25	26.83	64.11	—	647.21	63.00	801.40	994.08	1795.48
90.00	1107.43	1036.57	2144.00	0.36	22.40	65.20	—	929.47	90.00	1107.43	1036.57	2144.00
156.00	2008.55	1793.28	3801.83	2.18	72.38	162.59	—	1615.19	156.00	2008.34	1793.49	3801.83

№№ по порядку.	Владѣльцы.	На осно- вании какихъ документовъ произве- денъ учетъ земель.	Мѣстонахождение владѣнія и площадь.				Распредѣленіе угодій по межевымъ даннымъ.					Распредѣленіе угодій по статистическимъ даннымъ.													
			По генеральному межеванію.			По спец. межев.		Усадьба.	Пашня.	Сѣнокосъ.	Выгонъ.	Подсѣчно-земель- ный надѣлъ.	Лѣсной надѣлъ.	И т о г о .			Усадьба.	Пашня.	Сѣнокосъ.	Чистый выгонъ.	Подсѣчно-земель- ный и выгонный надѣлы.	Лѣсной надѣлъ.	И т о г о .		
			№ уѣзднаго плана.	Лит. и № дачи.	Количество десятиинъ.	Лит. и № дачи.	Количество десятиинъ.							Удобной.	Неудобной.	Всего.							Удобной.	Неудобной.	Всего.
27	Юркостровъ . . .	Влад. запись над. 36	46 51 41	М—2 Т—1 Л—1	2511.06 0.25 5.55	— — —	— — —	0.44	47.97	114.94	3.73	1116.00	108.00	1391.05	1125.58	2516.86	0.44	54.29	123.93	—	1104.42	108.00	1391.05	1125.58	2516.86
28	Курганова-Сельга	Влад. запись над. 36	46 41	М—2 Л—1	985.10 1.96	— —	— —	0.33	17.25	52.92	—	434.00	42.00	546.50	440.56	987.06	0.33	18.33	54.98	—	430.86	42.00	546.50	440.56	987.06
29	Пялозеро на Бору	Влад. запись над. 36	46 41	М—2 Л—1	1415.03 2.81	— —	— —	1.02	34.29	62.34	4.08	620.00	60.00	781.64	636.20	1417.84	1.02	32.34	66.72	—	621.56	60.00	781.64	636.20	1417.84
30	Пялозеро Наво- локъ	Влад. запись над. 36	46 41	М—2 Л—1	2231.04 4.49	— —	— —	0.47	36.10	83.16	16.11	992.00	96.00	1223.84	1011.69	2235.53	0.47	40.43	91.33	—	995.61	96.00	1223.84	1011.69	2235.53
31	Пялозеро Сѣвер- ное	Влад. запись над. 36	46 41	М—2 Л—1	2822.62 5.61	— —	— —	0.75	53.64	134.06	0.54	1240.00	120.00	1548.99	1279.24	2828.23	0.75	53.76	134.29	—	1240.19	120.00	1548.99	1279.24	2828.23
32	Пялозеро Южное	Влад. запись над. 36	46 41	М—2 Л—1	3651.21 7.30	— —	— —	0.98	92.11	148.55	4.06	1612.00	156.00	2013.70	1644.89	3658.59	1.16	90.81	155.18	—	1610.55	156.00	2013.70	1644.89	3658.59
33	Коницева Сельга	Влад. запись над. 36	46 41	М—2 Л—1	1170.51 2.38	— —	— —	0.33	22.14	44.46	—	527.00	51.00	644.93	527.96	1172.89	0.33	22.30	44.96	—	526.34	51.00	644.93	527.96	1172.89
34	Сухое Озеро . . .	Влад. запись над. 38	46 41 41) 51	М—2 Л—1 Л—1 Т—1	332.78 998.33 137.66 131.42	— — —	— — —	0.88	40.59	107.87	68.63	837.00	81.00	1135.97	464.82	1600.79	0.88	43.28	104.39	—	906.42	81.00	1135.97	464.82	1600.79
Итого по общ. . .			—	—	33588.04	—	—	10.18	611.60	1377.91	126.50	13950.00	1350.00	17426.19	16161.85	33588.04	10.81	622.54	1406.09	—	14086.54	1350.00	17425.98	16162.06	33588.04
Мунозерское общ.																									
35	Спасская Губа . .	Влад. запись над. 48	46	М—2	3011.12	—	—	3.25	164.17	383.83	119.50	1050.35	255.00	1976.10	1069.02	3045.12	3.66	143.40	353.67	—	1186.37	255.00	1942.10	1069.02	3011.12
36	Декъ Наволокъ . .	Влад. запись над. 48	46	М—2	1572.70	—	—	1.20	59.86	123.84	61.42	605.48	147.00	998.80	573.90	1572.70	1.39	60.23	124.22	—	665.96	147.00	998.80	573.90	1572.70
37	Готь Наволокъ . .	Влад. запись над. 48	46	М—2	731.92	—	—	0.48	32.24	69.85	30.66	247.15	66.00	446.38	285.54	731.92	0.48	39.74	69.95	—	270.29	66.00	446.38	285.54	731.92

1) Повѣнецкаго уѣзда.

№№ по порядку.	Владѣльцы.	На основаніи какихъ документовъ произведенъ учетъ земель.	Мѣстонахождение владѣнія и площадь.						Распределение угодій по				
			По генеральному межеванію.			По спец. межев.			Усадьба.	Пашня.	Сѣнокосъ.	Выгонъ.	Подсѣчно-земельный надѣлъ.
			№ уѣзднаго плана.	Лит. и № дачи.	Количество десятинъ.	Лит. и № дачи.	Количество десятинъ.						
38	Погостское (Мунозеро)	Влад. запись над. 49	46	М—2	1509.52	—	—	1.75	82.21	195.85	85.15	550.08	
39	Кажъ-Наволокъ .	Влад. запись над. 49	46	М—2	219.48	—	—	0.21	9.10	24.31	12.86	83.18	
40	Заболотское . .	Влад. запись над. 49	46	М—2	813.72	—	—	0.51	31.19	87.87	48.20	311.94	
41	Новоселовское .	Влад. запись над. 49	46	М—2	920.78	—	—	1.00	35.82	118.32	43.78	343.13	
42	Пестряковское .	Влад. запись над. 49	46	М—2	464.20	—	—	0.69	17.06	53.84	22.55	176.76	
43	Тервоевское (Ульково)	Влад. запись над. 49	46	М—2	422.95	—	—	0.45	18.99	38.47	21.98	166.37	
44	Тереково	Влад. запись над. 49	46	М—2	600.10	—	—	1.03	44.70	104.09	31.26	198.56	
45	Курій Ручей . .	Влад. запись над. 49	46	М—2	415.38	—	—	0.08	11.60	32.54	25.72	166.37	
46	У Мельницы . .	Влад. запись над. 49	46	М—2	377.73	—	—	0.31	12.20	31.71	30.63	145.57	
47	Пуй-Губа и выселокъ Навожиловскій	Влад. запись над. 50	46	М—2	1729.94	—	—	3.68	140.65	303.08	77.42	689.71	
48	Викшицы-Власково	Влад. запись над. 51	46	М—2	976.58	—	—	0.43	34.32	102.03	81.10	339.74	
Итого по общ. . .			—	—	13766.12	—	—	15.07	694.11	1669.63	692.23	5074.39	

межевымъ даннымъ.				Распределение угодій по статистическимъ даннымъ.								
Лѣсной надѣлъ.	И т о г о .			Усадьба.	Пашня.	Сѣнокосъ.	Чистый выгонъ.	Подсѣчно-земельный и выгонный надѣлы.	Лѣсной надѣлъ.	И т о г о .		
	Удобной.	Неудобной.	Всего.							Удобной.	Неудобной.	Всего.
159.00	1074.04	435.48	1509.52	2.62	83.24	196.07	—	632.21	159.00	1074.04	435.48	1509.52
24.00	153.66	65.82	219.48	0.21	9.10	24.31	—	96.04	24.00	153.66	65.82	219.48
90.00	569.71	244.01	813.72	0.51	32.54	87.29	—	359.37	90.00	569.71	244.01	813.72
99.00	641.05	279.73	920.78	1.00	36.25	113.60	—	391.20	99.00	641.05	279.73	920.78
51.00	321.90	142.30	464.20	0.86	14.59	55.71	—	199.74	51.00	321.90	142.30	464.20
48.00	294.26	128.69	422.95	0.45	17.80	39.15	—	188.86	48.00	294.26	128.69	422.95
57.00	436.64	163.46	600.10	1.03	45.65	103.00	—	229.96	57.00	436.64	163.46	600.10
48.00	284.31	131.07	415.38	0.08	13.32	32.54	—	190.37	48.00	284.31	131.07	415.38
42.00	262.42	115.31	377.73	0.31	13.08	31.71	—	175.32	42.00	262.42	115.31	377.73
231.00	1445.54	284.40	1729.94	3.91	141.48	306.13	—	763.02	231.00	1445.54	284.40	1729.94
81.00	638.62	337.96	976.58	0.43	45.41	110.79	—	400.99	81.00	638.62	337.96	976.58
1398.00	9543.43	4256.69	13800.12	16.94	695.83	1649.04	—	5749.62	1398.00	9509.43	4256.69	13766.12

№№ по порядку.	Владѣльцы.	На осно- ваніи какихъ документовъ произведе- нъ учетъ земель.	Мѣстонахождение владѣнія и площадь.						Распределение угодій по				
			По генеральному межеванію.			По спец. межев.			Усадьба.	Пашня.	Сѣнокосъ.	Выгонъ.	Подсѣчно-земель- ный надѣлъ.
			№ уѣздного плана.	Лит. и № дачи.	Количество десятиинъ.	Лит. и № дачи.	Количество десятиинъ.						
	<i>Вороновское общ.</i>												
49	Сел. Сопоха	Влад. запись над. 45	51	Т—1	1652.35	—	—	3.08	81.33	225.28	457.28	201.50	
50	„ Большое Воро- ново	Влад. запись над. 46	51	Т—1	1856.29	—	—	3.19	118.32	313.13	474.08	229.40	
51	„ Чупушки (Малое Вороново)	Влад. запись над. 47	51	Т—1	1088.96	—	—	1.52	82.41	189.81	238.66	130.20	
52	„ Чукулаево . . .	Влад. запись над. 79	51	Т—1	600.11	—	—	0.60	45.42	79.20	136.50	80.60	
Итого по общ. . . .			—	—	5197.71	—	—	8.39	327.48	807.42	1306.52	641.70	
	<i>Кончезерское общ.</i>												
53	Сел. Кончезеро-За- падное	Влад. запись над. 52	46	М—2	2775.58	—	—	2.14	141.95	323.53	141.28	785.70	
54	„ Падъ-Наволокъ	Влад. запись над. 53	46	М—2	1944.64	—	—	1.42	58.15	133.65	61.50	441.85	
55	„ У Дворца	Влад. запись над. 54	46 50 48	М—2 З—2 М—4	230.20 21.13 0.09	— — —	— — —	0.94	11.52	24.65	9.00	79.17	
56	„ Исаева Сельга (У Дворца)	Влад. запись над. 54	46 50 48	М—2 З—2 М—4	185.41 0.30 0.07	— — —	— — —	0.05	4.54	17.00	7.50	56.55	
57	„ Мартъ-Наволокъ (Пертъ-Наволокъ)	Влад. запись над. 54	46 50 48 51	М—2 З—2 М—4 Т—1	1839.92 2.98 0.61 4.00	— — — —	— — — —	0.10	68.95	183.34	70.50	531.63	
58	„ Пертъ-Наволокъ (Красный Наво- локъ)	Влад. запись над. 54	46 50 48 51	М—2 З—2 М—4 Т—1	1768.83 2.85 0.63 1.80	— — — —	— — — —	0.89	36.08	105.48	72.00	542.95	

*) Исключено 0.06 дес. подъ церковь.

межевымъ даннымъ.				Распределение угодій по статистическимъ даннымъ.								
Лѣсной надѣлъ.	И т о г о .			Усадьба.	Пашня.	Сѣнокосъ.	Чистый выгонъ.	Подсѣчно-земель- ный и выгонный надѣлы.	Лѣсной надѣлъ.	И т о г о .		
	Удобной.	Неудобной.	Всего.							Удобной.	Неудобной.	Всего.
201.00	1169.47	482.94	1652.41	3.10	86.79	237.98	—	640.54	201.00	1169.41	482.94	1652.35 ^{*)}
225.00	1363.12	493.17	1856.29	3.19	118.21	319.05	—	697.67	225.00	1363.12	493.17	1856.29
129.00	771.60	317.36	1088.96	1.52	82.16	195.92	—	363.90	129.00	771.60	317.36	1088.96
78.00	420.32	179.79	600.11	0.60	45.48	79.72	—	216.52	78.00	420.32	179.79	600.11
633.00	3724.51	1473.26	5197.77	8.41	332.64	831.77	—	1918.63	633.00	3724.45	1473.26	5197.71
291.00	1685.60	1089.98	2775.58	2.14	139.12	318.77	—	934.57	291.00	1685.60	1089.98	2775.58
123.00	819.57	1125.07	1944.64	1.56	61.63	141.15	—	492.23	123.00	819.57	1125.07	1944.64
21.00	146.28	105.23	251.51	0.94	11.21	23.78	—	89.35	21.00	146.28	105.23	251.51
15.00	100.64	85.14	185.78	0.05	4.54	18.08	—	62.97	15.00	100.64	85.14	185.78
141.00	995.52	851.99	1847.51	0.10	68.03	181.32	—	605.07	141.00	995.52	851.99	1847.51
144.00	901.40	872.71	1774.11	0.89	35.80	104.01	—	616.70	144.00	901.40	872.71	1774.11

№№ по порядку.	Владѣльцы.	На осно- ваніи какихъ документовъ произве- денъ учетъ земель.	Мѣстонахождение владѣнія и площадь.						Распредѣленіе угодій по				
			По генеральному межеванію.			По спец. межев.			Усадьба.	Пашня.	Сѣнокосъ.	Выгонъ.	Подсѣчно-земель- ный надѣлъ.
			№ уѣзднаго плана.	Лит. и № дачи.	Количество десятинъ.	Лит. и № дачи.	Количество десятинъ.						
59	Сел. Тюппега . . .	Влад. запись над. 54	46 50 48	M—2 3—2 M—4	1169.83 1.30 0.42	— — —	— — —	0.89	25.15	70.40	48.00	361.32	
60	„ Чупа Кончезер- ская	Влад. запись над. 54	46 50 48	M—2 3—2 M—4	849.91 1.31 0.20	— — —	— — —	0.13	34.45	77.95	33.00	248.82	
61	„ Восточное (Кон- чезеро)	Влад. запись над. 54	46 50 48	M—2 3—2 M—4	2051.05 2.37 0.64	— — —	— — —	1.30	85.75	186.25	75.00	565.37	
62	„ Утоки	Влад. запись над. 55	46	M—2	1072.75	—	—	0.51	43.95	101.78	42.00	435.77	
63	„ Вида-Ламба . . .	Влад. запись над. 55	46	M—2	185.40	—	—	0.29	8.25	11.90	7.50	77.82	
64	„ Верхняя-Ламба . . .	Влад. запись над. 55	46	M—2	901.81	—	—	0.90	52.35	110.96	33.00	342.40	
Итого по общ. . .			—	—	15017.41	—	—	9.36	571.09	1346.89	600.28	4470.15	
Итого по волости.			—	—	99599.74	—	—	50.98	2667.09	6335.45	3067.03	35921.79	
Сѣнногубская волость.													
Сѣнногубское общ.													
1	Сел. Вертилово .	Влад. запись над. 9	51 104 106 107	T—1 И—1 С—4 P—4	353.65 16.81 2.08 0.64	— — — —	— — — —	0.25	36.67	80.15	28.83	107.15	
2	„ Букальнико- во	Влад. запись над. 9	51 104 107	T—1 И—1 P—4	156.24 36.87 0.25	— — —	— — —	0.25	17.94	48.90	13.80	41.67	

межевымъ даннымъ.				Распределение угодій по статистическимъ даннымъ.								
Лѣсной надѣлъ.	И т о г о			Усадьба.	Пашня.	Сѣнокосъ.	Чистый выгонъ.	Подсѣчно-земельный и выгонный надѣлы.	Лѣсной надѣлъ.	И т о г о		
	Удобной.	Неудобной.	Всего.							Удобной.	Неудобной.	Всего.
99.00	605.16	566.99	1172.15	0.89	24.60	71.02	—	409.85	99.90	605.16	566.99	1172.15
69.00	463.35	388.16	851.51	0.13	34.34	78.32	—	281.56	69.00	463.35	388.16	851.51
153.00	1066.87	987.79	2054.66	1.30	83.00	188.42	—	641.15	153.00	1066.87	987.79	2054.66
84.00	708.01	364.74	1072.75	0.51	48.98	100.28	—	474.24	84.00	708.01	364.74	1072.75
15.00	120.76	64.64	185.40	0.29	9.11	12.92	—	83.44	15.00	120.76	64.64	185.40
66.00	605.61	296.20	901.81	0.90	54.12	113.15	—	371.44	66.00	605.61	296.20	901.81
1221.00	8218.77	6798.64	15017.41	9.36	574.48	1351.22	—	5062.57	1221.00	8218.77	6798.64	15017.41
5784.00	53826.34	45808.35	99634.69	54.79	2705.65	6386.83	2.63	38857.06	5784.00	53790.96	45808.78	99599.74
56.82	309.87	63.31	373.18	0.25	32.72	82.85	—	137.23	56.82	309.87	63.31	373.18
20.94	143.50	49.86	193.36	0.25	17.57	49.81	—	54.93	20.94	143.50	49.86	193.36

№№ по порядку.	Владѣльцы.	На осно- ваніи какихъ документовъ произведе- нъ учетъ земель.	Мѣстонахождение владѣнія и площадь.				Распредѣленіе угодій по					
			По генеральному межеванію.			По спец. межев.		Усадьба,	Пашня.	Сѣнокосъ.	Выгонъ.	Подсѣчно-земель- ный надѣлъ.
			№ уѣзднаго плана.	Лит. и № дачи.	Количество десятигъ.	Лит. и № дачи.	Количество десятигъ.					
3	Сел. Сѣнная Губа	Влад. запись над. 10	106 51 107	С—4 Т—1 Р—4	774.02 125.50 2.35	— — —	— — —	1.83 89.50 234.87	139.17 160.33			
4	" Плѣшки . .	Влад. запись над. 10	106 51 107	С—4 Т—1 Р—4	167.38 26.14 0.50	— — —	— — —	0.21 19.24 51.17	33.12 35.07			
5	" Косельга . .	Влад. запись над. 10	106 51 107	С—4 Т—1 Р—4	589.79 84.50 1.68	— — —	— — —	0.50 71.35 187.27	117.34 120.24			
6	" Вой-Наволокъ	Влад. запись над. 10	106 51 107	С—4 Т—1 Р—4	764.63 96.83 1.92	— — —	— — —	1.54 79.97 276.58	140.85 137.78			
7	" Петры . . .	Влад. запись над. 10	106 51 107	С—4 Т—1 Р—4	380.43 54.30 1.06	— — —	— — —	1.05 37.92 140.59	67.20 75.15			
8	" Ежъ-Губа . .	Влад. запись над. 10	106 100 51 107	С—4 Л—2 Т—1 Р—4	140.92 0.63 22.88 0.46	— — — —	— — — —	0.13 18.13 36.46 29.36	32.57			
9	" Лангисово . .	Влад. запись над. 10	106 51 107 100	С—4 Т—1 Р—4 Л—2	566.75 94.02 1.68 42.93	— — — —	— — — —	0.98 73.53 194.03 109.65	120.24			
10	" Сельга . . .	Влад. запись над. 10	106 51 107	С—4 Т—1 Р—4	290.93 36.97 0.74	— — —	— — —	0.63 39.57 114.39	42.51 52.61			
11	" Мигурово . .	Влад. запись над. 10	106 51 107	С—4 Т—1 Р—4	234.68 29.92 0.60	— — —	— — —	0.21 36.53 81.51	39.36 42.59			
12	" Мотилово . .	Влад. запись над. 10	106 51 107	С—4 Т—1 Р—4	246.60 36.99 0.74	— — —	— — —	0.64 25.43 77.23	48.56 52.61			

межевымъ даннымъ.				Распределе́ние угоді́й по статисти́ческимъ даннымъ.								
Лѣсной надѣлъ.	И т о г о .			Усадьба.	Пашня.	Сѣнокосъ.	Чистый выгонъ.	Подсѣчно-земель- ный и выгонный надѣлы.	Лѣсной надѣлъ.	И т о г о .		
	Удобной.	Неудобной.	Всего.							Удобной.	Неудобной.	Всего.
192.40	818.10	83.77	901.87	1.93	87.20	237.02	—	299.55	192.40	818.10	83.77	901.87
45.08	183.89	10.13	194.02	0.57	19.04	52.17	—	67.03	45.08	183.89	10.13	194.02
144.30	641.00	34.97	675.97	0.84	71.66	187.73	—	236.47	144.30	641.00	34.97	675.97
165.34	802.06	61.32	863.38	1.72	79.62	274.55	—	280.83	165.34	802.06	61.32	863.38
93.18	415.09	20.70	435.79	1.16	36.63	136.75	—	147.37	93.18	415.09	20.70	435.79
39.08	155.73	9.16	164.89	0.13	18.00	36.18	—	62.34	39.08	155.73	9.16	164.89
144.28	642.71	62.67	705.38	1.12	72.08	193.72	—	231.51	144.28	642.71	62.67	705.38
63.12	312.83	15.81	328.64	0.63	39.47	112.08	—	97.53	63.12	312.83	15.81	328.64
51.10	251.30	13.90	265.20	0.21	36.48	81.06	—	82.45	51.10	251.30	13.90	265.20
63.14	267.61	16.72	284.33	0.72	24.24	74.65	—	104.86	63.14	267.61	16.72	284.33

№№ по порядку.	Владѣльцы.	На осно- ваніи какихъ документовъ произведе- денъ учетъ земель.	Мѣстонахождение владѣнія и площадь.						Распределение угодій по				
			По генеральному межеванію.			По спец. межев.			Усадьба.	Пашня.	Сѣнокосъ.	Выгонъ.	Подсѣчно-земель- ный надѣлъ.
			№ уѣзднаго плана.	Лит. и № дачи.	Количество десятиинъ.	Лит. и № дачи.	Количество десятиинъ.						
13	Сел. Восточная Гарница . .	Влад. запись над. 10	106 51 107	C—4 T—1 P—4	366.59 49.30 0.98	— — —	— — —	0.58	50.75	118.15	62.95	70.14	
14	" Западная Гар- ница	Влад. запись над. 10	51 106 107	T—1 C—4 P—4	63.37 463.90 1.26	— — —	— — —	0.63	54.50	156.82	79.62	90.19	
15	" Ближняя Лю- босельга . .	Влад. запись над. 10	51 106 107	T—1 C—4 P—4	26.41 234.72 0.52	— — —	— — —	0.29	28.60	99.77	39.14	37.58	
16	" Дальняя Лю- босельга . .	Влад. запись над. 10	51 106 107	T—1 C—4 P—4	47.53 316.00 0.91	— — —	— — —	0.33	46.00	82.69	62.44	67.63	
17	" Новинки (Мо- гучево тожъ)	Влад. запись над. 10	51 106 107	T—1 C—4 P—4	66.90 459.30 1.34	— — —	— — —	0.56	47.24	143.57	98.25	95.19	
18	" Тухино . . .	Влад. запись над. 10	51 106 107	T—1 C—4 P—4	33.45 235.59 0.66	— — —	— — —	0.21	28.68	69.56	51.41	47.60	
19	" Малое Обозе- ро	Влад. запись над. 10	51 106 107	T—1 C—4 P—4	15.85 103.63 0.32	— — —	— — —	0.08	9.74	29.09	24.33	22.55	
20	" Большое Обо- зеро	Влад. запись над. 10	51 106 107	T—1 C—4 P—4	29.67 219.93 0.56	— — —	— — —	0.13	23.66	83.26	39.73	40.08	
21	" Зиновьево .	Влад. запись над. 10	51 106 107	T—1 C—4 P—4	21.13 147.97 0.42	— — —	— — —	0.08	15.56	44.59	30.93	30.66	
22	" Конуда . . .	Влад. запись над. 10	51 106 107	T—1 C—4 P—4	179.56 1505.66 3.56	— — —	— — —	2.51	147.53	594.45	283.55	255.52	
Итого по общ. . .			—	—	9983.12	—	—	13.62	998.04	2945.10	1582.10	1731.55	

1) Исключено подъ церковь 0.03 дес. удобной.

2) Исключено причту Колуского погоста 4.77 дес. удобной.

межевымъ даннымъ.					Распределение угодій по статистическимъ даннымъ.								
Лѣсной надѣлъ.	И т о г о .				Усадьба.	Пашня.	Сѣнокосъ.	Чистый выгонъ.	Подсѣчно-земель- ный и выгонный надѣлы.	Лѣсной надѣлъ.	И т о г о .		
	Удобной.	Средней.	Неудобной.	Всего.							Удобной.	Неудобной.	Всего.
84.18	386.75	30.12	416.87	0.79	50.00	112.42	—	139.36	84.18	386.75	30.12	416.87	416.87
108.22	489.98	38.55	528.53	1.11	50.82	157.56	—	172.27	108.22	489.98	38.55	528.53	528.53
45.10	250.48	11.17	261.65	0.40	28.22	100.59	—	76.17	45.10	250.48	11.17	261.65	261.65
81.18	340.27	24.29	364.56	0.57	45.82	87.69	—	125.01	81.18	340.27	24.29	364.56	364.56
114.24	499.05	28.52	527.57	0.88	46.39	144.14	—	193.37	114.24	499.02	28.52	527.54	527.54
57.12	254.58	15.12	269.70	0.21	27.72	69.08	—	100.45	57.12	254.58	15.12	269.70	269.70
27.06	112.85	6.95	119.80	0.26	9.77	29.09	—	46.67	27.06	112.85	6.95	119.80	119.80
51.10	237.96	12.20	250.16	0.18	23.61	83.26	—	79.81	51.10	237.96	12.20	250.16	250.16
36.08	157.30	12.22	169.52	0.08	15.56	46.17	—	59.41	36.08	157.30	12.22	169.52	169.52
306.62	1590.18	103.37	1693.55	3.05	140.79	583.99	—	550.96	306.62	1585.41	103.37	1688.78	1688.78
1989.68	9263.09	724.83	9987.92	17.06	973.41	2932.56	—	3345.58	1989.68	9258.29	724.83	9983.12	9983.12

№№ по порядку.	Владѣльцы.	На осно- ваніи какихъ документовъ произведе- денъ учетъ земель.	Мѣстонахождение владѣнія и площадь.						Распредѣленіе угодій по				
			По генеральному межеванію.			По спец. межев.			Усадьба.	Пашня.	Сѣнокосъ.	Выгонъ.	Подсѣчно-земель- ный надѣль.
			№ уѣзднаго плана.	Лит. и № дачи.	Количество десятиинъ.	Лит. и № дачи.	Количество десятиинъ.						
23	Леликовское общ. Сел. Сѣверн. Ле- ликово . . .	Влад. запись над. 11	102 88 100 51 106 107	Л—1 М—7 Л—2 Т—1 С—4 Р—4	31.24 19.58 0.75 1044.42 1.38 2.18	— — — — — —	— — — — — —	1.49	109.17	178.45	101.67	346.21	
24	„ Южное Лели- ково	Влад. запись над. 11	102 100 88 51 106 107	Л—1 Л—2 М—7 Т—1 С—4 Р—4	20.73 1.25 6.95 1078.51 5.13 2.22	— — — — — —	— — — — — —	1.01	90.51	186.94	103.31	351.79	
25	„ Ерницкій Островъ . . .	Влад. запись над. 12	51 107	Т—1 Р—4	103.53 0.21	— —	— —	0.05	8.37	14.43	14.96	39.00	
Итого по общ. . .			—	—	2318.08	—	—	2.55	208.25	379.82	219.94	737.00	
Итого по волости.			—	—	12301.20	—	—	16.17	1206.29	3324.92	1802.04	2471.55	
Сямозерская во- лость.			—	—	—	—	—	—	—	—	—	—	
Чалкосельское общ.			—	—	—	—	—	—	—	—	—	—	
1	Сел. Нядь-Лахта	Влад. запись над. 17	41 45	Л—1 ³⁾ С—2	1308.67 6.09	— —	— —	0.29	13.30	20.41	20.24	305.25	
2	„ Мунду Сельга	Влад. запись над. 18	45	С—2	1223.78	—	—	0.50	13.87	35.33	16.16	467.17	
3	„ Масельга . .	Влад. запись над. 18	45	С—2	2330.35	—	—	0.85	46.94	135.49	29.61	856.46	
4	„ Няльмозеро .	Влад. запись над. 18	45	С—2	1211.51	—	—	0.16	11.90	29.10	16.16	467.17	

¹⁾ Въ т. ч. находящихся во владѣніи Южнаго Леликова и оспариваемыхъ кр. Сѣвернаго Лели-

²⁾ Исключено причту Леликовского погоста 2.91 удобной 0.09 неудобной.

³⁾ Дача бывшая Появнецкаго уѣзда.

⁴⁾ Исключено подъ церковь Чалкосельскаго прихода удобной 0.70 дес.

⁵⁾ Исключено подъ церковь Чалкосельскаго прихода 0.01 дес. удобной

межевымъ даннымъ.				Распределение угодій по статистическимъ даннымъ.								
Лѣсной надѣль.	И т о г о .			Усадьба.	Пашня.	Сѣнокосъ.	Чистый выгонъ.	Подсѣчно-земель- ный и выгонный надѣль.	Лѣсной надѣль.	И т о г о .		
	Удобной.	Неудобной.	Всего.							Удобной.	Неудобной.	Всего.
187.48	924.47	175.08	1099.55	2.12	107.32	179.63	—	447.92	187.48	924.47	175.08	1099.55
193.52	¹⁾ 927.08	190.71	1117.89	0.87	88.37	186.99	—	454.62	193.52	924.17	190.62	1114.79
18.00	95.01	8.73	103.74	0.11	8.89	15.13	—	52.88	18.00	95.01	8.73	103.74
399.00	1946.56	374.52	2321.08	2.90	204.58	381.75	—	955.42	399.00	1943.63	374.43	2318.08
2388.68	11209.65	1099.35	12309.00	19.96	1177.99	3314.41	—	4301.00	2388.68	11201.94	1099.26	12301.29
45.00	404.43	910.33	1314.76	0.23	14.25	17.07	—	327.88	45.00	404.43	910.33	1314.76
57.91	590.94	634.54	1225.48	0.80	14.42	39.30	—	476.81	57.91	589.24	634.54	1223.78
106.18	1175.53	1155.18	2330.71	1.06	52.12	144.47	—	871.34	106.18	1175.17	1155.18	2330.23
57.91	582.40	629.11	1211.51	0.40	13.16	29.77	—	481.16	57.91	582.40	629.11	1211.51

кова 2.42 сѣнокосной и 3.06 пашни.

№ по порядку.	Владѣльцы.	На основаніи какихъ документовъ произведенъ учетъ земель.	Мѣстонахождение владѣнія и площадь.		Распределение угодій по межевымъ даннымъ.						Распределение угодій по статистическимъ даннымъ.														
			По генеральному межеванію.			По спец. межев.		Усадьба.	Пашня.	Сѣнокосъ.	Выгонъ.	Подсѣчно-земельный наделъ.	Лѣсной наделъ.	И т о г о .			Усадьба.	Пашня.	Сѣнокосъ.	Чистый выгонъ.	Подсѣчно-земельный и выгонный наделъ.	Лѣсной наделъ.	И т о г о .		
			№ уѣздного плана.	Лит. и № дачи.	Количество десятинъ.	Лит. и № дачи.	Количество десятинъ.							Удобной.	Неудобной.	Всего.							Удобной.	Неудобной.	Всего.
5	Сел. Канчи . . .	Влад. запись над. 19	45	С—2	1051.50	—	—	0.25	11.93	36.58	26.00	351.00	39.00	464.76	586.83	1051.59	0.32	13.15	34.30	—	377.99	39.00	464.76	586.83	1051.59
6	„ Гюбій	Влад. запись над. 20	45	С—2	875.20	—	—	0.32	7.83	6.69	30.60	268.80	24.00	338.24	537.88	876.12	0.32	7.67	5.77	—	299.56	24.00	337.32	537.88	875.20 ¹⁾
7	„ Кивачъ	Влад. запись над. 20	45	С—2	243.04	—	—	0.16	8.15	12.15	12.74	67.20	6.00	106.40	136.64	243.04	0.16	8.15	12.15	—	79.94	6.00	106.40	136.64	243.04
8	„ Корбозеро . .	Влад. запись над. 20	45	С—2	657.59	—	—	0.13	6.77	2.39	25.12	201.60	18.00	254.01	403.58	657.59	0.13	7.15	2.72	—	226.01	18.00	254.01	403.58	657.59
9	„ Чалки	Влад. запись над. 20	45	С—2	3825.96	—	—	0.32	47.02	112.88	176.54	1108.82	99.00	1545.58	2281.55	3827.13	1.32	47.51	115.71	—	1280.87	99.00	1544.41	2281.55	3825.96 ²⁾
10	„ Кангозеро . .	Влад. запись над. 21	45	С—2	3374.82	—	—	0.58	43.24	106.35	126.00	1200.00	126.00	1602.17	1772.65	3374.82	1.12	44.12	104.69	—	1326.24	126.00	1602.17	1772.65	3374.82
Итого по общ. . .			—	—	16108.60	—	—	4.50	210.95	497.37	479.17	5293.45	579.00	7064.46	9048.29	16102.75	5.86	221.70	505.95	—	5747.80	579.00	7060.31	9048.29	16108.60
Вешкельское общ.																									
11	Сел. Савиладчу .	Влад. запись над. 22	45	С—2	1434.69	—	—	0.33	11.62	80.45	—	770.82	96.00	959.22	475.47	1434.69	0.51	11.50	86.78	—	764.43	96.00	959.22	475.47	1434.69
12	„ Подку Сельга	Влад. запись над. 22	45	С—2	1556.39	—	—	0.56	37.32	93.30	—	819.00	102.00	1052.18	504.21	1556.39	0.75	40.01	116.10	—	793.32	102.00	1052.18	504.21	1556.39
13	„ Аркойла (Аркойла, Юрика, Барти и Нярго Лука)	Влад. запись над. 22	45	С—2	1203.77	—	—	0.28	24.04	47.76	—	650.38	81.00	804.36	399.41	1203.77	0.28	27.17	99.81	—	596.10	81.00	804.36	399.41	1203.77
14	Погостское (Вешкельскій погостъ)	Влад. запись над. 22	45	С—2	6056.50	—	—	2.22	111.52	406.67	—	3180.00	396.00	4096.41	1960.09	6056.50	3.05	122.11	484.45	—	3090.80	396.00	4096.41	1960.09	6056.50
14	„ Угмой гора (Ватчейла, Никкойла, Гошкойла и Декку)	Влад. запись над. 22	45	С—2	2274.13	—	—	0.76	49.51	168.18	—	1180.34	147.00	1545.79	728.34	2274.13	0.76	51.67	170.26	—	1176.10	147.00	1545.79	728.34	2274.13

1) Исключено подъ церковь Чалкосельскаго прихода удобной 0.92 дес.

2) Исключено подъ церковь Чалкосельскаго прихода удобной 1.17 дес.

№№ по порядку.	Владѣльцы.	На осно- ваніи какихъ документовъ произве- денъ учетъ земель.	Мѣстонахождение владѣнія и площадь.						Распредѣленіе угодій по				
			По генеральному межеванію.			По спец. межев.			Усадьба.	Пашня.	Сѣнокосъ.	Выгонъ.	Подсѣчно-земель- ный надѣлъ.
			№ уѣзднаго плана.	Лит. и № дачи.	Количество десятинъ.	Лит. и № дачи.	Количество десятинъ.						
16	Сел. Харитонова го- ра (Харитонова гора, Мулюга и Микой)	Влад. запись над. 22	45	С—2	1456.16	—	—	0.29	29.71	86.16	—	770.82	
17	„ Лаче Ламба (Лаче Ламба, Внацаничой Бу- ля и Катшель Ламба)	Влад. запись над. 22	45	С—2	2288.32	—	—	0.52	38.00	151.03	—	1204.48	
18	„ Нини Сельга	Влад. запись над. 22	45	С—2	1516.02	—	—	0.33	30.29	101.95	—	794.93	
19	„ Вехку-Сельга	Влад. запись над. 22	45	С—2	716.84	—	—	0.15	9.73	36.80	—	385.41	
20	„ Инжу Наво- локъ (Инжу На- волокъ и Логин- ова Сельга) .	Влад. запись над. 22	45	С—2	1287.40	—	—	2.10	35.05	114.89	—	650.38	
21	„ Павшойла (Павшойла и Кивекъ Кокку)	Влад. запись над. 22	45	С—2	1134.32	—	—	1.54	29.70	55.34	—	602.18	
22	„ Лухтай Сельга (Мелойла тожъ)	Влад. запись над. 22	45	С—2	532.79	—	—	0.15	10.46	19.42	—	289.06	
23	„ Сярги Лахта .	Влад. запись над. 22	45	С—2	1101.55	—	—	0.68	16.63	32.10	—	602.20	
Итого по общ. . .		—	—	—	22558.88	—	—	9.91	434.48	1394.09	—	11900.00	

межевымъ даннымъ.				Распределение угодій по статистическимъ даннымъ.								
Лѣсной надѣлъ.	И т о г о			Усадьба.	Пашня.	Сѣнокосъ.	Чистый выгонъ.	Подсѣчно-земельный и выгонный надѣлы.	Лѣсной надѣлъ.	И т о г о		
	Удобной.	Неудобной.	Всего.							Удобной.	Неудобной.	Всего.
96.00	982.98	473.18	1456.16	0.72	32.16	97.96	—	756.14	96.00	982.98	473.18	1456.16
150.00	1544.03	744.29	2288.32	0.70	41.16	163.86	—	1188.31	150.00	1544.03	744.29	2288.32
99.00	1026.50	489.52	1516.02	0.75	33.26	101.19	—	792.30	99.00	1026.50	489.52	1516.02
48.00	480.13	236.71	716.84	0.59	11.87	50.77	—	368.90	48.00	480.13	236.71	716.84
81.00	883.42	403.98	1287.40	2.32	36.06	121.24	—	642.20	81.00	883.42	403.98	1287.40
75.00	763.76	370.56	1134.32	2.16	33.30	63.89	—	589.41	75.00	763.76	370.56	1134.32
36.00	355.09	177.70	532.79	0.24	12.73	22.88	—	283.24	36.00	355.09	177.70	532.79
75.00	726.61	374.94	1101.55	0.93	16.28	38.22	—	596.18	75.00	726.61	374.94	1101.55
1482.00	15220.48	7338.40	22558.88	13.76	469.88	1617.41	—	11637.43	1482.00	15220.48	7338.40	22558.88

№№ по порядку.	Владѣльцы.	На основаніи какихъ документовъ произведенъ учетъ земель.	Мѣстонахождение владѣнія и площадь.				Распредѣленіе угодій по					
			По генеральному межеванію.			По спец. межев.		Усадьба.	Пашня.	Сѣнокосъ.	Выгонъ.	Подсѣчно-земельный наделъ.
			№ уѣзднаго плана.	Лит. и № дачи.	Количество десятинъ.	Лит. и № дачи.	Количество десятинъ.					
Лахтинское общ.												
24	Сел. Чуй Наволокъ	Влад. запись над. 13	45	С—2	3265.53	—	—	0.46	80.43	162.04	3.06	1251.22
25	„ Погья Лахта	Влад. запись над. 13	45	С—2	564.06	—	—	0.03	12.00	13.08	—	231.71
26	„ Оскозеро . . .	Влад. запись над. 13	45	С—2	141.25	—	—	0.06	6.83	16.00	1.00	46.34
27	„ Лахта	Влад. запись над. 14	45	С—2	4504.53	—	—	0.42	80.39	234.60	110.30	1327.10
28	„ Корби Наволокъ	Влад. запись над. 14	45	С—2	1671.73	—	—	0.17	22.47	28.31	42.89	516.09
29	„ Трофимъ Наволокъ	Влад. запись над. 14	45	С—2	1029.75	—	—	0.08	10.42	19.51	26.55	319.48
30	„ Островъ	Влад. запись над. 14	45	С—2	474.23	—	—	0.08	9.00	7.54	12.26	147.45
31	„ Онгомукса	Влад. запись над. 15	45 41	С—2 Л—1	2350.30 59.39	—	—	0.46	36.63	100.07	75.00	750.00
32	„ Равиль Гора	Влад. запись над. 15	45 41	С—2 Л—1	2910.69 73.65	—	—	1.50	45.29	128.37	93.00	930.00
33	„ Руга Лахта	Влад. запись над. 15	45 41	С—2 Л—1	1694.05 42.76	—	—	1.13	31.11	56.21	54.00	540.00
34	„ Другая Руга	Влад. запись над. 15	45 41	С—2 Л—1	3132.97 78.41	—	—	2.50	43.40	147.02	99.00	990.00
35	„ Эльмитъ Озеро	Влад. запись над. 16	45	С—2	1494.93	—	—	0.20	32.72	51.07	30.00	360.03
Итого по общ.			—	—	23488.23	—	—	7.09	411.58	964.72	547.06	7409.42

Лахтинского погоста 0.61 дес. удобной.

межевымъ даннымъ.				Распределение угодій по статистическимъ даннымъ.								
Лѣсной наделъ.	И т о г о .			Усадьба.	Пашня.	Сѣнокосъ.	Чистый выгонъ.	Подсѣчно-земель- ный и выгонный наделъ.	Лѣсной наделъ.	И т о г о .		
	Удобной.	Неудобной.	Всего.							Удобной.	Неудобной.	Всего.
162.00	1660.11	1605.42	3265.53	0.54	80.65	161.00	—	1252.01	162.00	1660.11	1605.42	3265.53
30.00	287.42	276.64	564.06	0.08	12.44	13.08	—	231.82	30.00	287.42	276.64	564.66
6.00	76.23	65.02	141.25	0.06	6.83	16.00	—	47.34	6.00	76.23	65.02	141.25
162.00	1915.01	2590.13	4505.14	0.63	80.74	226.55	—	1444.48	162.00	1914.40	2590.13	4504.53
63.00	672.93	998.80	1671.73	0.47	23.01	26.83	—	559.62	63.00	672.93	998.80	1671.73
39.00	415.04	614.71	1029.75	0.08	10.63	19.51	—	345.82	39.00	415.04	614.71	1029.75
18.00	194.42	279.81	474.23	0.08	9.09	7.54	—	159.71	18.00	194.42	279.81	474.23
75.00	1037.16	1372.53	2409.69	0.46	36.47	107.01	—	818.22	75.00	1037.16	1372.53	2409.69
93.00	1291.16	1693.18	2984.34	1.50	47.32	119.66	—	1029.08	93.00	1291.16	1693.18	2984.34
54.00	736.45	1000.36	1736.81	1.30	30.61	74.77	—	575.77	54.00	736.45	1000.36	1736.81
99.00	1380.92	1830.46	3211.38	2.67	44.75	152.44	—	1082.06	99.00	1380.92	1830.46	3211.38
45.00	519.02	975.91	1494.93	0.20	33.58	35.35	—	404.89	45.00	519.02	975.91	1494.93
846.00	10185.87	13302.97	23488.84	8.07	416.72	963.65	—	7950.82	846.00	10185.26	13302.97	23488.23

№№ по порядку.	Владѣльцы.	На основаніи какихъ документовъ произведенъ учетъ земель.	Мѣстонахожденіе владѣнія и площадь.						Распредѣленіе угодій по				
			По генеральному межеванію.			По спец. межев.			Усадьба.	Пашня.	Сѣнокосъ.	Выгонъ.	Подсѣчно-земельный наделъ.
			№ уѣзднаго плана.	Лит. и № дачи.	Количество десятинъ.	Лит. и № дачи.	Количество десятинъ.						
36	Часовенское общ. „ Часовенское (Ерокъ Сельга, Агойла) Подройны, Кибрайла, Шалгуны, Пеккела, Гуройла, Глишойла и Борисова).	Влад. запись над. 23	45	С—2	5607.26	—	—	0.75	77.05	210.44	10.41	2693.57	
37	„ Минойлы (Минойлы, Гижезеро Шветту, Федуловская Лумбили и Нягряла)	Влад. запись над. 23	45	С—2	2528.49	—	—	0.80	38.84	105.61	7.32	1205.16	
38	„ Кюлю-сельга (Кюлю-сельга, Гоккойла, Пейбозерская Сельга, Гошкойла тожъ)	Влад. запись над. 23	45	С—2	1086.58	—	—	0.20	18.81	40.53	3.52	519.87	
39	„ Корби Сельга	Влад. запись над. 23	45	С—2	1017.06	—	—	0.29	21.89	59.59	3.72	472.41	
40	„ Проккойла (Проккойла, Арки-Сельга, Тавшайла, Лебойла и Кузенъ Огы)	Влад. запись над. 23	45 41	С—2 С—3	4657.36 6.93	—	—	1.42	71.93	190.68	21.72	2221.27	
41	Сел. У Песковъ (У Песковъ, Улосъ Наволокъ, Чевки Шомбина, Кайгае Лахти)	Влад. запись над. 23	45	С—2	2022.61	—	—	0.86	69.00	110.36	18.35	921.59	
42	„ Кюръялы	Влад. запись над. 23	45	С—2	1230.40	—	—	0.21	22.84	40.71	—	590.76	

межевымъ даннымъ.				Распределение угодій по статистическимъ даннымъ.								
Лѣсной наделъ.	И т о г о .			Усадьба.	Пашня.	Сѣнокосъ.	Чистый выгонъ.	Подсѣчно-земельный и выгонный наделъ.	Лѣсной наделъ.	И т о г о .		
	Удобной.	Неудобной.	Всего.							Удобной.	Неудобной.	Всего.
312.00	3334.52	2272.74	5607.26	1.23	80.13	222.08	—	2689.08	312.00	3334.52	2272.74	5607.26
153.00	1510.73	1017.76	2528.49	0.97	39.72	112.93	—	1204.11	153.00	1510.73	1017.76	2528.49
66.00	648.93	437.65	1086.58	0.20	18.92	43.70	—	520.11	66.00	648.93	437.65	1086.58
60.00	618.10	398.96	1017.06	0.33	22.27	64.55	—	170.95	60.00	618.10	398.96	1017.06
282.00	2789.02	1875.27	4664.29	1.81	72.52	194.61	—	2238.08	282.00	2789.02	1875.27	4664.29
117.00	1238.36	784.25	2022.61	0.94	71.84	112.89	—	935.69	117.00	1238.36	784.25	2022.61
75.00	729.52	500.88	1230.40	0.21	23.00	47.38	—	583.93	75.00	729.52	500.88	1230.40

№№ по порядку.	Владѣльцы.	На осно- ваніи какихъ документовъ произведе- нъ учетъ земель.	Мѣстонахождение владѣнія и площадь.						Распредѣленіе угодій по				
			По генеральному межеванію.			По спец. межев.			Усадьба.	Пашня.	Сѣнокосъ.	Выгонъ.	Подсѣчно-земель- ный надѣль.
			№ уѣзднаго плана.	Лит. и № дачи.	Количество десятиинъ.	Лит. и № дачи.	Количество десятиинъ.						
43	Сел. Улеяги (Верх- нія, Среднія и Нижнія)	Влад. запись над. 23	45	С—2	3962.16	—	—	0.77	69.53	212.45	7.16	1813.18	
44	„ Кашель Наво- локъ	Влад. запись над. 23	45	С—2	1528.81	—	—	0.49	31.46	136.50	4.98	685.29	
45	„ Гарью Ладва (Гарью Ладва и Мези Ламба) . .	Влад. запись над. 23	45	С—2	486.62	—	—	0.13	9.53	11.49	—	236.31	
Итого по общ. . . .			—	—	24131.28	—	—	5.32	430.88	1118.96	77.78	11389.91	
Кунозерское общ.													
46	Сель. Курмойла .	Влад. запись над. 24	44 45	С—3 С—2	164.25 1150.51	—	—	2.98	51.40	110.35	0.38	495.04	
47	„ Кижкойла . .	Влад. запись над. 24	44 45	С—3 С—2	122.23 980.20	—	—	0.49	52.06	73.94	—	420.78	
48	„ Ангелъ Лахта	Влад. запись над. 24	44 45	С—3 С—2	189.28 1439.03	—	—	0.42	58.07	156.54	—	606.42	
49	„ Кожойла . . .	Влад. запись над. 24	44 45	С—3 С—2	10.79 87.54	—	—	0.02	6.54	5.76	—	37.13	
50	„ Угмойла . . .	Влад. запись над. 24	44 45	С—3 С—2	258.30 2164.01	—	—	0.69	91.28	290.02	2.12	878.71	
51	„ Мягранъ Пезя	Влад. запись над. 24	44 45	С—3 С—2	17.98 139.10	—	—	0.03	3.71	10.15	—	61.88	
52	„ Эссойла . . .	Влад. запись над. 24	44 45	С—3 С—2	212.11 1848.54	—	—	0.75	83.16	287.25	—	730.49	

межевымъ даннымъ.				Распределение угодій по статистическимъ даннымъ.								
Лѣсной надѣль.	И т о г о			Усадьба.	Пашня.	Сѣнокосъ.	Чистый выгонъ.	Подсѣчно-земель- ный и выгонный надѣль.	Лѣсной надѣль.	И т о г о с.		
	Удобной.	Неудобной.	Всего.							Удобной.	Неудобной.	Всего.
234.00	2367.09	1595.07	3962.16	1.14	72.65	221.53	7.36	1830.41	234.00	2367.09	1595.07	3962.16
87.00	945.72	583.09	1528.81	0.54	32.32	136.95	2.74	686.17	87.00	945.72	583.09	1528.81
30.00	287.46	199.16	486.62	0.25	9.73	15.06	—	232.42	30.00	287.46	199.16	486.62
1446.00	14469.45	9664.83	24134.28	7.62	443.10	1171.68	10.10	11390.45	1446.00	14469.45	9664.83	24134.28
<i>Кунозерское общ.</i>												
120.00	780.15	531.61	1311.76	3.25	56.09	124.88	—	475.93	120.00	780.15	531.61	1311.76
102.00	649.27	453.16	1102.43	0.49	52.27	112.91	—	381.60	102.00	649.27	453.16	1102.43
147.00	968.45	659.86	1628.31	0.51	58.84	148.92	—	613.18	147.00	968.45	659.86	1628.31
9.00	58.45	39.88	98.33	0.02	6.54	9.86	—	33.03	9.00	58.45	39.88	98.33
213.00	1475.82	946.49	2422.31	1.20	92.76	331.18	—	837.68	213.00	1475.82	946.49	2422.31
15.00	90.77	66.31	157.08	0.03	3.71	17.06	—	54.97	15.00	90.77	66.31	157.08
177.00	1278.35	782.83	2061.18	1.09	83.82	287.71	—	728.20	177.00	1277.82	782.83	2060.65*)

*) Исключено подъ церковь 0.21 дес. подъ земскую больницу 0.32 д. удобной.

№№ по порядку.	Владѣльцы.	На основаніи какихъ документовъ произведенъ учетъ земель.	Мѣстонахождение владѣнія и площадь.						Распредѣленіе угодій по				
			По генеральному межеванію			По спец. межев.			Усадьба.	Пашня.	Сѣнокосъ.	Выгонъ.	Подсѣчно-земельный надѣлъ.
			№ уѣзднаго плана.	Лит. и № дачи.	Количество десятинъ.	Лит. и № дачи.	Количество десятинъ.						
53	Сел. Корза . . .	Влад. запись над. 24	44 45	С—3 С—2	333.21 2964.15	—	—	1.17	133.37	116.05	4.12	1138.60	
54	" Рубчейла . .	Влад. запись над. 24	44 45	С—3 С—2	107.85 970.35	—	—	0.48	40.12	174.95	—	371.28	
55	" Савалы . . .	Влад. запись над. 24	44 45	С—3 С—2	97.07 764.36	—	—	0.30	23.36	63.01	—	334.15	
56	" Иваниста . .	Влад. запись над. 24	44 45	С—3 С—2	122.23 946.77	—	—	0.17	19.77	77.63	—	420.78	
57	" Чуккойла . .	Влад. запись над. 24	44 45	С—3 С—2	32.36 250.01	—	—	0.06	8.29	16.84	—	111.38	
58	" Имать Озеро	Влад. запись над. 24	44 45	С—3 С—2	111.45 860.67	—	—	0.15	22.54	58.22	0.68	383.66	
Итого по общ. . .			—	—	16344.35	—	—	7.71	593.67	1740.68	7.30	5990.00	
Салменижское общ.													
59	Сел. Лѣмба Сельга	Влад. запись над. 27	45 44 42	С—2 С—3 К—5*)	1576.95 222.97 15.80	—	—	0.80	61.00	164.92	41.00	561.19	
60	" Гуть Сельга .	Влад. запись над. 27	45 44 42	С—2 С—3 К—5*)	1255.98 191.41 0.50	—	—	0.85	42.13	91.25	34.00	465.38	
61	" Лахти	Влад. запись над. 27	45 44	С—2 С—3	449.68 65.26	—	—	0.10	14.18	17.32	17.00	164.24	
62	" Миккелицы .	Влад. запись над. 27	45 44 42	С—2 С—3 К—5*)	2668.82 438.51 55.00	—	—	1.04	76.51	224.12	78.08	999.20	

*) Дача Олонецкаго уѣзда.

межевымъ даннымъ.				Распределение угодій по статистическимъ даннымъ.								
Лѣсной надѣлъ.	И т о г о .			Усадьба.	Пашня.	Сѣнокосъ.	Чистый выгонъ.	Подсѣчно-земельный и выгонный надѣлы.	Лѣсной надѣлъ.	И т о г о .		
	Удобной.	Неудобной.	Всего.							Удобной.	Неудобной.	Всего.
276.00	1969.31	1328.05	3297.36	1.17	135.98	440.28	—	1115.88	276.00	1969.31	1328.05	3297.36
90.00	676.83	401.37	1078.20	0.48	42.54	180.11	—	363.70	90.00	676.83	401.37	1078.20
81.00	501.82	359.61	861.43	0.30	22.94	62.97	—	334.61	81.00	501.82	359.61	861.43
102.00	620.35	448.65	1069.00	0.17	19.77	74.31	—	424.10	102.00	620.35	448.65	1069.00
27.00	163.54	118.83	282.37	0.06	8.46	21.02	—	107.00	27.00	163.54	118.83	282.37
93.00	558.25	413.87	972.12	0.15	22.92	59.47	—	382.71	93.00	558.25	413.87	972.12
1452.00	9791.36	6553.52	16344.88	8.92	606.64	1870.68	—	5852.59	1452.00	9790.83	6553.52	16344.35
<i>Салменижское общ.</i>												
123.00	951.91	863.81	1815.72	0.80	66.76	174.90	—	586.51	123.00	951.91	863.81	1815.72
102.00	735.61	712.28	1447.89	1.36	41.29	94.96	—	496.00	102.00	735.61	712.28	1447.89
45.00	257.84	257.10	514.94	0.10	14.18	17.32	—	181.24	45.00	257.84	257.10	514.94
222.00	1600.95	1561.37	3162.32	1.26	73.50	191.00	—	1113.19	222.00	1600.95	1561.37	3162.32

№№ по порядку.	Владѣльцы.	На осно- ваніи какихъ документовъ произведе- нъ учетъ земель.	Мѣстонахождение владѣнія и площадь.				Распредѣленіе угодій по					
			По генеральному межеванію.			По спец. межев.		Усадьба.	Пашня.	Сѣнокосъ.	Выгонъ.	Подсѣчно-земель- ный надѣлъ.
			№ уѣднаго плана.	Лит. и № дачи.	Количество десятинъ.	Лит. и № дачи.	Количество десятинъ.					
63	Сел. Матчелицы .	Влад. запись над. 27	45 44 42	С—2 С—3 К—5	912.63 141.38 5.33	— — —	— — —	0.13	12.79	27.53	27.00	355.86
64	„ Гонгалицы . .	Влад. запись над. 27	45 44 42	С—2 С—3 К—5	2118.04 708.02 125.20	— — —	— — —	0.90	106.05	352.69	71.30	889.70
65	„ Савой Наво- локъ	Влад. запись над. 27	45 44 42	С—2 С—3 К—5	1390.54 411.48 17.20	— — —	— — —	0.50	45.85	148.60	45.00	574.88
66	„ Салменицы .	Влад. запись над. 27	45 44	С—2 С—3	1324.97 315.13	— —	— —	0.60	54.71	189.07	36.00	492.75
67	„ Занкелицы . .	Влад. запись над. 27	45 44	С—2 С—3	790.35 130.34	— —	— —	0.30	22.05	53.02	22.00	301.11
68	„ Плянка	Влад. запись над. 27	45 44	С—2 С—3	386.66 58.28	— —	— —	0.15	15.90	35.10	15.00	136.87
69	„ Ала Салма . .	Влад. запись над. 27	45 44	С—2 С—3	1478.01 240.05	— —	— —	0.25	58.80	195.10	38.00	520.14
70	„ Мишина Сель- га	Влад. запись над. 27	45 44	С—2 С—3	1147.96 264.86	— —	— —	0.40	39.05	113.20	34.00	451.68
Итого по общ . .			—	—	18907.30	—	—	6.02	544.02	1611.92	458.38	5913.00
Сямозерское общ.												
71	Сел. Сямозерскій погостъ	Влад. запись над. 25	45 44	С—2 С—3	3849.25 0.88	— —	— —	2.02	165.30	449.10	263.74	1459.60
72	„ Кяргелы' . . .	Влад. запись над. 25	45 44	С—2 С—3	798.60 0.19	— —	— —	0.27	32.95	50.44	58.60	322.64

межевымъ даннымъ.				Распределение угодій по статистическимъ даннымъ.								
Лѣсной надѣлъ.	И т о г о .			Усадьба.	Пашня.	Оѣнокосъ.	Чистый выгонъ.	Подсѣчно-земельный и выгонный надѣлы.	Лѣсной надѣлъ.	И т о г о .		
	Удобной.	Неудобной.	Всего.							Удобной.	Неудобной.	Всего.
81.00	504.31	555.03	1059.34	0.30	12.37	30.20	—	380.24	81.00	504.31	555.03	1059.34
195.00	1615.64	1335.62	2951.26	1.07	105.03	264.60	—	1049.94	195.00	1615.64	1335.62	2951.26
126.00	940.83	878.39	1819.22	0.80	47.70	126.59	—	639.74	126.00	940.83	878.39	1819.22
108.00	881.13	758.97	1640.10	0.79	54.49	169.64	—	548.21	108.00	881.13	758.97	1640.10
66.00	464.48	456.21	920.69	0.30	22.27	51.20	—	324.71	66.00	464.48	456.21	920.69
30.00	233.02	211.92	444.94	0.75	16.57	46.70	—	139.00	30.00	233.02	211.92	444.94
114.00	921.29	796.77	1718.06	0.46	54.47	199.65	—	552.71	114.00	921.29	796.77	1718.06
102.00	740.33	672.49	1412.82	0.40	42.05	113.10	—	482.18	102.00	740.33	672.49	1412.82
1314.00	9847.34	9059.96	18907.30	8.39	551.42	1479.86	—	6493.67	1314.00	9847.34	9059.96	18907.30
281.30	2621.06	1229.07	3850.13	2.74	165.74	445.42	—	1725.86	281.30	2621.06	1229.07	3850.13
62.18	527.08	271.71	798.79	0.27	33.70	60.56	—	370.37	62.18	527.08	271.71	798.79

№№ по порядку.	Владѣльцы.	На осно- ваніи какихъ документовъ произве- денъ учетъ земель.	Мѣстонахождение владѣнія и площадь.						Распредѣленіе угодій					
			По генеральному межеванію.				По спец. межев.		Усадьба.	Пашня.	Сѣнокосъ.	Выгонъ.	Подсѣчно-земель- ны наделъ.	
			№ уѣзднаго плана.	Лит. и № дачи.	Количество десятигъ.	Лит. и № дачи.	Количество десятигъ.							
73	Сел. Ахпойла . . .	Влад. запись над. 25	45 44	С—2 С—3	731.72 0.17	—	—	0.19	27.24	55.40	56.43	291.		
74	„ Алеки . . .	Влад. запись над. 25	45 44	С—2 С—3	686.33 0.17	—	—	0.45	17.01	32.83	48.07	291.		
75	„ Чула Лахта . .	Влад. запись над. 25	45 44	С—2 С—3	912.36 0.25	—	—	0.21	42.05	96.11	79.55	414.		
76	„ Тккѣевское . .	Влад. запись над. 25	45 44	С—2 С—3	192.94 0.06	—	—	0.15	7.55	13.24	16.84	92.		
77	„ Кракулевское	Влад. запись над. 25	45 44	С—2 С—3	102.36 0.03	—	—	0.02	6.25	5.40	13.67	46.		
78	„ Шапъ Навс- локъ	Влад. запись над. 25	45 44	С—2 С—3	1248.16 0.35	—	—	0.63	40.66	93.57	121.44	583.		
79	„ Маркеліцы . .	Влад. запись над. 26	45	С—2	517.90	—	—	0.10	18.00	38.36	36.21	255.		
Итого по общ. . .		—	—	—	9041.72	—	—	4.04	357.01	834.45	694.55	3758.5		
Итого по волости .		—	—	—	130583.36	—	—	45.19	2982.59	8162.19	2264.24	51654.3		
Типиницкая волость Типиницкое общ.														
1	Сел. Типиницы .	Влад. запись над. 4	51 71 17	Т—1 Т—2 Л—3	3154.97 49.99 310.59	—	—	2.60	184.18	719.87	190.50	1149.3		
2	„ Заднее . . .	Влад. запись над. 4	51 71 17	Т—1 Т—2 Л—3	696.49 11.01 68.47	—	—	0.32	40.44	158.31	42.00	253.3		

ежевымъ даннымъ.				Распределеііе угодій по статистическимъ даннымъ.								
Лѣсной наделъ.	И т о г о			Усадьба.	Пашня.	Сѣнокосъ.	Чистый выгонъ.	Подсѣчно-земель- ный и выгонный наделы.	Лѣсной наделъ.	И т о г о.		
	Удобной.	Неудобной.	Всего.							Удобной.	Неудобной.	Всего.
56.26	487.43	244.46	731.89	0.31	26.93	33.43	—	370.50	56.26	487.43	244.46	731.89
56.26	446.53	239.97	686.50	0.45	18.19	31.36	—	340.27	56.26	446.53	239.97	686.50
81.00	713.74	198.87	912.61	0.30	41.75	102.87	—	487.82	81.00	713.74	198.87	912.61
18.00	147.96	45.04	193.00	0.15	8.62	18.45	—	102.74	18.00	147.96	45.04	193.00
9.00	80.43	21.96	102.39	0.02	6.52	16.15	—	48.74	9.00	80.43	21.96	102.39
114.00	954.15	294.36	1248.51	0.63	42.17	93.58	—	703.77	114.00	954.15	294.36	1248.51
33.00	381.42	136.48	517.90	0.10	18.00	38.68	—	291.64	33.00	381.42	136.48	517.90
711.00	6359.80	2681.92	9041.72	4.37	361.62	840.50	—	4441.71	711.00	6359.80	2681.92	9041.72
7830.00	72938.76	57649.89	130588.65	57.59	3071.08	8449.73	10.10	53514.97	7830.00	72933.47	57649.89	130583.36
381.00	2627.40	888.15	3515.55	3.14	183.70	711.29	—	1348.27	381.00	2627.40	888.15	3515.55
87.00	581.44	194.53	775.97	0.42	40.68	152.70	—	300.64	87.00	581.44	194.53	775.97

№№ по порядку.	Владѣльцы.	На осно- ваніи какихъ документовъ произведе- день учетъ земель.	Мѣстонахождение владѣнія и площадь.						Распределение угодій по					
			По генеральному межеванію.			По спец. межев.			Усадьба.	Пашня.	Сѣнокосъ.	Выгонъ.	Подсѣчно-земель- ный надѣлъ.	
			№ уѣднаго плана.	Лит. и № дачи.	Количество десятинъ.	Лит. и № дачи.	Количество десятинъ.							
3	Сел. Бережное	Влад. запись над. 4	51 71 17	Т—1 Т—2 Л—3	1268.47 20.83 129.02	— — —	— — —	0.90	61.74	259.82	79.50	479.60		
4	„ Коротковское	Влад. запись над. 4	51 71 17	Т—1 Т—2 Л—3	919.73 16.50 109.72	— — —	— — —	1.50	46.58	136.42	63.00	380.00		
5	„ Воронскій Островъ...	Влад. запись над. 4	51 71 17	Т—1 Т—2 Л—3	1633.00 51.83 183.42	— — —	— — —	1.10	110.86	241.47	112.50	678.69		
6	„ Высокая Ни- ва.....	Влад. запись над. 4	51 71 17	Т—1 Т—2 Л—3	544.37 15.89 56.25	— — —	— — —	0.20	39.14	109.90	34.50	208.13		
7	„ Тамбица. (Рѣч- ка, Габъ Наво- локъ и Черный Наволокт).	Влад. запись над. 4	51 71 17	Т—1 Т—2 Л—3	1943.13 68.38 200.55	— — —	— — —	1.10	120.63	402.36	123.00	712.04		
8	„ Каскосельга	Влад. запись над. 4	51 71 17	Т—1 Т—2 Л—3	278.04 5.11 31.79	— — —	— — —	0.23	14.55	40.52	19.50	117.04		
9	„ Варжельга	Влад. запись над. 4	51 71 17	Т—1 Т—2 Л—3	113.48 1.97 12.23	— — —	— — —	0.16	6.35	20.67	7.50	45.25		
10	„ Ридсельга-За- родница...	Влад. запись над. 4	51 71 17	Т—1 Т—2 Л—3	533.91 10.23 63.58	— — —	— — —	0.44	27.56	60.63	39.00	235.28		
11	„ Великая Сель- га (Царево)	Влад. запись над. 4	51 71 17	Т—1 Т—2 Л—3	183.94 3.14 19.57	— — —	— — —	0.10	11.32	33.62	12.00	72.39		
12	„ Масельга...	Влад. запись над. 4	51 71 17	Т—1 Т—2 Л—3	410.54 7.07 44.02	— — —	— — —	0.25	26.42	66.62	27.00	162.88		

межевымъ даннымъ.				Распределение угодій по статистическимъ даннымъ.								
Лѣсной надѣль.	И т о г о .			Усадьба.	Пашня.	Сѣнокосъ.	Чистый выгонъ.	Подсѣчно-земель- ный и выгонный надѣлы.	Лѣсной надѣль.	И т о г о .		
	Удобной.	Неудобной.	Всего.							Удобной.	Неудобной.	Всего.
159.00	1040.56	378.36	1418.92	1.09	63.21	260.60	—	556.66	159.00	1040.56	378.36	1418.92
126.00	753.56	292.39	1045.95	1.86	46.36	141.10	—	438.24	126.00	753.56	292.39	1045.95
225.00	1369.62	498.63	1868.25	1.46	109.68	240.45	—	793.03	225.00	1369.62	498.63	1868.25
69.00	460.87	155.64	616.51	0.88	39.14	111.55	—	240.30	69.00	460.87	155.64	616.51
249.00	1638.13	573.93	2212.06	1.55	124.90	425.00	—	837.68	249.00	1638.13	573.93	2212.06
39.00	231.44	83.50	314.94	0.41	13.78	40.52	—	137.70	39.00	231.44	83.50	314.94
15.00	94.93	32.75	127.68	0.16	6.89	26.84	—	46.04	15.00	94.93	32.75	127.68
78.00	440.91	166.81	607.72	0.89	27.17	61.35	—	273.59	78.00	440.91	166.81	607.72
24.00	153.43	53.22	206.65	0.10	11.32	33.62	—	84.39	24.00	153.43	53.22	206.65
57.00	349.17	121.46	461.63	0.25	26.52	65.72	—	190.68	57.00	349.17	121.46	461.63

№№ по порядку.	Владѣльцы.	На осно- ваніи какихъ документовъ произведе- нъ учетъ земель.	Мѣстонахождение владѣнія и площадь.						Распредѣленіе угодій по				
			По генеральному межеванію.			По спец. межев.			Усадьба.	Пашня.	Сѣнокосъ.	Выгонъ.	Подсѣчно-земель- ный надѣлъ.
			№ уѣзднаго планъ.	Лит. и № дачи.	Количество десятинъ.	Лит. и № дачи.	Количество десятинъ.						
13	Сел. Пидосельга	Влад. запись над. 4	51 71 17	Т—1 Т—2 Л—3	526.04 9.04 56.25	— — —	— — —	0.33	23.38	90.29	34.50	208.13	
14	" Колмачево	Влад. запись над. 4	51 71 17	Т—1 Т—2 Л—3	108.68 1.57 9.78	— — —	— — —	0.08	10.08	28.32	6.00	36.20	
15	" Никитинское	Влад. запись над. 4	51 71 17	Т—1 Т—2 Л—3	366.69 7.06 45.78	— — —	— — —	0.33	10.20	39.54	27.00	162.88	
16	" Еремѣева Сельга	Влад. запись над. 4	51 71 17	Т—1 Т—2 Л—3	165.72 3.50 21.02	— — —	— — —	0.16	8.46	34.33	10.50	63.34	
17	" Кибитка	Влад. запись над. 4	51 71 17	Т—1 Т—2 Л—3	553.84 11.39 58.88	— — —	— — —	0.28	23.33	123.77	34.50	208.13	
18	" Полевское	Влад. запись над. 4	51 71 17	Т—1 Т—2 Л—3	936.46 26.37 698.18	— — —	— — —	0.46	64.90	231.55	100.50	606.30	
19	" Холмовское	Влад. запись над. 4	51 71 17	Т—1 Т—2 Л—3	181.07 5.12 177.20	— — —	— — —	0.46	18.58	81.15	19.50	117.64	
20	" Линдома	Влад. запись над. 4	51 71 17	Т—1 Т—2 Л—3	325.77 148.94 51.36	— — —	— — —	0.15	28.79	72.72	31.50	190.03	
Итого по волости и общ.			—	—	17667.40	—	—	11.15	877.49	2951.88	1014.00	6117.23	

межевымъ даннымъ.				Распределение угодій по статистическимъ даннымъ.								
Лѣсной надѣлъ.	И т о г о .			Усадьба.	Пашня.	Сѣнокосъ.	Чистый выгонъ.	Подсѣчно-земельный и выгонный надѣлы.	Лѣсной надѣлъ.	И т о г о .		
	Удобной.	Неудобной.	Всего.							Удобной.	Неудобной.	Всего.
72.00	428.63	162.70	591.33	0.44	23.56	88.49	—	244.14	72.00	428.63	162.70	591.33
12.00	92.68	27.35	120.03	0.26	9.99	27.42	—	43.01	12.00	92.68	27.35	120.03
54.00	293.95	125.58	419.53	0.33	11.04	39.54	—	189.04	54.00	293.95	125.58	419.53
24.00	140.79	49.45	190.24	0.16	8.67	35.76	—	72.20	24.00	140.79	49.45	190.24
72.00	462.01	162.10	624.11	0.70	23.13	126.44	—	239.74	72.00	462.01	162.10	624.11
204.00	1207.71	453.30	1661.01	0.91	66.79	233.75	—	702.26	204.00	1207.71	453.30	1661.01
39.00	276.33	87.12	363.45	0.63	18.73	80.79	—	137.18	39.00	276.33	87.12	363.45
63.00	386.19	139.88	526.07	0.25	28.69	81.89	—	212.36	63.00	386.19	139.88	526.07
2049.00	13020.75	4646.85	17667.60	15.89	883.95	2984.82	—	7087.09	2049.00	13020.75	4646.85	17667.60

№№ по порядку.	Владѣльцы.	На осно- ваніи какихъ документовъ произве- денъ учетъ земель.	Мѣстонахождение владѣнія и площадь.				Распредѣленіе угодій по					
			По генеральному межеванію.			По спец. межев.		Усадьба,	Пашня.	Сѣнокосъ.	Выгонъ.	Подсѣчно-земель- ный наделъ.
			№ уѣзднаго плана.	Лит. и № дачи.	Количество десятигнъ.	Лит. и № дачи.	Количество десятигнъ.					
Толвуйская волость.												
Файмогубское общ.												
1	Сел. Коровниково Большое . . .	Влад. запись над. 5	17 71 52	Л—3 Т—2 П—4	663.17 40.63 44.44	— — —	— — —	1.24	46.51	99.08	48.50	210.47
2	" Коровниково Меньшее . . .	Влад. запись над. 5	17 71 52	Л—3 Т—2 П—4	496.14 33.24 36.36	— — —	— — —	0.97	29.70	45.49	39.68	172.20
3	" Онежаны-Туч- ково	Влад. запись над. 5	17 71 52	Л—3 Т—2 П—4	623.10 41.17 44.44	— — —	— — —	1.26	52.06	63.22	48.50	210.47
4	" Онежаны-Пого- стское	Влад. запись над. 5	17 71 52	Л—3 Т—2 П—4	1075.09 69.13 77.02	— — —	— — —	2.03	61.74	136.23	82.30	357.15
5	" Коровино . .	Влад. запись над. 5	17 71 52	Л—3 Т—2 П—4	62.66 32.36 5.39	— — —	— — —	0.21	10.00	17.88	5.88	23.51
6	" Калитинское .	Влад. запись над. 5	17 71 52	Л—3 Т—2 П—4	305.90 79.64 26.93	— — —	— — —	0.38	25.40	30.08	29.40	127.56
7	" Мустовское .	Влад. запись над. 5	17 71 52	Л—3 Т—2 П—4	286.94 139.07 25.59	— — —	— — —	1.06	49.79	60.80	27.93	121.18
8	" Блиновское .	Влад. запись над. 5	17 71 52	Л—3 Т—2 П—4	106.15 69.38 9.43	— — —	— — —	1.13	18.10	35.39	10.29	44.64
9	" Ботвинщина .	Влад. запись над. 5	17 71 52	Л—3 Т—2 П—4	437.70 131.17 77.18	— — —	— — —	0.31	44.40	84.96	42.62	184.95

межевымъ даннымъ.				Распределение угодій по статистическимъ даннымъ.								
Лѣсной наделъ.	И т о г о			Усадьба.	Пашня.	Сѣнокосъ.	Чистый выгонъ.	Подсѣчно-земельный и выгонный наделъ.	Лѣсной наделъ.	И т о г о		
	Удобной.	Неудобной.	Всего.							Удобной.	Неудобной.	Всего.
99.00	504.86	243.44	748.24	1.24	47.14	97.84	—	259.58	99.00	504.80	243.44	748.24
81.00	369.04	196.70	565.74	0.97	27.34	46.56	—	213.17	81.00	369.04	196.70	565.74
99.00	474.51	234.20	708.71	1.26	50.26	56.48	—	267.51	99.00	474.51	234.20	708.71
168.00	807.45	413.79	1221.24	2.06	56.92	132.83	—	447.02	168.00	807.45	413.79	1221.24
12.00	71.48	28.93	100.41	0.21	9.82	18.06	—	31.39	12.00	71.48	28.93	100.41
60.00	272.82	139.65	412.47	0.38	25.61	29.86	—	156.82	60.00	272.82	139.65	412.47
57.00	317.76	133.84	451.60	1.12	49.39	58.06	—	152.19	57.00	317.76	133.84	451.60
21.00	130.55	54.41	184.96	1.13	17.97	34.25	—	56.20	21.00	130.55	54.41	184.96
87.00	444.24	201.81	646.05	0.31	43.10	84.55	—	229.28	87.00	444.24	201.81	646.05

№ по порядку.	Владѣльцы.	На осно- ваніи какихъ документовъ произведе- нъ учетъ земель.	Мѣстонахождение владѣнія и площадь.				Распредѣленіе угодій по межевымъ даннымъ.					Распредѣленіе угодій по статистическимъ даннымъ.														
			По генеральному межеванію.			По спец. межев.		Усадьба.	Пашня.	Сѣнокосъ.	Выгонъ.	Подсѣчно-земель- ный надѣль.	Лѣсной надѣль.	И т о г о .				Усадьба.	Пашня.	Сѣнокосъ.	Чистый выгонъ.	Подсѣчно-земель- ный и выгонный надѣль.	Лѣсной надѣль.	И т о г о .		
			№ уѣзднаго плана.	Лит. и № дачи.	Количество десятиинъ.	Лит. и № дачи.	Количество десятиинъ.							Удобной.	Неудобной.	Всего.	Удобной.							Неудобной.	Всего.	
10	Сел. Тязвія . . .	Влад. запись над. 5	17 71 52	Л—3 Т—2 П—4	935.79 430.01 83.49	— — —	0.32	115.00	199.13	91.13	395.42	186.00	987.60	461.60	1449.20	1.92	113.00	196.04	—	489.74	186.00	987.60	461.60	1449.20		
11	„ Пески	Влад. запись над. 5	17 71 52	Л—3 Т—2 П—4	150.92 60.36 13.47	— — —	0.25	12.73	34.52	14.69	63.78	30.00	155.97	68.78	224.75	0.33	12.65	34.52	—	78.47	30.00	155.97	68.78	224.75		
12	„ Максова Ляди- на	Влад. запись над. 5	17 71 52	Л—3 Т—2 П—4	15.00 17.40 1.35	— — —	0.04	4.35	9.00	1.46	6.38	3.00	24.23	9.61	33.84	0.04	4.56	8.79	—	7.84	3.00	24.23	9.61	33.84		
13	„ Сѣверное . .	Влад. запись над. 5	17 71 52	Л—3 Т—2 П—4	326.70 25.85 152.92	— — —	0.21	35.82	93.55	30.86	133.93	63.00	357.37	148.10	505.47	0.21	34.32	93.98	—	165.86	63.00	357.37	148.10	505.47		
14	„ Погостское Кярзино . . .	Влад. запись над. 5	17 71 52	Л—3 Т—2 П—4	362.59 47.82 146.64	— — —	0.65	41.09	87.14	35.27	153.06	72.00	389.21	167.84	557.05	0.81	40.41	87.66	—	188.33	72.00	389.21	167.84	557.05		
15	„ Погостское- Патрово . . .	Влад. запись над. 5	17 71 52	Л—3 Т—2 П—4	773.44 62.78 425.37	— — —	1.21	76.33	268.98	74.95	325.27	153.00	899.74	361.85	1261.59	2.23	76.34	260.92	—	407.25	153.00	899.74	361.85	1261.59		
16	„ Андреевское .	Влад. запись над. 5	17 71 52	Л—3 Т—2 П—4	322.38 26.82 55.86	— — —	0.45	23.88	58.63	26.46	114.80	54.00	278.22	126.84	405.06	0.45	23.67	58.84	—	141.26	54.00	278.22	126.84	405.06		
17	„ Загорье . . .	Влад. запись над. 5	17 71 52	Л—3 Т—2 П—4	85.00 4.93 5.39	— — —	0.08	4.60	19.33	5.88	25.51	12.00	67.40	28.01	95.41	0.08	4.60	19.33	—	31.39	12.00	67.40	28.01	95.41		
18	„ Спировское .	Влад. запись над. 5	17 71 52	Л—3 Т—2 П—4	571.41 40.63 86.72	— — —	0.33	31.18	77.20	48.50	210.47	99.00	466.68	232.08	698.76	0.60	31.88	73.20	—	262.20	99.00	466.68	232.08	698.76		
19	„ Митино . . .	Влад. запись над. 5	17 71 52	Л—3 Т—2 П—4	261.65 18.46 65.47	— — —	0.31	22.48	56.65	22.04	95.67	45.00	242.15	103.43	345.58	0.31	22.38	51.59	—	122.87	45.00	242.15	103.43	345.58		

№№ по порядку.	Владѣльцы.	На осно- ваніи какихъ документовъ произведе- денъ учетъ земель.	Мѣстонахождение владѣнія и площадь.						Распредѣленіе угодій по				
			По генеральному межеванію.				По спец. межев.		Усадьба.	Пашня.	Сѣнокосъ.	Выгонъ.	Подсѣчно-земель- ный надѣлъ.
			№ уѣздного плана.	Лит. и № дачи.	Количество десятиинъ.	Лит. и № дачи.	Количество десятиинъ.						
20	Сел. Пековка . .	Влад. запись над. 5	17 71 52	Л—3 Т—2 П—4	37.82 2.46 7.99	— — —	— — —	0.10	3.63	9.20	2.94	12.76	
21	„ Харлова . . .	Влад. запись над. 5	17 71 52	Л—3 Т—2 П—4	1300.03 89.88 277.67	— — —	— — —	2.15	115.23	240.58	107.30	465.57	
22	„ Шильти . . .	Влад. запись над. 5	17 71 52	Л—3 Т—2 П—4	548.23 56.62 184.07	— — —	— — —	0.29	34.73	126.44	51.44	223.22	
23	„ Чудесельга . .	Влад. запись над. 5	17 71 52	Л—3 Т—2 П—4	46.73 3.69 26.07	— — —	— — —	0.04	3.94	17.44	4.40	19.13	
24	„ Палтего . . .	Влад. запись над. 5	17 71 52	Л—3 Т—2 П—4	668.87 52.93 327.91	— — —	— — —	0.46	52.12	182.45	63.20	274.24	
25	„ Якорь-Лядина .	Влад. запись над. 5	17 71 52	Л—3 Т—2 П—4	293.76 22.16 90.96	— — —	— — —	0.35	18.31	69.32	26.46	114.80	
26	„ Великая Нива .	Влад. запись над. 5	17 71 52	Л—3 Т—2 П—4	939.55 75.10 371.40	— — —	— — —	1.63	66.50	233.13	89.66	389.03	
27	„ Урябовское . .	Влад. запись над. 5	17 71 52	Л—3 Т—2 П—4	103.63 7.39 8.08	— — —	— — —	0.04	4.67	8.17	8.82	38.27	
28	„ У Хмелезера . .	Влад. запись над. 5	17 71 52	Л—3 Т—2 П—4	143.82 9.84 10.77	— — —	— — —	0.33	19.08	11.53	11.76	51.02	
29	„ Крохинское . .	Влад. запись над. 5	17 71 52	Л—3 Т—2 П—4	533.60 44.89 35.01	— — —	— — —	0.59	32.00	88.79	38.22	165.82	

межевымъ даннымъ.				Распределение угодій по статистическимъ даннымъ.								
Лѣсной надѣлъ.	И т о г о .			Усадьба.	Пашня.	Сѣнокосъ.	Чистый выгонъ.	Подсѣчно-земельный и выгонный надѣлы.	Лѣсной надѣлъ.	И т о г о .		
	Удобной.	Неудобной.	Всего.							Удобной.	Неудобной.	Всего.
6.00	34.63	13.64	48.27	0.10	3.63	9.20	—	15.70	6.00	34.63	13.64	48.27
219.00	1149.83	517.75	1667.58	3.00	112.24	239.20	—	576.39	219.00	1149.83	517.75	1667.58
105.00	541.12	247.80	788.92	0.40	34.94	125.06	—	274.82	105.00	541.12	247.80	788.92
9.00	53.05	22.54	76.49	0.04	3.94	17.44	—	23.53	9.00	53.95	22.54	76.49
129.00	701.47	348.24	1049.71	0.46	47.12	186.32	—	338.57	129.00	701.47	348.24	1049.71
54.00	283.24	123.64	406.88	0.35	17.38	69.50	—	142.01	54.00	283.24	123.64	406.88
183.00	962.95	423.10	1386.05	1.73	65.12	232.89	—	480.21	183.00	962.95	423.10	1386.05
18.00	77.97	41.13	119.10	0.08	4.63	5.65	—	49.61	18.00	77.97	41.13	119.10
24.00	108.72	55.71	164.43	0.33	8.20	8.84	—	67.35	24.00	108.72	55.71	164.43
78.00	403.51	209.09	613.50	0.59	32.72	89.44	—	202.76	78.00	403.51	209.09	613.50

№ по порядку.	Владѣльцы.	На основаніи какихъ документовъ произведенъ учетъ земель.	Мѣстонахождение владѣнія и площадь.				Распределение угодій по				
			По генеральному межеванію.			По спец. межев.	Усадьба.	Пашня.	Сѣнокосъ.	Выгонъ.	Подсѣчно-земельный наделъ.
			№ уѣзднаго плана.	Лит. и № дачи.	Количество десятинъ.						
30	Сел. Высокая Го- ра	Влад. запись над. 5	17 71 52	Л—3 Т—2 П—4	41.94 2.46 2.69	—	0.00	3.04	8.41	2.94	12.76
31	„ Пороги-Верхне- порожье . . .	Влад. запись над. 5	17 71 52	Л—3 Т—2 П—4	222.51 16.92 14.81	—	0.48	13.00	43.83	16.17	70.16
32	„ Щелеки . . .	Влад. запись над. 5	17 71 52	Л—3 Т—2 П—4	393.01 24.61 26.93	—	0.13	15.83	74.01	29.40	127.56
33	„ Керака . . .	Влад. запись над. 5	17 71 52	Л—3 Т—2 П—4	545.36 35.70 40.55	—	0.38	28.38	77.72	42.62	184.35
34	„ Путилово . .	Влад. запись над. 5	17 71 52 51	Л—3 Т—2 П—4 Т—1	49.24 2.46 2.69 1.00	—	0.10	3.83	15.13	2.94	12.76
35	„ Шадровщина .	Влад. запись над. 5	17 71 52 51	Л—3 Т—2 П—4 Т—1	100.23 6.15 6.73 5.54	—	0.04	7.54	22.46	7.35	31.89
36	„ Межъ-Озерье	Влад. запись над. 5	17 71 52	Л—3 Т—2 П—4	117.36 8.62 9.43	—	0.06	4.42	7.10	10.29	44.64
Итого по общ. . .			—	—	18614.00	—	20.30	1122.50	2712.97	1202.25	5217.00
<i>Толувуйское общ.</i>											
37	Сел. Кривоногов- ское	Влад. запись над. 1	71 17 87 12 15 14 8	Т—2 Л—3 М—6 Ч—1) Ч—2) О—1) Х—1)	239.83 0.10 1.55 43.40 4.79 0.97 54.56	—	1.35	36.39	64.60	65.34	—

1) Дачи Повѣнецкаго уѣзда.

межевымъ даннымъ.				Распределение угодій по статистическимъ даннымъ.								
Лѣсной наделъ.	И т о г о .			Усадьба.	Пашня.	Сѣнокосъ.	Чистый выгонъ.	Подсѣчно-земель- ный и выгонный наделы.	Лѣсной наделъ.	И т о г о .		
	Удобной.	Неудобной.	Всего.							Удобной.	Неудобной.	Всего.
6.00	33.24	13.85	47.09	0.00	3.04	8.41	—	15.70	6.00	33.24	13.85	47.09
33.00	176.64	77.60	254.24	0.64	15.05	39.25	—	88.70	33.00	176.64	77.60	254.24
60.00	306.93	137.62	444.55	0.13	11.24	68.97	—	166.59	60.00	306.93	137.62	444.55
87.00	421.05	200.56	621.61	0.94	28.03	75.44	—	229.64	87.00	421.05	200.56	621.61
6.00	40.76	14.63	55.39	0.10	3.83	14.43	—	16.70	6.00	40.76	14.63	55.39
15.00	84.28	34.37	118.65	0.04	7.54	21.88	—	39.82	15.00	84.28	34.37	118.65
21.00	87.51	47.90	135.41	0.06	4.69	7.10	—	54.66	21.00	87.51	47.90	135.41
2454.00	12729.02	5885.07	18614.03	25.49	1095.60	2663.00	—	6490.93	2454.00	12729.02	5885.07	18614.09
81.00	248.68	96.52	345.20	1.47	36.49	65.70	—	64.02	81.00	248.68	96.52	345.20

№№ по порядку.	Владѣльцы.	На основаніи какихъ документовъ произведенъ учетъ земель.	Мѣстонахождение владѣнія и площадь.		Распределение угодій по					
			По генеральному межеванію.			По спец. межев.				
			№ уѣзднаго план.	Лит. и № дачи.	Количество десятинъ.	Лит. и № дачи.	Количество десятинъ.	Усадьба.	Пашня.	Сѣнокосъ.
38	Сел. Лебещина	Влад. запись над. 1	71	Т-2	246.36					
			17	Л-3	0.11					
			87	М-6	1.78					
			12	Ч-1 ¹⁾	49.84	—	—	0.04	41.79	61.19
			15	Ч-2 ¹⁾	5.49					
			14	О-1 ¹⁾	1.11					
			8	Х-1 ¹⁾	62.64					
39	„ Шитиково	Влад. запись над. 1	71	Т-2	156.50					
			17	Л-3	0.07					
			87	М-6	1.15					
			12	Ч-1 ¹⁾	32.15	—	—	0.96	18.59	32.86
			15	Ч-2 ¹⁾	3.54					
			14	О-1 ¹⁾	0.72					
			8	Х-1 ¹⁾	40.42					
40	„ Рубцово . . .	Влад. запись над. 5	71	Т-2	76.30					
			17	Л-3	0.04					
			87	М-6	0.58					
			12	Ч-1 ¹⁾	16.08	—	—	0.30	12.08	19.01
			15	Ч-2 ¹⁾	1.77					
			14	О-1 ¹⁾	0.36					
			8	Х-1 ¹⁾	20.20					
41	„ Засележье . .	Влад. запись над. 1	71	Т-2	124.92					
			17	Л-3	0.08					
			87	М-6	1.20					
			12	Ч-1 ¹⁾	33.76	—	—	0.41	15.70	12.34
			15	Ч-2 ¹⁾	3.72					
			14	О-1 ¹⁾	0.75					
			8	Х-1 ¹⁾	42.44					
42	„ Камасъ Губа .	Влад. запись над. 1	71	Т-2	27.72					
			17	Л-3	0.01					
			87	М-6	0.12					
			12	Ч-1 ¹⁾	3.22	—	—	0.10	6.29	6.21
			15	Ч-2 ¹⁾	0.35					
			14	О-1 ¹⁾	0.07					
			8	Х-1 ¹⁾	4.94					
42	„ Загубье . . .	Влад. запись над. 1	71	Т-2	1028.72					
			17	Л-3	0.45					
			87	М-6	7.04					
			12	Ч-1 ¹⁾	196.12	—	—	2.66	134.05	264.96
			15	Ч-2 ¹⁾	21.62					
			14	О-1 ¹⁾	4.98					
			8	Х-1 ¹⁾	246.53					

¹⁾ Дачи Повѣнецкаго у.

межевымъ даннымъ.				Распределение угодій по статистическимъ даннымъ.								
Лѣсной надѣль.	И т о г о .			Усадьба.	Пашня.	Сѣнокосъ.	Чистый выгонъ.	Подсѣчно-земельный и выгонный надѣлы.	Лѣсной надѣль.	И т о г о .		
	Удобной.	Неудобной.	Всего.							Удобной.	Неудобной.	Всего.
93.00	271.94	95.39	367.33	1.10	41.59	61.28	—	74.97	93.00	271.94	95.39	367.33
60.00	166.76	67.79	234.55	0.96	18.38	33.07	—	54.35	60.00	166.76	67.79	234.55
30.00	85.59	29.74	115.33	0.30	11.98	19.11	—	24.20	30.00	85.59	29.74	115.33
63.00	142.27	64.60	206.87	0.50	14.91	13.04	—	50.82	63.00	142.27	64.60	206.87
6.00	26.34	9.19	35.53	0.10	6.29	6.21	—	7.74	6.00	26.34	9.19	35.53
366.00	1125.20	379.70	1504.90	2.79	133.21	257.94	—	365.22	366.00	1125.16	379.70	1504.86

№№ по порядку.	Владѣльцы.	На осно- ваніи какихъ документовъ произве- денъ учетъ земель.	Мѣстонахождение владѣнія и площадь.				Распредѣленіе угодій по межевымъ даннымъ.					Распредѣленіе угодій по статистическимъ даннымъ.																																																																																																																																																																																																																																																																																																																																																																																																																																																																																																																																																																																																																																																																																																																																																																																																																																																																																																																																																																																																																																																																																																																																																																																																																																																	
			По генеральному межеванію.			По спец. межев.		Усадьба,	Пашня.	Сѣнокосъ.	Выгонъ.	Подсѣчно-земель- ный надѣль.	Лѣсной надѣль.	И т о г о .				Усадьба.	Пашня.	Сѣнокосъ.	Чистый выгонъ.	Подсѣчно-земель- ный и выгонный надѣлы.	Лѣсной надѣль.	И т о г о .																																																																																																																																																																																																																																																																																																																																																																																																																																																																																																																																																																																																																																																																																																																																																																																																																																																																																																																																																																																																																																																																																																																																																																																																																																					
			№ уѣзднаго плана.	Лит. и № дачи.	Количество десятинъ.	Лит. и № дачи.	Количество десятинъ.							Удобной.	Неудобной.	Всего.	Удобной.							Неудобной.	Всего.																																																																																																																																																																																																																																																																																																																																																																																																																																																																																																																																																																																																																																																																																																																																																																																																																																																																																																																																																																																																																																																																																																																																																																																																																																				
44	Сел. Абалковское (Печиха) . . .	Влад. запись над. 1	71	Т—2	166.24																																																																																																																																																																																																																																																																																																																																																																																																																																																																																																																																																																																																																																																																																																																																																																																																																																																																																																																																																																																																																																																																																																																																																																																																																																																								

1) Дачи Повѣнецкаго уѣзда.

№№ по порядку.	Владѣльцы.	На осно- ваніи какихъ документовъ произведе- денъ учетъ земель.	Мѣстонахождение владѣнія и площадь.				Распределение угодій по					межевымъ даннымъ.				Распределение угодій по статистическимъ даннымъ.																																																																																																																																																																																																																																																																																																																																																																																																																																																																																																																																																																																																																																																																																																																																																																																																																																																																																																																																																																																																																																																																																																																																																																																																																																																		
			По генеральному межеванію.			По спец. межев.		Усадьба.	Пашня.	Сѣнокосъ.	Выгонъ.	Подсѣчно-земель- ный надѣль.	Лѣсной надѣль.	И т о г о .			Усадьба.	Пашня.	Сѣнокосъ.	Чистый выгонъ.	Подсѣчно-земель- ный и выгонный надѣлы.	Лѣсной надѣль.	И т о г о .																																																																																																																																																																																																																																																																																																																																																																																																																																																																																																																																																																																																																																																																																																																																																																																																																																																																																																																																																																																																																																																																																																																																																																																																																																											
			№ уѣзднаго планъ.	Лит. и № дачи.	Количество десятиинъ.	Лит. и № дачи.	Количество десятиинъ.							Удобной.	Неудобной.	Всего.							Удобной.	Неудобной.	Всего.																																																																																																																																																																																																																																																																																																																																																																																																																																																																																																																																																																																																																																																																																																																																																																																																																																																																																																																																																																																																																																																																																																																																																																																																																																									
50	Сел. Горюшка (Прошевское и Ермаковское).	Влад. запись над. 1	71	Т—2	448.11																																																																																																																																																																																																																																																																																																																																																																																																																																																																																																																																																																																																																																																																																																																																																																																																																																																																																																																																																																																																																																																																																																																																																																																																																																																													</

№№ по порядку.	Владѣльцы.	На осно- ваніи какихъ документовъ произведе- денъ учетъ земель.	Мѣстонахождение владѣнія и площадь.						Распредѣленіе угодій по				
			По генеральному межеванію.			По спец. межев.			Усадьба.	Пашня.	Сѣнокосъ.	Выгонъ.	Подсѣчно-земель- ный надѣлъ.
			№ узднаго плана.	Лит. и № дачи.	Количество десятинъ.	Лит. и № дачи.	Количество десятинъ.						
56	Сел. Боровское (Колмаковское)	Влад. запись над. 1	71	Т—2	456.89								
			17	Л—3	0.18								
			87	М—6	2.76								
			12	Ч—1 ¹⁾	77.16	—	—	2.81	81.66	153.76	116.16	—	
			15	Ч—2 ¹⁾	8.51								
			14	О—1 ¹⁾	1.72								
			8	Х—1 ¹⁾	96.99								
57	„ Загорье . . .	Влад. запись над. 1	71	Т—2	259.81								
			17	Л—3	0.11								
			87	М—6	1.66								
			12	Ч—1 ¹⁾	46.62	—	—	1.10	48.01	79.02	70.18	—	
			15	Ч—2 ¹⁾	5.14								
			14	О—1 ¹⁾	1.04								
			8	Х—1 ¹⁾	58.60								
58	„ Сѣверный Ко- нецъ	Влад. запись над. 1	71	Т—2	36.38								
			17	Л—3	0.01								
			87	М—6	0.18								
			12	Ч—1 ¹⁾	4.82	—	—	0.21	10.83	12.28	7.26	—	
			15	Ч—2 ¹⁾	0.53								
			14	О—1 ¹⁾	0.11								
			8	Х—1 ¹⁾	6.06								
59	„ Герасимовское.	Влад. запись над. 1	71	Т—2	81.48								
			17	Л—3	0.04								
			87	М—6	0.58								
			12	Ч—1 ¹⁾	16.08	—	—	0.25	15.92	22.77	24.20	—	
			15	Ч—2 ¹⁾	1.77								
			14	О—1 ¹⁾	0.36								
			8	Х—1 ¹⁾	20.20								
60	„ Карпинское (Зиновьевское) . .	Влад. зачисъ над. 1	71	Т—2	309.16								
			17	Л—3	0.14								
			87	Л—6	2.26								
			12	Ч—1 ¹⁾	62.69	—	—	0.85	59.63	81.63	94.38	—	
			15	Ч—2 ¹⁾	6.91								
			14	О—1 ¹⁾	1.40								
			8	Х—1 ¹⁾	78.81								
61	„ Стойковское .	Влад. запись над. 1	71	Т—2	65.32								
			17	Л—3	0.03								
			87	М—6	0.45								
			12	Ч—1 ¹⁾	12.86	—	—	0.13	10.21	20.80	19.36	—	
			15	Ч—2 ¹⁾	1.42								
			14	О—1 ¹⁾	0.29								
			8	Х—1 ¹⁾	16.16								

¹⁾ Дачи Повѣнецкаго уѣзда.

межевымъ даннымъ.				Распределение угодій по статистическимъ даннымъ.								
Лѣсной надѣлъ.	И т о г о .			Усадьба.	Пашня.	Сѣнокосъ.	Чистый выгонъ.	Подсѣчно-земельный и выгонный надѣлы.	Лѣсной надѣлъ.	И т о г о .		
	Удобной.	Неудобной.	Всего.							Удобной.	Неудобной.	Всего.
144.00	498.39	145.82	644.21	2.81	81.50	145.40	—	124.68	144.00	498.39	145.82	644.21
87.00	286.21	86.77	372.98	1.59	47.64	79.70	—	70.28	87.00	286.21	86.77	372.98
9.00	39.38	8.51	48.09	0.21	10.86	12.25	—	7.26	9.00	39.38	8.51	48.09
30.00	93.14	27.37	120.51	0.25	16.02	22.77	—	24.10	30.00	93.14	27.37	120.51
117.00	353.55	107.82	461.37	0.95	59.66	80.63	—	95.31	117.00	353.55	107.82	461.37
24.00	74.50	22.63	96.53	0.13	10.21	20.80	—	19.36	24.00	74.50	22.63	96.53

№№ по порядку.	Владѣльцы.	На осно- ваніи какихъ документовъ произве- денъ учетъ земель.	Мѣстонахождение владѣнія и площадь.						Распредѣленіе угодій по				
			По генеральному межеванію.				По спец. межев.		Усадьба.	Пашня.	Сѣнокосъ.	Выгонъ.	Подсѣчно-земель- ный надѣль.
			№ уѣзднаго плана.	По дачи.		Количество десятиинъ.	Лит. и № дачи.	Количество десятиинъ.					
				Лит. и № дачи.	Количество десятиинъ.								
62	Сел. Реутовское .	Влад. запись над. 1	71	Т-2	186.96								
			17	Л-3	0.00								
			87	М-6	1.37								
			12	Ч-1 ¹⁾	38.58			0.31	27.86	57.22	58.08		
			15	Ч-2 ¹⁾	4.25								
			14	О-1 ¹⁾	0.86								
			8	Х-1 ¹⁾	48.50								
63	„ Елавское . .	Влад. запись над. 1	71	Т-2	137.86								
			17	Л-3	0.04								
			87	М-6	0.63								
			12	Ч-1 ¹⁾	17.68			0.67	30.58	59.54	26.62		
			15	Ч-2 ¹⁾	1.95								
			14	О-1 ¹⁾	0.39								
			8	Х-1 ¹⁾	22.23								
64	„ Кузнецовское	Влад. запись над. 1	71	Т-2	111.99								
			17	Л-3	0.06								
			87	М-6	0.97								
			12	Ч-1 ¹⁾	27.33			0.63	14.81	24.83	41.14		
			15	Ч-2 ¹⁾	5.01								
			14	О-1 ¹⁾	0.61								
			8	Х-1 ¹⁾	34.35								
65	„ Швецовское	Влад. запись над. 1	71	Т-2	76.84								
			17	Л-3	0.04								
			87	М-6	0.58								
			12	Ч-1 ¹⁾	16.08			0.48	15.01	17.21	24.20		
			15	Ч-2 ¹⁾	1.77								
			14	О-1 ¹⁾	0.36								
			8	Х-1 ¹⁾	20.20								
66	„ Гавриловское	Влад. запись над. 1	71	Т-2	240.19								
			17	Л-3	0.11								
			87	М-6	1.66								
			12	Ч-1 ¹⁾	46.62			0.65	42.36	74.20	70.18		
			15	Ч-2 ¹⁾	5.14								
			14	О-1 ¹⁾	1.04								
			8	Х-1 ¹⁾	58.60								
67	„ Воронцовское	Влад. запись над. 1	71	Т-2	69.53								
			17	Л-3	0.03								
			87	М-6	0.45								
			12	Ч-1 ¹⁾	12.86			0.33	11.97	23.05	19.36		
			15	Ч-2 ¹⁾	1.42								
			14	О-1 ¹⁾	0.29								
			8	Х-1 ¹⁾	16.16								

¹⁾ Дачи Повѣнецкаго уѣзда.

межевымъ даннымъ.				Распределение угодій по статистическимъ даннымъ.								
Лѣсной надѣль.	И т о г о .			Усадьба.	Пашня.	Сѣнокосъ.	Чистый выгонъ.	Подсѣчно-земель- ный и выгонный надѣль.	Лѣсной надѣль.	И т о г о .		
	Удобной.	Неудобной.	Всего.							Удобной.	Неудобной.	Всего.
72.00	215.47	65.14	280.61	0.35	24.33	59.72	—	59.07	72.00	215.47	65.14	280.61
33.00	150.41	30.37	180.78	0.67	30.37	59.75	—	26.62	33.00	150.41	30.37	180.78
51.00	132.41	45.91	178.32	0.63	16.05	24.83	—	39.90	51.00	132.41	45.91	178.32
30.00	86.90	28.97	115.87	0.48	15.23	16.90	—	24.20	30.00	86.90	28.97	115.87
87.00	274.39	78.97	353.36	0.74	41.73	74.20	—	70.72	87.00	274.39	78.97	353.36
24.00	78.71	22.03	100.74	0.40	11.90	23.05	—	19.36	24.00	78.71	22.03	100.74

№ по порядку.	Владѣльцы.	На основаніи какихъ документовъ произведенъ учетъ земель.	Мѣстонахождение владѣнія и площадь.						Распредѣленіе угодій по межевымъ даннымъ.					Распредѣленіе угодій по статистическимъ даннымъ.												
			По генеральному межеванію.			По спец. межев.			Усадьба.	Пашня.	Сѣнокосъ.	Выгонъ.	Подсѣчно-земельный надѣлъ.	Лѣсной надѣлъ.	И т о г о.			Усадьба.	Пашня.	Сѣнокосъ.	Чистый выгонъ.	Подсѣчно-земельный и выгонный надѣлы.	Лѣсной надѣлъ.	И т о г о.		
			№ уѣзднаго плана.	Лит. и № дачи.	Количество десятинъ.	Лит. и № дачи.	Количество десятинъ.	Удобной.							Неудобной.	Всего.	Удобной.							Неудобной.	Всего.	
68	Сел. Зигорье (Подшозерское)	Влад. запись над. 1	71	Т-2	200.17									45.00	212.79	45.91	258.70	0.74	53.87	76.88	—	36.30	45.00	212.79	45.91	258.70
			17	Л-3	0.06																					
			87	М-6	0.85																					
			12	Ч-1 ¹⁾	24.11	—	—	0.66	53.97	76.88	36.30	—														
			15	Ч-2 ¹⁾	2.66																					
			14	О-1 ¹⁾	0.54																					
			8	Х-1 ¹⁾	30.31																					
69	„ Бережное	Влад. запись над. 1	71	Т-2	249.43									96.00	283.59	90.93	374.52	0.88	44.87	58.58	—	83.26	96.00	283.59	90.93	374.52
			17	Л-3	0.33																					
			87	М-6	1.84																					
			12	Ч-1 ¹⁾	51.44	—	—	0.88	45.80	61.80	79.61	—														
			15	Ч-2 ¹⁾	5.67																					
			14	О-1 ¹⁾	1.15																					
			8	Х-1 ¹⁾	64.66																					
70	„ Воронинское (Толстековское)	Влад. запись над. 1	71	Т-2	276.00									126.00	320.19	120.62	440.81	1.07	38.44	48.95	—	104.33	126.00	320.19	120.62	440.81
			17	Л-3	0.16																					
			87	М-6	2.42																					
			12	Ч-1 ¹⁾	67.52	—	—	1.07	39.01	51.57	101.64	—														
			15	Ч-2 ¹⁾	7.44																					
			14	О-1 ¹⁾	1.51																					
			8	Х-1 ¹⁾	84.86																					
71	„ Бѣлохинское	Влад. запись над. 1	71	Т-2	541.71									144.00	550.80	178.14	729.03	2.77	77.98	161.03	—	165.11	144.00	550.80	178.14	729.03
			17	Л-3	0.18																					
			87	М-6	2.70																					
			12	Ч-1 ¹⁾	77.16	—	—	2.59	79.75	159.44	165.11	—														
			15	Ч-2 ¹⁾	8.51																					
			14	О-1 ¹⁾	1.72																					
			8	Х-1 ¹⁾	96.99																					
72	„ Юлмаково	Влад. запись над. 1	71	Т-2	931.67									240.00	997.53	273.70	1271.23	2.72	120.32	352.68	—	281.81	240.00	997.53	273.70	1271.23
			51	Т-1	334.66	—	—	1.96	110.23	323.51	321.83	—														
			17	Л-3	0.30																					
			87	М-6	4.80																					
Итого по общ.			—	—	18557.93	—	—	49.97	1944.58	3915.24	3852.20	—	4275.00	14036.99	4520.98	18557.97	54.72	1922.05	3893.26	—	3891.92	4275.00	14036.95	4520.98	18557.93	

¹⁾ Дачи Повѣнецкаго уѣзда.

№№ по порядку.	Владѣльцы.	На осно- ваніи какихъ документовъ произведе- нъ учетъ земель.	Мѣстонахождение владѣнія и площадь.						Распредѣленіе угодій по				
			По генеральному межеванію.			По спец. межев.			Усадьба.	Пашня.	Сѣнокосъ.	Выгонъ.	Подсѣчно-земель- ный надѣлъ.
			№ уѣздного планъ.	Лит. и № дачи.	Количество десятиинъ.	Лит. и № дачи.	Количество десятиинъ.						
73	Кузаванское общ. Сел. Ольфимово	Влад. запись над. 3	71 51	T—2 T—1	454.76 13.36	—	—	1.00	39.67	135.88	47.68	86.60	
74	„ Загорье (За- горье и Бѣлье- ва гора)	Влад. запись над. 3	71 51	T—2 T—1	873.48 27.12	—	—	1.87	74.20	243.97	111.48	176.19	
75	„ Ламбо Губа .	Влад. запись над. 3	71 51	T—2 T—1	1117.39 39.52	—	—	3.07	120.45	189.10	153.11	256.82	
76	„ Выцино . . .	Влад. запись над. 3	71 51	T—2 T—1	365.75 17.64	—	—	0.58	36.10	85.46	48.31	77.64	
77	„ Кошкина (Кош- кина и Пальцева)	Влад. запись над. 3	71 51	T—2 T—1	884.28 30.36	—	—	2.23	64.74	211.08	111.94	197.10	
78	„ Петровъ (Пет- рово, Самсоно- во, Шилово и Карбасово) . .	Влад. запись над. 3	71 51	T—2 T—1	1153.32 41.75	—	—	2.06	105.25	323.32	142.05	229.95	
79	„ Мишилево (Ми- шилево и Ску- рино)	Влад. запись над. 3	71 51	T—2 T—1	681.30 22.07	—	—	1.65	53.94	176.57	83.64	143.34	
80	„ Погостское (Юсова гора, На- волокъ, Парми- на и Кошляко- во)	Влад. запись над. 3	71 51	T—2 T—1	769.06 26.22	—	—	1.84	69.07	161.32	95.53	170.22	
81	„ Среднее (Уголь- ское. Меньшая Нива, Большая Нива и Залѣсье)	Влад. запись над. 3	71 51	T—2 T—1	981.16 41.29	—	—	1.74	98.79	220.61	137.70	212.03	

межевымъ даннымъ.				Распределение угодій по статистическимъ даннымъ.								
Лѣсной надѣлъ.	И т о г о .			Усадьба.	Пашня.	Сѣнокосъ.	Чистый выгонъ.	Подсѣчно-земель- ный и выгонный надѣлы.	Лѣсной надѣлъ.	И т о г о .		
	Удобной.	Неудобной.	Всего.							Удобной.	Неудобной.	Всего.
87.00	397.83	70.20	468.12	1.08	39.64	135.52	—	134.64	87.00	397.83	70.20	468.12
177.00	784.71	115.80	900.60	1.87	73.34	242.55	—	289.95	177.00	784.71	115.80	900.60
258.00	980.55	176.36	1156.91	3.65	120.22	187.87	—	410.81	258.00	980.55	176.36	1156.91
81.00	329.00	54.30	383.30	0.70	36.53	85.46	—	125.40	81.00	329.00	54.30	383.30
198.00	785.00	129.55	914.64	2.33	64.82	207.92	—	312.22	198.00	785.00	129.55	914.64
231.00	1033.63	161.44	1195.07	2.24	105.83	323.64	—	370.92	231.00	1033.63	161.44	1195.07
144.00	603.14	100.23	703.37	1.65	53.90	177.52	—	225.98	144.00	603.14	100.23	703.37
171.00	668.98	126.30	795.28	2.42	69.76	160.21	—	265.59	171.00	668.98	126.30	795.28
213.00	883.87	138.58	1022.45	2.37	98.48	217.09	—	352.33	213.00	883.87	138.58	1022.45

№№ по порядку.	Владѣльцы.	На основаніи какихъ документовъ произведенъ учетъ земель.	Мѣсто нахождение владѣнія и площадь.						Распределение угодій по				
			По генеральному межеванію.			По спец. межев.			Усадьба.	Пашня.	Сѣнокосъ.	Выгонъ.	Подсѣчно-земельный надѣлъ.
			№ уѣздного плана.	Лит. и № дачи.	Количество десятинъ.	Лит. и № дачи.	Количество десятинъ.						
82	Сел. На Щельи (Лисицино, Мязино, Сидоровское и Каргичево)	Влад. запись над. 3	71 51	Т—2 Т—1	2318.47 70.37	—	—	2.50	232.60	644.56	273.10	456.90	
83	„ Новая Заживка (Рѣпино)	Влад. запись над. 3	71 51	Т—2 Т—1	86.41 2.76	—	—	0.15	7.79	24.11	9.87	17.92	
84	„ Новая Сельга (Буракова)	Влад. запись над. 3	71 51	Т—2 Т—1	80.98 2.76	—	—	0.12	3.79	22.46	9.87	17.92	
Итого по общ.			—	—	10101.58	—	—	18.81	906.39	2438.44	1224.28	2042.63	
<i>Вырозерское общ.</i>													
85	Сел. Алексѣевское (Полежаевское и Ровкачевское)	Влад. запись над. 2	4 71 51	П—1 Т—2 Т—1	315.90 663.27 35.12	—	—	2.48	87.26	172.54	155.99	—	
86	„ Таровское	Влад. запись над. 2	4 71 51	П—1 Т—2 Т—1	73.26 235.67 8.14	—	—	0.36	38.19	62.06	41.26	—	
87	„ Сафроновское (Ивинтѣевское и Богомолдовское)	Влад. запись над. 2	4 71 51	П—1 Т—2 Т—1	329.65 959.17 36.64	—	—	1.88	129.12	286.37	194.68	—	
88	„ Игумновское (Ольховское, Глазовское и Никитинское)	Влад. запись над. 2	4 71 51	П—1 Т—2 Т—1	407.49 1083.69 45.30	—	—	2.38	148.11	324.96	287.17	—	
89	Сел. Межниково (Ближнихъ и Дальнихъ Межниковъ)	Влад. запись над. 2	4 71 51	П—1 Т—2 Т—1	178.55 498.78 19.85	—	—	1.08	73.32	155.62	128.25	—	

межевымъ даннымъ.				Распределение угодій по статистическимъ даннымъ.								
Лѣсной надѣлъ.	И т о г о .			Усадьба.	Пашня.	Сѣнокосъ.	Чистый выгонъ.	Подсѣчно-земельный и выгонный надѣлы.	Лѣсной надѣлъ.	И т о г о .		
	Удобной.	Неудобной.	Всего.							Удобной.	Неудобной.	Всего.
465.00	2074.66	314.18	2388.84	2.77	231.04	643.61	—	732.24	465.00	2074.66	314.18	2388.84
18.00	77.84	11.33	89.17	0.15	7.79	24.11	—	27.79	18.00	77.84	11.33	89.17
18.00	72.16	11.58	83.74	0.12	3.95	21.54	—	28.55	18.00	72.16	11.58	83.74
2061.00	8691.55	1410.03	10101.58	21.30	905.19	2427.64	—	3276.42	2061.00	8691.55	1410.03	10101.58
207.00	625.27	389.02	1014.29	3.41	85.32	155.29	—	174.25	207.00	625.27	389.02	1014.29
48.00	189.87	127.20	317.07	0.36	38.19	61.75	—	41.57	48.00	189.87	127.20	317.07
216.00	828.05	497.41	1325.46	2.46	128.52	277.70	—	203.37	216.00	828.05	497.41	1325.46
267.00	1019.62	516.96	1536.48	2.82	148.95	320.73	—	280.12	267.00	1019.62	516.96	1536.48
117.00	475.27	221.91	697.18	1.25	76.27	155.87	—	124.88	117.00	475.27	221.91	697.18

№№ по порядку.	Владѣльцы.	На осно- ваніи какихъ документовъ произведе- нъ учетъ земель.	Мѣстонахожденіе владѣнія и площадь.						Распредѣленіе угодій по					
			По генеральному межеванію			По спец. межев.			Усадьба,	Пашня.	Сѣнокосъ.	Выгонъ.	Подсѣчно-земель- ный надѣлъ.	
			№ уѣзднаго плана.	Лит. и № дачи.	Количество десятинъ.	Лит. и № дачи.	Количество десятинъ.							
90	Сел. Житницкое (Федосова Гора и Демеховское) .	Влад. запись над. 2	4 71 51	П—1 Т—2 Т—1	315.90 762.46 35.12	— — —	— — —	1.34	95.17	222.86	195.19	—		
91	" Римское (Ман- ковское и Яни- ковъ Уголь) .	Влад. запись над. 2	4 71 51	П—1 Т—2 Т—1	311.33 819.42 34.61	— — —	— — —	2.00	83.88	277.99	172.89	—		
92	" Погостское (Бибинское и Свѣчниковское).	Влад. запись над. 2	4 51 71	П—1 Т—1 Т—2	160.25 17.81 382.38	— — —	— — —	1.08	54.29	109.43	90.93	—		
93	" Зарѣчье (Ма- лое и Большое Зарѣчье) . . .	Влад. запись над. 2	4 51 71	П—1 Т—1 Т—2	119.04 13.23 326.65	— — —	— — —	0.52	37.05	122.38	71.40	—		
94	" Ганьковское (Дальній уголь).	Влад. запись над. 2	4 51 71	П—1 Т—1 Т—2	233.49 25.96 593.38	— — —	— — —	1.46	66.40	195.87	121.68	—		
95	" Широкополь- ское	Влад. запись над. 2	4 51 71	П—1 Т—1 Т—2	141.93 15.78 382.70	— — —	— — —	0.21	49.89	133.82	80.90	—		
Итого по общ. . .		—	—	—	9581.92	—	—	14.79	862.68	2063.70	1530.34	—		
Итого по волости.		—	—	—	56855.52	—	—	103.87	4836.15	1030.35	7809.07	7259.63		

межевымъ даннымъ.				Распределение угодій по статистическимъ даннымъ.								
Лѣсной надѣлъ.	И т о г о .			Усадьба.	Пашня.	Сѣнокосъ.	Чистый выгонъ.	Подсѣчно-земельный и выгонный надѣлы.	Лѣсной надѣлъ.	И т о г о .		
	Удобной.	Неудобной.	Всего.							Удобной.	Неудобной.	Всего.
207.00	725.56	391.92	1113.48	2.15	94.47	222.00	—	195.24	207.00	721.56	391.92	1113.48
204.00	740.76	424.60	1165.36	2.58	82.15	273.91	—	178.12	204.00	740.76	424.60	1165.36
105.00	360.73	199.71	560.44	1.26	54.94	106.30	—	93.23	105.00	360.73	199.71	560.44
78.00	309.35	149.57	458.92	0.68	36.91	122.38	—	71.40	78.00	309.35	149.57	458.92
153.00	538.41	314.42	852.83	1.81	65.60	197.22	—	120.78	153.00	538.41	314.42	852.83
93.00	357.62	182.79	540.41	0.21	49.51	133.46	—	81.44	93.00	357.62	182.79	540.41
1695.00	6166.51	3415.41	9581.92	18.97	860.83	2027.21	—	1564.50	1695.00	6166.51	3415.41	9581.92
10485.00	41624.67	15231.49	56855.56	120.48	4783.67	11011.11	—	15223.77	10485.00	41624.03	15231.49	56855.52

№№ по порядку.	Владѣльцы.	На осно- ваніи какихъ документовъ произведе- нъ учетъ земель.	Мѣстонахождение владѣнія и площадь.		Распредѣленіе угодій по						межевымъ даннымъ.				Распредѣленіе угодій по статистическимъ даннымъ.											
			По генеральному межеванію.			По спец. межев.			Усадьба.	Пашня.	Сѣнокосъ.	Выгонъ.	Подсѣчно-земель- ный надѣлъ.	Лѣсной надѣлъ.	И т о г о .			Усадьба.	Пашня.	Сѣнокосъ.	Чистый выгонъ.	Подсѣчно-земель- ный и выгонный надѣлы.	Лѣсной надѣлъ.	И т о г о .		
			№ уѣзднаго планъ.	Лит. и № дачи.	Количество десятигъ.	Лит. и № дачи.	Количество десятигъ.	Удобной.							Неудобной.	Всего.	Удобной.							Неудобной.	Всего.	
Шуйская волость.																										
Намоево-Кончезер- ское общ.																										
1	Сел. Косолма 1 и 2-я	Влад. запись над. 91	2 46 47	Ш—1 М—2 К—4	5.50 1184.92*) 36.50	—	—	0.89	23.11	54.30	24.00	96.00	48.00	246.30	980.62	1226.02	0.89	23.28	53.47	—	120.66	48.00	246.30	980.62	1226.92	
2	Гомсельги Мол- чановой . . .	Влад. запись над. 92	46	М—2	3142.06	—	—	3.70	189.55	341.43	248.08	1375.00	330.00	2487.76	654.30	3142.06	4.06	192.34	341.20	—	1620.16	330.00	2487.76	654.30	3142.06	
3	Гальозеро . .	Влад. запись над. 93	46	М—2	2304.44	—	—	1.81	60.38	144.03	207.82	840.00	156.00	1410.04	894.40	2304.44	2.01	64.38	135.04	—	1052.61	156.00	1410.04	894.40	2304.44	
4	Рѣчка Липчега	Влад. запись над. 94	46	М—2	619.61	—	—	0.63	23.54	86.84	24.00	238.71	48.00	421.72	197.89	619.61	0.81	22.64	84.95	—	265.32	48.00	421.72	197.89	619.61	
5	Липчега . . .	Влад. запись над. 95	46	М—2	382.41	—	—	0.20	24.93	23.81	28.13	156.00	33.00	266.07	116.34	382.41	0.20	23.86	23.81	—	185.20	33.00	266.07	116.34	382.41	
6	Корельскій На- волокъ . . .	Влад. запись над. 96	46 2	М—2 Ш—1	285.77 37.26	—	—	0.21	22.00	37.77	9.10	143.00	39.00	251.17	71.86	323.03	0.40	21.36	38.53	—	151.88	39.00	251.17	71.86	323.03	
7	Намоево . . .	Влад. запись над. 96	46 2	М—2 Ш—1	2117.00 66.16	—	—	1.83	161.34	234.49	70.00	1100.00	300.00	1867.66	315.50	2183.16	2.73	155.03	223.98	—	1185.92	300.00	1867.66	315.50	2183.16	
8	Корельское .	Влад. запись над. 96	46 2	М—2 Ш—1	396.27 38.97	—	—	0.58	42.70	50.14	14.50	198.00	54.00	359.92	75.32	435.24	1.12	43.12	53.09	—	208.59	54.00	359.92	75.32	435.24	
Итого по общ.		—	—	—	10616.87	—	—	9.85	547.04	972.81	625.63	4146.71	1008.00	7310.64	3306.23	10616.87	12.22	546.01	954.07	—	4790.34	1008.00	7310.64	3306.23	10616.87	

*) Въ т. ч. на правахъ сорокалѣтняго пользованія во владѣніи кр. Якова Степановича Бишева

№ по порядку.	Владѣльцы.	На основаніи какихъ документовъ произведенъ учетъ земель.	Мѣстонахождение владѣнія и площадь.				Распредѣленіе угодій по межевымъ даннымъ.					Распредѣленіе угодій по статистическимъ даннымъ.													
			По генеральному межеванію.			По спец. межев.	Усадьба.	Пашня.	Сѣнокосъ.	Выгонъ.	Подсѣчно-земельный надѣлъ.	Лѣсной надѣлъ.	И т о г о .			Усадьба.	Пашня.	Сѣнокосъ.	Чистый выгонъ.	Подсѣчно-земельный и выгонный надѣлы.	Лѣсной надѣлъ.	И т о г о .			
			№ уѣздного плана.	Лит. и № дачи.	Количество десятинъ.	Лит. и № дачи.							Количество десятинъ.	Удобной.	Неудобной.							Всего.	Удобной.	Неудобной.	Всего.
9	Сунское общ. Сел. Часовенское	Влад. запись над. 79	51	T—1	642.91	—	—	1.10	32.91	107.10	135.75	77.50	75.00	429.36	213.55	642.91	1.10	32.08	102.64	—	218.54	75.00	429.36	213.55	642.91
10	„ Чупа	Влад. запись над. 79	51	T—1	1303.73	—	—	0.60	99.36	286.40	275.38	151.90	147.00	960.64	343.09	1303.73	1.12	97.56	283.16	—	431.80	147.00	960.64	343.09	1303.73
11	„ Катчала	Влад. запись над. 79	51	T—1	503.30	—	—	0.60	46.90	70.15	112.40	62.00	60.00	352.05	151.25	503.30	0.95	45.86	69.90	—	175.34	60.00	352.05	151.25	503.30
12	„ Концво	Влад. запись над. 79	51	T—1	590.15	—	—	0.40	44.20	61.65	110.50	77.50	75.00	399.25	190.90	590.15	0.67	44.18	62.40	—	217.00	75.00	399.25	190.90	590.15
13	„ Янишполе	Влад. запись над. 79	51	T—1	2125.06	—	—	0.60	128.05	306.81	483.57	266.60	264.00	1449.63	675.43	2125.06	0.90	116.63	313.91	—	754.10	264.00	1449.63	675.43	2125.06
14	„ Андреевъ Наволокъ	Влад. запись над. 79	51	T—1	2064.89	—	—	2.68	109.26	278.91	458.20	244.90	243.00	1336.95	727.94	2064.89	3.20	100.17	284.19	—	706.39	243.00	1336.95	727.94	2064.89
15	„ Падозеро	Влад. запись над. 79	51 46	T—1 M—2	174.20 37.91	—	—	0.10	13.33	31.75	40.60	21.70	21.00	128.48	83.63	212.11	0.27	12.95	30.64	—	63.62	21.00	128.48	83.63	212.11
16	„ Кодостровъ	Влад. запись над. 79	51	T—1	1382.22	—	—	0.99	78.33	191.21	311.35	167.40	162.00	911.28	470.94	1382.22	1.09	75.35	193.19	—	479.65	162.00	911.28	470.94	1382.22
17	„ Кодогуба	Влад. запись над. 79	51	T—1	1461.28	—	—	1.79	82.69	201.82	328.65	176.70	171.00	962.65	498.63	1461.28	2.41	80.00	199.85	—	509.30	171.00	962.65	498.63	1461.28
18	„ Тулгуба	Влад. запись над. 79	51	T—1	2781.80	—	—	3.34	127.88	397.15	644.00	347.20	348.00	1867.57	914.35	2781.92	3.86	121.11	403.66	—	990.82	348.00	1867.45	914.35	2781.80 ¹⁾
Итого по общ. . .			—	—	13067.45	—	—	12.20	762.91	1932.95	2930.40	1593.40	1566.00	8797.86	4269.71	13067.57	15.46	725.89	1943.54	—	4546.65	1566.00	8797.74	4269.71	13067.45

¹⁾ Исключено Тулгубскому погосту 0.12 дес. удобной.

№№ по порядку.	Владѣльцы.	На осно- ваніи какихъ документовъ произведе- денъ учетъ земель.	Мѣстонахождение владѣнія и площадь.						Распреділеніе угодій по				
			По генеральному межеванію.			По спец. межев.			Усадьба.	Пашня.	Сѣнокосъ.	Выгонъ.	Подсѣчно-земель- ный надѣль.
			№ уѣзднаго плана.	Лит. и № дачи.	Количество десятиинъ.	Лит. и № дачи.	Количество десятиинъ.						
19	Виданское общ. Сел. Матросы	Влад. запись над. 31	2 44	Ш—1 С—3	82.96 ¹⁾ 1.42	—	—	0.05	2.40	4.16	5.70	51.16	
20	„ Половина . . .	Влад. запись над. 80	2	Ш—1	429.76	—	—	0.20	24.07	39.31	90.18	76.60	
21	„ Верхній Бѣсо- вѣць	Влад. запись над. 81	4 4 4 2	Б—1 Б—1 Б—1 Ш—1	— — — 52.10	Б-8 Б-9 Б-10 —	485.92 17.05 281.57 —	2.20	47.73	142.19	230.18	143.50	
22	„ Кузьминское .	Влад. запись над. 82	2	Ш—1	528.90	—	—	1.94	28.63	72.81	101.42	82.00	
23	„ Антушевское .	Влад. запись над. 83	2	Ш—1	1067.50	—	—	2.17	61.77	94.50	264.22	166.20	
24	„ Нижняя Вида- на	Влад. запись над. 84	2	Ш—1	1050.63	—	—	1.77	74.78	127.15	143.40	140.30	
25	„ Виданскій По- гостъ	Влад. запись над. 85	2	Ш—1	2129.03	—	—	2.23	113.96	222.77	306.56	240.00	
26	„ Нижній Бѣсо- вѣць (Пахомо- во)	Влад. запись над. 101	2	Ш—1	567.46	—	—	0.42	35.29	77.31	107.54	133.94	
27	„ Верхній Бѣсо- вѣць (Липачево)	Влад. запись над. 101	2	Ш—1	855.31	—	—	1.18	45.63	104.93	154.91	207.82	
Итого по общ. . .			—	—	6765.07	—	784.54	12.22	434.26	885.13	1404.11	1241.53	

1) Подворное владѣніе кр. Степана Агѣева.

Виданского погоста 0.02 дес. и подъ ц.-пр. школу 0.10 дес., а всего 0.12 дес.

межевымъ даннымъ.				Распределение угодій по статистическимъ даннымъ.								
Лѣсной надѣль.	И т о г о			Усадьба.	Пашня.	Сѣнокосъ.	Чистый выгонъ.	Подсѣчно-земель- ный и выгонный надѣлы.	Лѣсной надѣль.	И т о г о		
	Удобной.	Неудобной.	Всего.							Удобной.	Неудобной.	Всего.
9.00	72.47	11.91	84.38	0.05	2.61	4.16	—	56.65	9.00	72.47	11.91	84.38
60.00	290.36	139.40	429.76	0.37	23.15	39.52	—	167.32	60.00	290.36	139.40	429.76
135.00	700.80	135.84	836.64	2.40	47.49	143.52	—	372.39	135.00	700.80	135.84	836.64
72.00	358.80	170.10	528.90	2.03	28.75	72.81	—	183.21	72.00	358.80	170.10	528.90
156.00	744.86	322.64	1067.50	2.39	61.59	95.91	—	428.97	156.00	744.86	322.64	1067.50
126.00	613.40	437.23	1050.63	1.86	73.78	126.44	—	285.32	126.00	613.40	437.23	1050.63
216.00	1101.58	1027.57	2129.15	2.59	114.29	223.01	3.17	542.40	216.00	1101.46	1027.57	2129.03 ²⁾
81.24	435.74	131.72	567.46	0.42	34.43	76.61	—	243.04	81.24	435.74	131.72	567.46
140.76	655.23	200.08	855.31	1.18	44.43	106.60	—	362.26	140.76	655.23	200.08	855.31
996.00	4973.24	2576.49	7549.73	13.29	430.52	888.58	3.17	2641.56	996.00	4973.12	2576.49	7549.61

№№ по порядку.	Владѣльцы.	На осно- ваніи какихъ документовъ произве- денъ учетъ земель.	Мѣстонахождение владѣнія и площадь.						Распределение угодій по				
			По генеральному межеванію.			По спец. межев.			Усадьба.	Пашня.	Сѣнокосъ.	Выгонъ.	Подсѣчно-земель- ный надѣль.
			№ уѣзднаго плана.	Лит. и № дачи.	Количество десятинъ.	Лит. и № дачи.	Количество десятинъ.						
	Шуйское общ.												
28	Сел. Ивановское	Влад. запись над. 87	2	Ш—1	1213.39	—	—	2.29	85.20	232.17	2.16	249.22	
29	„ Винжинское	Влад. запись над. 87	2	Ш—1	289.53	—	—	0.58	16.65	37.89	—	68.54	
30	„ Пустоши	Влад. запись над. 87	2	Ш—1	710.34	—	—	1.46	50.21	242.67	7.54	115.26	
31	„ Тимонинское	Влад. запись над. 87	2	Ш—1	539.92	—	—	1.29	44.39	130.15	1.96	115.26	
32	„ Сагарва	Влад. запись над. 87	2	Ш—1	474.96	—	—	1.66	48.49	151.92	0.79	87.23	
33	„ Куняково	Влад. запись над. 87	2 46	Ш—1 М—2	409.51 2.83	—	—	0.87	31.14	61.90	—	90.34	
34	„ Ринда	Влад. запись над. 88	2 46	Ш—1 М—2	453.40 9.42	—	—	0.70	32.28	52.41	53.17	116.47	
35	„ Сюръ-Губа	Влад. запись над. 88	2 46	Ш—1 М—2	907.95 2.70	—	—	3.44	56.14	121.11	106.56	226.49	
36	„ Порожекъ	Влад. запись над. 88	2 46	Ш—1 М—2	361.37 0.91	—	—	0.45	16.52	29.19	47.41	97.06	
37	„ Плаксино	Влад. запись над. 89	14 2	П—3 Ш—1	— 661.65	П—33	312.23	3.41	61.80	106.15	250.22	—	
38	„ Сюръ-Наволокъ	Влад. запись над. 90	2	Ш—1	161.61	—	—	0.25	11.05	26.82	19.48	—	
39	„ Царевичи	Влад. запись над. 97	16 46 2	Ч—1 М—2 Ш—1	— 46.49 4.04	Ч—8	21.19	0.11	4.69	11.83	10.76	—	

1) Исключено подъ земское училище 0.09 удобной.

межевымъ даннымъ.				Распределение угодій по статистическимъ даннымъ.								
Лѣсной надѣль.	И т о г о .			Усадьба.	Пашня.	Сѣнокосъ.	Чистый выгонъ.	Подсѣчно-земельный и выгонный надѣль.	Лѣсной надѣль.	И т о г о .		
	Удобной.	Неудобной.	Всего.							Удобной.	Неудобной.	Всего.
240.00	811.04	402.35	1213.39	3.01	84.18	227.14	—	256.71	240.00	811.04	402.35	1213.39
66.00	189.66	99.87	289.53	0.68	17.02	37.21	—	68.65	66.00	189.66	99.87	289.53
111.00	528.14	182.29	710.43	1.65	48.63	240.89	—	125.88	111.00	528.05	182.29	710.34 ¹⁾
111.00	404.05	135.87	539.92	1.69	43.21	130.95	—	117.20	111.00	404.05	135.87	539.92
84.00	373.49	101.47	474.96	1.06	46.81	148.91	—	93.61	84.00	373.49	101.47	474.96
87.00	271.25	141.09	412.34	0.96	30.07	58.08	—	95.14	87.00	271.25	141.09	412.34
54.00	308.98	153.84	462.82	0.70	31.56	52.95	—	169.77	54.00	308.98	153.84	462.82
105.00	618.73	291.92	910.65	3.61	54.25	118.36	—	337.51	105.00	618.73	291.92	910.65
45.00	235.63	126.65	362.28	0.80	16.17	29.19	—	144.47	45.00	235.63	126.65	362.28
117.00	538.18	435.70	973.88	3.01	62.28	107.96	—	247.93	117.00	538.18	435.70	973.88
18.00	75.60	86.01	161.61	0.25	10.95	26.82	—	19.58	18.00	75.60	86.01	161.61
24.00	51.39	20.33	71.72	0.11	4.69	10.03	—	12.56	24.00	51.39	20.33	71.72

№№ по порядку.	Владѣльцы.	На осно- ваніи какихъ документовъ произве- денъ учетъ земель.	Мѣстонахождение владѣнія и площадь.						Распредѣленіе угодій по				
			По генеральному межеванію.			По спец. межев.			Усадьба,	Пашня.	Сѣнокосъ.	Выгонъ.	Подсѣчно-земель- ный надѣлъ.
			№ узднаго плана.	Лит. и № дачи.	Количество десятинъ.	Лит. и № дачи.	Количество десятинъ.						
10	Сел. Чупа Шуйская	Влад. запись над. 98	16 16 46 2	Ч—1 Ч—1 М—2 Ш—1	— — 20.99 98.25	Ч—5 Ч—3 — —	95.42 14.96 — —	0.21	18.25	53.33	36.12	—	
41	„ Чупа Горская (Малая тожъ).	Влад. запись над. 99 и дополн. Ч-8	16 46 8 51	Ч—1 М—2 Т—1	— 29.48 1.29	Ч—4 — —	38.29 — —	0.08	7.60	7.02	22.73	—	
42	„ Соймино . . .	Влад. запись над. 100	10 2 51	С—5 Ш—1 Т—1	58.83 6.39 22.43	— — —	— — —	0.29	8.21	19.28	18.98	—	
43	„ Коловій Ост- ровъ	Влад. запись над. 101	2	Ш—1	781.99	— —	— —	0.78	46.00	107.80	100.04	124.70	
44	„ Выморское .	Влад. запись над. 101	2	Ш—1	642.84	— —	— —	0.55	39.87	116.29	94.77	120.10	
45	„ Ереминское .	Влад. запись над. 101	2	Ш—1	705.17	— —	— —	0.21	39.07	157.11	114.49	157.04	
46	„ Лембачево . .	Влад. запись над. 101	2	Ш—1	1254.82	— —	— —	1.55	85.63	269.82	199.42	277.12	
47	„ Наволокъ . .	Влад. запись над. 101	2	Ш—1	454.56	— —	— —	0.36	22.39	70.01	67.99	92.37	
48	„ Фефиловское .	Влад. запись над. 101	2 46	Ш—1 М—2	1014.45 0.50	— —	— —	0.44	47.48	191.58	149.40	203.22	
49	„ Лажевщина .	Влад. запись над. 101	2 46	Ш—1 М—2	413.59 2.42	— —	— —	0.51	24.39	62.49	59.55	78.52	
Итого по общ. . .			—	—	11758.02	—	482.09	20.49	797.40	2258.94	1363.54	2218.93	

межевымъ даннымъ.				Распределение угодій по статистическимъ даннымъ.								
Лѣсной надѣлъ.	И т о г о .			Усадьба.	Пашня.	Сѣнокосъ.	Чистый выгонъ.	Подсѣчно-земельный и выгонный надѣлы.	Лѣсной надѣлъ.	И т о г о .		
	Удобной.	Неудобной.	Всего.							Удобной.	Неудобной.	Всего.
36.00	143.91	85.71	229.62	0.21	17.75	53.83	—	36.12	36.00	143.91	85.71	229.62
15.00	52.43	16.63	69.06	0.08	7.60	7.02	—	22.73	15.00	52.43	16.63	69.06
21.00	67.76	19.89	87.65	0.29	8.21	19.28	—	18.98	21.00	67.76	19.89	87.65
81.00	460.32	321.67	781.99	0.98	44.40	108.42	—	225.52	81.00	460.32	321.67	781.99
78.00	449.58	193.26	642.84	0.55	41.20	130.26	—	199.57	78.00	449.58	193.26	642.84
102.00	569.92	135.25	705.17	0.33	37.61	153.15	—	276.83	102.00	569.92	135.25	705.17
180.00	1013.54	241.28	1254.82	2.07	87.48	272.95	—	471.04	180.00	1013.54	241.28	1254.82
60.00	313.12	141.44	454.56	0.54	22.98	69.58	—	160.02	60.00	313.12	141.44	454.56
132.00	724.12	290.83	1014.95	0.62	46.02	180.22	—	365.26	132.00	724.12	290.83	1014.95
51.00	276.46	139.55	416.01	0.51	24.18	52.54	—	148.23	51.00	276.46	139.55	416.01
1818.00	8477.30	3762.90	12240.20	23.71	787.25	2234.94	—	3613.31	1818.00	8477.21	3762.90	12240.11

№ по порядку.	Владѣльцы.	На осно- ваніи какихъ документовъ произве- денъ учетъ земель.	Мѣстонахождение владѣнія и площадь.		Распределение угодій по					межевымъ даннымъ.				Распределение угодій по статистическимъ даннымъ.												
			По генеральному межеванію.			По спец. межев.		Усадьба.	Пашня.	Сѣнокосъ.	Выгонъ.	Подсѣчно-земель- ный надѣлъ.	Лѣсной надѣлъ.	И т о г о .			Усадьба.	Пашня.	Сѣнокосъ.	Чистый выгонъ.	Подсѣчно-земель- ный и выгонный надѣлы.	Лѣсной надѣлъ.	И т о г о .			
			№ уѣднаго плана.	Лит. и № дачи.	Количество десятиинъ.	Лит. и № дачи.	Количество десятиинъ.							Удобной.	Неудобной.	Всего.							Удобной.	Неудобной.	Всего.	
50	Сулужюрское общ. Сел. Сулажъ-Гора	Влад. запись над. 101	2	Ш—1	3351.69	—	—	2.17	155.38	197.21	660.62	805.17	588.00	2715.55	639.14	3351.69	10.33	150.90	191.86	—	1471.46	588.00	2715.55	639.14	3351.69	
	Итого по общ. . .	—	—	—	3351.69	—	—	2.17	155.38	197.21	660.62	805.17	588.00	2715.55	639.14	3351.69	10.33	150.90	191.86	—	1471.46	588.00	2715.55	639.14	3351.69	
51	Заозерское общ. Сел. Рудный На- волокъ . . .	Влад. запись над. 86	2	Ш—1	231.37	—	—	0.29	15.65	40.93	34.11	31.00	30.00	151.89	79.48	231.37	0.20	15.11	40.93	—	65.65	30.00	151.89	79.48	231.37	
52	„ Шлыкинъ На- волокъ . . .	Влад. запись над. 86	2	Ш—1	753.92	—	—	1.51	48.39	171.14	102.34	93.00	90.00	506.38	247.54	753.92	1.51	48.71	174.66	—	191.50	90.00	506.38	247.54	753.92	
53	„ Лехъ-Наволокъ	Влад. запись над. 86	2	Ш—1	1713.56	—	—	1.69	96.38	317.24	255.85	232.50	225.00	1131.66	581.90	1713.56	5.38	96.36	322.05	—	482.87	225.00	1131.66	581.90	1713.56	
54	„ Щелейки . .	Влад. запись над. 86	2	Ш—1	264.13	—	—	0.43	13.55	40.64	40.94	37.20	36.00	168.76	95.37	264.13	0.77	12.42	41.53	—	78.04	36.00	168.76	95.37	264.13	
55	„ Тифонъ Наро- локъ	Влад. запись над. 86	2	Ш—1	1015.81	—	—	1.55	55.94	119.89	167.16	151.90	147.00	643.44	372.37	1015.81	2.25	55.86	120.22	—	318.11	147.00	643.44	372.37	1015.81	
56	„ Логморучей .	Влад. запись над. 86	2	Ш—1	2321.14	—	—	8.88	127.83	308.26	371.84	337.90	327.00	1481.71	839.43	2321.14	9.23	125.92	297.62	—	721.04	327.00	1481.71	839.43	2321.14	
57	„ Петрушинъ на- волокъ . . .	Влад. запись над. 86	2	Ш—1	277.64	—	—	0.61	16.93	34.45	44.35	40.30	39.00	175.64	102.00	277.64	0.78	17.11	35.53	—	83.22	39.00	175.64	102.00	277.64	
	Итого по общ. . .	—	—	—	6577.57	—	—	17.87	374.67	1032.55	1016.59	923.80	894.00	4259.48	2318.09	6577.57	20.12	371.49	1032.54	—	1941.33	894.00	4259.48	2318.09	6577.57	
	Итого по волости.	—	—	—	52139.67	—	—	1266.63	81.80	3072.20	7579.59	8000.89	10929.33	6870.00	36534.07	16872.56	53406.63	95.33	3012.06	7545.53	3.17	19007.65	6870.00	36533.74	16872.56	53406.80

№№ по порядку.	Владѣльцы.	На осно- ваніи какихъ документовъ произведе- денъ учетъ земель.	Мѣстонахожденіе владѣнія и площадь.						Распредѣленіе угодій по				
			По генеральному межеванію.			По спец. межев.			Усадьба.	Пашня.	Сѣнокосъ.	Выгонъ.	Подсѣчно-земель- ный надѣль.
			№ уѣздного ланъ.	Лит. и № дачи.	Количество десятиинъ.	Лит. и № дачи.	Количество десятиинъ.						
	Шелтозерско-Бе- режная волость.												
	Шокшинское общ.												
1	Сел. Васильевское	Влад. запись над. 120	18	Ш—2	5215.77	—	—	7.46	142.18	353.02	660.00	2534.63	
2	" Гузозеро . . .	Влад. запись над. 120	18	Ш—2	150.74	—	—	0.08	5.86	3.02	20.00	76.81	
3	" Ржаное озеро	Влад. запись над. 120	18	Ш—2	780.84	—	—	0.21	11.07	52.66	100.00	384.03	
4	" Середь волости	Влад. запись над. 120	18	Ш—2	3674.03	—	—	5.17	117.41	214.31	470.00	1804.96	
5	" Сюръга	Влад. запись над. 120	18	Ш—2	2089.08	—	—	1.81	70.74	134.64	265.00	1017.69	
6	" Ванишова Сель- га	Влад. запись над. 120	18	Ш—2	1775.33	—	—	0.42	67.17	142.98	220.00	844.88	
7	Крюкова сельга .	Влад. запись над. 120	18	Ш—2	844.58	—	—	0.17	20.17	45.64	110.00	422.45	
8	" Габшеша . . .	Влад. запись над. 120	18	Ш—2	905.82	—	—	0.56	24.02	66.52	115.00	441.63	
9	" Яшезеро . . .	Влад. запись над. 121	18	Ш—2	547.39	—	—	1.05	20.42	66.15	23.65	306.28	
	Итого по общ. . .	—	—	—	15983.58	—	—	16.93	479.64	1078.94	1983.65	7833.36	
	Шелтозерско-Бе- режное общ.												
10	Сел. Ишанино .	Влад. запись над. 122	18	Ш—2	485.40	—	—	1.24	21.51	40.61	71.17	232.25	

межевымъ даннымъ.				Распределеніе угодій по статистическимъ даннымъ.								
Лѣсной надѣль.	И т о г о .			Усадьба.	Пашня.	Сѣнокосъ.	Чистый выгонъ.	Подсѣчно-земель- ный и выгонный надѣль.	Лѣсной надѣль.	И т о г о .		
	Удобной.	Неудобной.	Всего.							Удобной.	Неудобной.	Всего.
394.98	4092.27	1123.50	5215.77	7.92	140.96	351.63	—	3196.11	394.98	4091.00	1124.17	5215.77
11.97	117.74	33.00	150.74	0.08	6.07	3.67	—	95.95	11.97	117.74	33.00	150.74
59.84	608.41	172.43	780.84	0.21	13.06	53.69	—	481.61	59.84	608.41	172.43	780.84
281.27	2893.12	780.91	3674.03	5.36	116.68	224.69	—	2265.12	281.27	2893.12	780.91	3674.03
158.58	1648.46	440.62	2089.08	2.00	69.85	134.93	—	1213.10	158.58	1648.46	440.62	2089.08
134.71	1410.16	365.17	1775.33	1.01	67.44	140.76	—	1066.24	134.71	1410.16	365.17	1775.33
65.83	664.26	180.32	844.58	0.25	18.44	42.97	—	536.77	65.83	664.26	180.32	844.58
68.82	716.55	189.27	905.82	0.56	24.83	70.92	—	551.42	68.82	716.55	189.27	905.82
57.00	474.55	72.84	547.39	1.08	22.70	72.39	—	321.33	57.00	474.55	72.84	547.39
1233.00	12625.52	3358.06	15983.58	18.47	480.03	1095.65	—	9797.70	1233.00	12624.85	3358.73	15983.58
62.69	429.47	55.93	485.40	1.24	24.36	47.67	—	293.51	62.69	429.47	55.93	485.40

№№ по порядку.	Владѣльцы.	На осно- ваніи какихъ документовъ произведе- денъ учетъ земель.	Мѣстонахождение владѣнія и площадь.						Распредѣленіе угодій по				
			По генеральному межеванію.			По спец. межев.			Усадьба.	Пашня.	Сѣнокосъ.	Выгонъ.	Подсѣчно-земель- ный надѣль.
			№ уѣзднаго плана.	Лит. и № дачи.	Количество десятинъ.	Лит. и № дачи.	Количество десятинъ.						
11	Сел. Масляная гора	Влад. запись над. 122	18	Ш—2	293.49	—	—	0.57	22.27	29.82	41.01	132.71	
12	„ Тахъ-Ручей .	Влад. запись над. 122	18	Ш—2	514.10	—	—	0.84	17.69	53.07	77.02	243.30	
13	„ Ростани . . .	Влад. запись над. 122	18	Ш—2	903.36	—	—	2.39	47.52	76.44	138.91	420.25	
14	„ Огеришта . .	Влад. запись над. 122	18	Ш—2	1160.51	—	—	2.40	54.27	116.10	171.26	541.91	
15	„ Лучкина Горка	Влад. запись над. 122	18	Ш—2	237.80	—	—	0.11	11.96	26.15	33.03	110.59	
16	„ Вехъ-Ручей .	Влад. запись над. 122	18	Ш—2	1110.63	—	—	1.94	62.48	127.66	171.41	486.61	
17	„ Выселокъ Га- буковъ	Влад. запись над. 122	18	Ш—2	59.36	—	—	0.14	4.45	12.49	8.52	22.12	
18	„ Низово	Влад. запись над. 122	18	Ш—2	936.66	—	—	1.42	58.43	86.53	144.08	420.25	
19	„ Куково	Влад. запись над. 122	18	Ш—2	254.44	—	—	0.61	13.32	18.68	37.12	121.65	
20	„ Еремѣевъ По- садъ	Влад. запись над. 122	18	Ш—2	1315.01	—	—	3.94	68.96	164.89	194.54	575.03	
21	„ Кара	Влад. запись над. 122	18	Ш—2	231.65	—	—	0.42	9.41	18.56	33.54	110.59	
22	„ Наумовское .	Влад. запись над. 122	18	Ш—2	922.56	—	—	1.09	35.64	71.06	132.51	453.43	

межевымъ даннымъ.				Распределение угодій по статистическимъ даннымъ.									
Лѣсной надѣль.	И т о г о .			Усадьба.	Пашня.	Сѣнокосъ.	Чистый выгонъ.	Подсѣчно-земель- ный и выгонный надѣлы.	Лѣсной надѣль.	И т о г о .			
	Удобной.	Неудобной.	Всего.							Удобной.	Неудобной.	Всего.	
35.82	262.20	31.29	293.49	0.57	21.84	32.53	—	171.44	35.82	262.20	31.29	293.49	
65.67	456.99	57.11	514.10	0.84	16.88	53.07	—	320.53	65.67	456.99	57.11	514.10	
113.43	798.94	104.42	903.36	2.39	47.79	76.76	—	558.57	113.43	798.94	104.42	903.36	
146.27	1032.21	128.30	1160.51	2.58	54.20	115.65	—	713.51	146.27	1032.21	128.30	1160.51	
29.85	211.69	26.11	237.80	0.11	11.96	26.22	—	143.55	29.85	211.69	26.11	237.80	
134.34	984.44	127.10	1111.54	2.01	59.35	128.34	—	659.49	134.34	983.53	127.10	1110.63	
5.97	53.69	5.67	59.36	0.14	4.66	12.49	—	30.43	5.97	53.69	5.67	59.36	
113.43	824.14	112.52	936.66	1.42	56.93	87.93	—	564.43	113.43	824.14	112.52	936.66	
32.84	224.22	30.22	254.44	0.61	13.32	18.68	—	158.77	32.84	224.22	30.22	254.44	
158.21	1165.62	149.39	1315.01	3.94	65.14	165.19	—	773.14	158.21	1165.62	149.39	1315.01	
29.85	202.37	29.28	231.65	0.42	9.84	18.56	—	143.70	29.85	202.37	29.28	231.65	
122.39	816.12	106.44	922.56	1.09	36.02	77.29	—	579.33	122.39	816.12	106.44	922.56	

*) Исключено подъ церковь въ сел. Вехъ-Ручей 0.91 дес. удобной.

№№ по порядку.	Владѣльцы.	На осно- ваніи какихъ документовъ произведе- нъ учетъ земель.	Мѣстонахождение владѣнія и площадь.		Распредѣленіе угодій по межевымъ даннымъ.							Распредѣленіе угодій по статистическимъ даннымъ.														
			По генеральному межеванію.			По спец. межев.		Усадьба.	Пашня.	Сѣнокосъ.	Выгонъ.	Подсѣчно-земель- ный надѣлъ.	Лѣсной надѣлъ.	И т о г о .				Усадьба.	Пашня.	Сѣнокосъ.	Чистый выгонъ.	Подсѣчно-земель- ный и выгонный надѣлы.	Лѣсной надѣлъ.	И т о г о .		
			№ уѣзднаго плана.	Лит. и № дачи.	Количество десятинъ.	Лит. и № дачи.	Количество десятинъ.							Удобной.	Неудобной.	Всего.	Удобной.							Неудобной.	Всего.	
23	Сел. Докучаевское	Влад. запись над. 122	18	Ш—2	1095.39	—	—	2.47	48.78	118.06	159.71	508.73	137.31	975.06	120.33	1095.39	2.47	48.56	126.00	—	660.72	137.31	975.06	120.33	1095.39	
24	„ Погостское	Влад. запись над. 122	18	Ш—2	1016.93	—	—	2.39	52.16	108.28	143.90	464.49	134.34	905.56	111.37	1016.93	2.39	50.23	114.96	—	603.64	134.34	905.56	111.37	1016.93	
25	„ Педрова гора	Влад. запись над. 122	18	Ш—2	157.32	—	—	0.52	6.03	10.93	23.38	77.41	20.90	139.17	18.15	157.32	0.52	5.17	11.79	—	100.79	20.90	139.17	18.15	157.32	
26	„ Гамова гора	Влад. запись над. 122	18	Ш—2	808.83	—	—	2.14	44.26	104.30	120.26	353.91	95.52	720.39	88.44	808.83	2.50	41.87	111.57	—	465.93	95.52	720.39	88.44	808.83	
27	„ Минова гора	Влад. запись над. 122	18	Ш—2	321.56	—	—	0.71	11.77	29.44	46.32	154.83	41.79	284.86	36.70	321.56	0.71	11.67	29.54	—	201.15	41.79	284.86	36.70	321.56	
28	„ Маркова горка	Влад. запись над. 122	18	Ш—2	463.34	—	—	1.07	13.54	45.22	61.06	221.19	59.70	401.78	61.56	463.34	1.07	13.54	40.63	—	286.84	59.70	401.78	61.56	463.34	
29	„ Верховье	Влад. запись над. 122	18	Ш—2	1110.67	—	—	2.99	55.31	155.19	152.62	486.61	137.33	990.05	120.62	1110.67	2.99	53.05	170.28	—	626.10	137.33	990.05	120.62	1110.67	
30	„ Розмега	Влад. запись над. 122	18	Ш—2	649.70	—	—	1.36	29.60	68.60	98.90	298.60	80.60	577.66	72.04	649.70	1.36	29.98	82.73	—	382.99	80.60	577.66	72.04	649.70	
31	„ Леонова Сельга	Влад. запись над. 122	18	Ш—2	335.86	—	—	0.44	15.86	40.65	46.04	154.83	41.79	299.61	36.25	335.86	0.44	14.41	40.37	—	202.60	41.79	299.61	36.25	335.86	
32	„ Путъкой Сель- га	Влад. запись над. 122	18	Ш—2	82.50	—	—	0.24	4.79	18.31	8.56	33.18	8.96	74.04	8.46	82.50	0.24	1.67	21.59	—	41.58	8.96	74.04	8.46	82.50	
33	„ Залѣсье	Влад. запись над. 122	18	Ш—2	3169.23	—	—	8.19	154.93	404.66	446.99	1393.47	381.00	2789.24	379.99	3169.23	8.19	154.49	416.03	—	1829.53	381.00	2789.24	379.99	3169.23	
34	„ Сюръга I	Влад. запись над. 122	18	Ш—2	829.10	—	—	1.45	44.01	89.17	114.27	376.02	108.00	732.92	96.18	829.10	1.45	44.60	92.20	—	486.67	108.00	732.92	96.18	829.10	

№ по порядку.	Владѣльцы.	На осно- вани какихъ документовъ произве- денъ учетъ земель.	Мѣстонахождение владѣнія и площадь.		Распредѣленіе угодій по						межевымъ даннымъ.				Распредѣленіе угодій по статистическимъ даннымъ.												
			По генеральному межеванію.			По спец. межев.			Усадьба.	Пашня.	Сѣнокосъ.	Выгонъ.	Подсобно-земель- ный надѣль.	Лѣсной надѣль.	И т о г о.				Усадьба.	Пашня.	Сѣнокосъ.	Чистый выгонъ.	Посѣчно-земель- ный и выгонный надѣлы.	Лѣсной надѣль.	И т о г о.		
			№ уѣзднаго плана.	Лит. и № дачи.	Количество десятиинъ.	Лит. и № дачи.	Количество десятиинъ.	Удобной.							Неудобной.	Всего.	Удобной.	Неудобной.							Всего.		
35	„ Пустоша . . .	Влад. запись над. 122	18	Ш—2	310.71	—	—	0.11	21.11	28.66	41.40	143.77	39.00	274.05	36.66	310.71	0.11	20.57	32.67	—	181.70	39.00	274.05	36.66	310.71		
Итого по общ.		—	—	—	18776.41	—	—	41.49	929.46	2063.53	2717.53	8537.78	2337.00	16626.49	2150.53	18777.02	41.80	915.10	2150.74	—	11180.94	2337.00	16625.58	2150.53	18776.11		
Шелтозерско-Гор- ное общ.																											
36	Сел. Тихоништа .	Влад. запись над. 122	18	Ш—2	1857.77	—	—	4.10	97.31	129.14	303.20	862.62	240.00	1636.37	221.58	1857.95	4.37	95.89	131.99	—	1163.94	240.00	1636.19	221.58	1857.77		
37	„ Федоровское .	Влад. запись над. 122	18	Ш—2	1903.29	—	—	5.41	95.18	178.19	270.74	884.75	240.00	1674.27	229.02	1903.29	5.41	94.43	175.76	—	1158.67	240.00	1674.27	229.02	1903.29		
38	„ Калиновъ ост- ровъ	Влад. запись над. 122	18	Ш—2	656.44	—	—	1.23	57.07	61.20	88.25	287.54	78.00	573.29	83.15	656.44	1.23	57.50	61.93	—	374.63	78.00	573.29	83.15	656.44		
39	„ Сюръга II . . .	Влад. запись над. 122	18	Ш—2	1147.06	—	—	2.94	72.18	114.72	170.12	508.73	144.00	1012.69	134.37	1147.06	3.00	71.29	116.80	—	677.60	144.00	1012.69	134.37	1147.06		
40	„ Сорокина Гора	Влад. запись над. 122	18	Ш—2	290.18	—	—	0.24	13.26	13.22	42.93	143.77	39.00	252.42	37.76	290.18	0.24	13.31	12.50	—	187.37	39.00	252.42	37.76	290.18		
41	„ Матвѣева сель- га	Влад. запись над. 122	18	Ш—2	1797.38	—	—	3.28	83.63	292.04	265.33	752.03	209.97	1606.28	192.10	1798.38	2.87	89.60	299.13	—	1003.71	209.97	1605.28	192.10	1797.38		
42	„ Мызниковагора	Влад. запись над. 122	18	Ш—2	516.45	—	—	0.33	10.34	28.10	74.89	265.42	73.00	452.08	64.37	516.45	0.33	10.55	28.10	—	340.10	73.00	452.08	64.37	516.45		
43	„ Имшина Гора	Влад. запись над. 122	18	Ш—2	276.09	—	—	0.47	16.53	35.01	34.14	121.65	33.47	241.30	34.79	276.09	0.47	16.53	35.04	—	155.79	33.47	241.30	34.79	276.09		
44	„ Калишковагора	Влад. запись над. 122	18	Ш—2	364.82	—	—	0.80	33.82	54.03	48.34	143.77	39.56	320.32	44.50	364.82	0.98	34.41	54.00	—	191.37	39.56	320.32	44.50	364.82		

1) Исключено земскому училищу 0.18 дес. удобной.

2) Исключено под 2-ю классную церковно-приходскую школу 1.00 дес. удобной.

№№ по порядку.	Владѣльцы.	На осно- ваніи какихъ документовъ произве- денъ учетъ земель.	Мѣстонахождение владѣнія и площадь.						Распределение угодій по				
			По генеральному межеванію.			По спец. межев.			Усадьба.	Пашня.	Сѣнокосъ.	Выгонъ.	Подсѣчно-земель- ный надѣль.
			№ уѣзднаго плана.	Лит. и № дачи.	Количество десятиинъ.	Лит. и № дачи.	Количество десятиинъ.						
15	Сел. Осташевагора	Влад. запись над. 122	18	Ш—2	586.43	—	—	0.84	31.28	63.40	84.84	265.42	
46	„ Качезеро . .	Влад. запись над. 122	18	Ш—2	520.20	—	—	0.62	27.05	60.77	72.30	232.24	
Итого по общ. . .			—	—	9916.11	—	—	20.26	537.65	1029.85	1455.08	4467.94	
<i>Рыбоульское общ.</i>													
47	Сел. Каккорово .	Влад. запись над. 123	37 18	Р—1 Ш—2	1483.05 29.73	—	—	6.57	74.51	232.87	334.12	487.78	
18	„ Ропъ-Ручей .	Влад. запись над. 123	37 18	Р—1 Ш—2	2589.10 11.68	—	—	6.38	150.21	294.21	602.40	879.51	
49	„ Житный ручей	Влад. запись над. 123	37 18	Р—1 Ш—2	2344.32 21.23	—	—	5.33	147.80	190.85	561.91	820.37	
50	„ Погостское .	Влад. запись над. 123	37 18	Р—1 Ш—2	1796.58 10.73	—	—	5.76	87.25	150.72	435.35	635.61	
51	„ Другая рѣка .	Влад. запись над. 123	37 18	Р—1 Ш—2	4089.40 2.08	—	—	9.88	267.34	314.26	977.00	1426.42	
52	„ Тѣло-Орга . .	Влад. запись над. 123	37	Р—1	178.42	—	—	1.25	16.27	12.74	40.50	59.13	
Итого по общ. . .			—	—	12556.41	—	—	35.17	743.38	1195.65	2951.28	4308.82	

межевымъ даннымъ.				Распределение угодій по статистическимъ даннымъ.								
Лѣсной надѣль.	И т о г о .			Усадьба.	Пашня.	Сѣнокосъ.	Чистый выгонъ.	Подсѣчно-земель- ный и выгонный надѣлы.	Лѣсной надѣль.	И т о г о .		
	Удобной.	Неудобной.	Всего.							Удобной.	Неудобной.	Всего.
73.00	518.78	67.65	586.43	0.84	33.65	79.80	—	331.49	73.00	518.78	67.65	586.43
66.00	458.98	61.22	520.20	0.71	30.64	73.75	—	287.88	66.00	458.98	61.22	520.20
1236.00	8746.78	1170.51	9917.29	20.45	547.80	1068.80	—	5872.55	1236.00	8745.80	1170.51	9916.11
197.52	1333.37	179.41	1512.78	6.57	72.45	235.16	—	821.67	197.52	1333.37	179.41	1512.78
356.13	2288.84	311.94	2600.78	6.48	149.71	299.09	—	1477.37	356.13	2288.84	311.94	2600.78
344.15	2070.41	295.14	2365.55	5.93	141.61	197.82	—	1380.90	344.15	2070.41	295.14	2365.55
260.36	1575.05	232.26	1807.31	5.76	83.75	147.44	—	1077.74	260.36	1575.05	232.26	1807.31
592.53	3587.43	504.14	4091.57	9.98	267.34	313.85	—	2403.73	592.53	3587.43	504.14	4091.57
26.93	156.82	21.60	178.42	1.25	17.18	13.83	—	97.63	26.93	156.82	21.60	178.42
1777.62	11011.92	1544.49	12556.41	35.97	732.10	1207.19	—	7259.04	1777.62	11011.92	1544.49	12556.41

№№ по порядку.	Владѣльцы.	На осно- ваніи какихъ документовъ произведе- денъ учетъ земель.	Мѣстонахождение владѣнія и площадь.				Распределение угодій по					
			По генеральному межеванію.			По спец. межев.		Усадьба.	Пашня.	Сѣнокосъ.	Выгонъ.	Подсѣчно-земель- ный надѣль.
			№ уѣзднаго ланъ.	Лит. и № дачи.	Количество десятинъ.	Лит. и № дачи.	Количество десятинъ.					
53	Каскесъ ручейское общество. Сел. Каскесъ-ручей	Влад. запись над. 123	37 36	P—1 A—1	3794.05 5.18	— —	21.85	163.54	363.51	906.15	1322.03	
54	„ Карповское	Влад. запись над. 123	37 36	P—1 A—1	955.52 7.70	— —	2.13	67.05	128.54	212.62	310.40	
Итого по общ. . .		—	—	—	4762.45	— —	23.98	231.19	492.05	1118.77	1633.33	
55	Щелейско-Гилмо- ръцкое общ. Сел. Нимпелда . .	Влад. запись над. 125	36	A—1	762.20	— —	1.50	24.13	66.60	181.53	158.82	
56	„ Куковъ-Конецъ	Влад. запись над. 124	36 37	A—1 P—1	1362.79 4.01	— —	5.51	73.58	185.04	337.53	303.14	
57	„ Первакова . .	Влад. запись над. 124	36	A—1	688.03	— —	2.51	31.75	85.98	166.25	149.31	
58	„ Ивановское .	Влад. запись над. 124	36 37	A—1 P—1	589.86 5.46	— —	1.12	29.50	70.23	156.17	140.27	
59	„ Гимрѣка . . .	Влад. запись над. 124	36	A—1	2551.14	— —	10.00	149.37	331.29	644.83	579.14	
60	„ Подшелъе . .	Влад. запись над. 124	36	A—1	1028.47	— —	2.08	54.19	134.66	256.83	230.85	
61	„ Щелейки . .	Влад. запись над. 124	36	A—1	3350.85	— —	11.44	177.22	502.44	831.23	746.53	

межевымъ даннымъ.				Распределение угодій по статистическимъ даннымъ.								
Лѣсной надѣль.	И т о г о .			Усадьба.	Пашня.	Сѣнокосъ.	Чистый выгонъ.	Подсѣчно-земельный и выгонный надѣлы.	Лѣсной надѣль.	И т о г о .		
	Удобной.	Неудобной.	Всего.							Удобной.	Неудобной.	Всего.
535.70	3313.68	485.55	3799.23	22.55	163.19	361.80	—	2227.14	535.70	3313.68	485.55	3799.23
128.68	850.02	113.20	963.22	2.49	66.95	128.84	—	523.06	128.68	850.02	113.20	963.22
664.38	4163.70	598.75	4762.45	25.04	230.44	493.64	—	2750.20	664.38	4163.70	598.75	4762.45
108.00	540.58	221.62	762.20	1.50	22.10	68.38	—	340.60	108.00	540.58	221.62	762.20
203.55	1108.35	258.45	1366.80	5.71	74.19	187.25	—	637.65	203.55	1108.35	258.45	1366.80
98.77	534.57	154.06	688.03	2.81	31.75	86.68	—	314.56	98.77	534.57	154.06	688.03
92.79	490.08	105.24	595.32	1.22	29.40	68.76	—	297.91	92.79	490.08	105.24	595.32
386.15	2100.78	450.36	2551.14	10.50	146.00	327.83	—	1230.30	486.15	2100.78	450.36	2551.14
152.86	831.47	197.00	1028.47	2.55	52.48	135.91	—	487.67	152.86	831.47	197.00	1028.47
499.88	2768.74	582.11	3350.85	12.14	173.43	489.13	—	1594.16	499.88	2768.74	582.11	3350.85

№№ по порядку.	Владѣльцы.	На основаніи какихъ документовъ произведенъ учетъ земель.	Мѣстонахожденіе владѣнія и площадь.						Распредѣленіе угодій по				
			По генеральному межеванію.			По спец. межев.			Усадьба.	Пашня.	Сѣнокосъ.	Выгонъ.	Подсѣчно-земельный надѣлъ.
			№ уѣднаго плана.	Лит. и № дачи.	Количество десятинъ.	Лит. и № дачи.	Количество десятинъ.						
62	Сел. Княжборъ	Влад. запись над. 124	36	A—1	852.74	—	—	2.32	44.60	81.03	206.55	185.50	
63	„ Янъ-Наволокъ	Влад. запись над. 124	36	A—1	216.73	—	—	0.77	17.60	18.58	50.38	45.25	
64	„ Пенгой ручей	Влад. запись над. 124	36	A—1	121.32	—	—	0.21	8.85	6.50	30.23	27.15	
Итого по общ. . .			—	—	11534.20	—	—	37.46	610.79	1482.35	2861.53	2565.96	
Итого по волости.			—	—	73528.86	—	—	174.99	3532.11	7342.37	13087.84	29347.19	
Ялгубская волость.													
Ялгубское общ.													
1	Сел. Окуловское съ высел. Березовые мосты. .	Влад. запись над. 78	2	Ш—1	2536.41	—	—	4.04	169.02	457.57	396.80	396.80	
2	„ Емельяновское	Влад. запись над. 78	2	Ш—1	2344.60	—	—	6.32	208.50	446.38	353.40	353.40	
3	„ Анхимовское	Влад. запись над. 78	2	Ш—1	1747.00	—	—	2.94	130.30	327.96	275.90	275.90	
Итого по общ. . .			—	—	6628.01	—	—	13.30	507.82	1231.91	1026.10	1026.10	
Суйсарское общ.													
4	Сел. Суйсаръ на острову . . .	Влад. запись над. 75	2 51	Ш—1 Т—1	970.49 41.15	—	—	1.24	47.63	82.24	185.50	108.50	

1) Исключено. Ялгубскому погосту 0.50 дес. удобн.; зачислено въ неудобную 0.05 д. пахоты отошедшей.
2) Исключено. Ялгубскому Земскому училищу 0.33 десят. удобной; зачислено въ неудобную 0.10 дес.

межевымъ даннымъ.				Распределение угодій по статистическимъ даннымъ.								
Лѣсной надѣлъ.	И т о г о .			Усадьба.	Пашня.	Сѣнокосъ.	Чистый выгонъ.	Подсѣчно-земельный и выгонный надѣлы.	Лѣсной надѣлъ.	И т о г о .		
	Удобной.	Неудобной.	Всего.							Удобной.	Неудобной.	Всего.
123.00	643.00	209.74	852.74	2.32	43.63	83.60	—	390.45	123.00	643.00	209.74	852.74
33.00	165.58	51.15	216.73	0.77	17.25	17.83	—	96.66	33.00	165.58	51.15	216.73
18.00	90.94	30.38	121.32	0.31	8.85	6.50	—	57.28	18.00	90.94	30.38	121.32
1716.00	9274.09	2260.11	11534.20	39.83	599.15	1471.87	—	5447.24	1716.00	9274.09	2260.11	11534.20
8964.00	62448.50	11082.45	73530.95	181.56	3504.62	7487.89	—	42307.67	8964.00	62448.50	11082.45	73528.86
420.00	1844.23	692.68	2536.91	5.01	165.58	380.21	—	872.88	420.00	1843.68	692.73	2536.41
342.00	1710.00	634.93	2344.93	7.35	192.56	388.38	—	777.82	342.00	1708.11	636.49	2344.60
267.00	1280.00	467.00	1747.00	3.84	122.12	303.14	—	583.90	267.00	1280.00	467.00	1747.00
1029.00	4834.23	1794.61	6628.84	16.20	480.26	1071.53	—	2234.60	1029.00	4831.79	1796.22	6628.01
114.00	539.11	472.53	1011.64	1.51	47.99	81.01	—	294.60	114.00	539.11	472.53	1011.64

подъ дорогу.
пашни и 1.46 сѣнокоса отошедшихъ подъ дорогу.

№ по порядку.	Владѣльцы.	На осно- ваніи какихъ документовъ произведе- нъ учетъ земель.	Мѣстонахождение владѣнія и площадь.						Распредѣленіе угодій п				
			По генеральному межеванію.			По спец. межев.			Усадьба.	Пашня.	Сѣнокосъ.	Выгонъ.	Подсѣчно-земель- ный надѣлъ.
			№ уѣзднаго плана.	Лит. и № дачи.	Количество десятиинъ.	Лит. и № дачи.	Количество десятиинъ.						
5	Сел. Суйсарь 2-й Сѣверный . . .	Влад. запись над. 76	2 51	Ш—1 Т—1	58.90 1321.07	—	—	2.16	69.54	215.76	279.74	226.30	
6	„ Суйсарь 1-й на материкъ . . .	Влад. запись над. 77	2 51	Ш—1 Т—1	1970.31 2.35	—	—	1.67	96.87	214.96	467.50	263.50	
Итого по общ. . .		—	—	—	4363.97	—	—	5.07	214.94	512.96	932.74	598.30	
Итого по волости.		—	—	—	10991.98	—	—	18.37	721.86	1744.87	1958.84	1624.40	
Всего влад. Госуд. кр. Петрозавод. у.		—	—	—	—	—	—	731.02	32207.81	79054.98	68786.07	27711.52	
Влад. бывшихъ ма- стеровыхъ Кончезер- скаго завода.		—	—	—	—	—	—	—	—	—	—	—	
Спасопретображен- ская вол., Конче- зерско-Завод. общ.		—	—	—	—	—	—	—	—	—	—	—	
1	Сел. Кончезеро .	Влад. запись над. 127	49 46	З—1 М—2	21.98 1719.95	—	—	8.94	53.38	65.12	152.33	280.40	
2	„ Поселокъ у во- допада Кивачъ .	Влад. запись над. 126	51	Т—1	34.92	—	—	0.37	1.88	5.80	—	3.95	
Итого земель б. ма- стеровыхъ . . .		—	—	—	1776.85	—	—	9.31	55.26	70.92	152.33	284.35	

межевымъ даннымъ.				Распределе́ние угоді́й по статисти́ческимъ даннымъ.									
Лѣсной надѣль.	И т о г о .			Усадьба.	Пашня.	Сѣнокосъ.	Чистый выгонъ.	Подсѣчно-земель- ный и выгонный надѣлы.	Лѣсной надѣль.	И т о г о .			
	Удобной.	Неудобной.	Всего.							Удобной.	Неудобной.	Всего.	
231.00	1024.50	355.17	1379.67	2.97	64.79	208.86	—	516.88	231.00	1024.50	355.17	1379.67	
264.00	1308.50	664.16	1972.66	2.38	95.71	195.39	—	751.02	264.00	1308.50	664.16	1972.66	
609.00	2872.11	1491.86	4363.97	6.86	208.49	485.26	—	1562.50	609.00	2872.11	1491.86	4363.97	
1638.00	7706.34	3286.47	10992.81	23.06	688.75	1556.99	—	3797.10	1638.00	7703.90	3288.08	10991.98	
77073.00	534964.40	286758.06	821723.36	869.39	31959.23	79270.08	48.95	345660.65	77083.27	534891.48	286761.58	821653.06	
390.00	950.17	791.89	1742.06	10.06	52.98	60.28	—	436.72	390.00	950.04	791.89	1741.93	
3.00	15.00	19.72	34.92	0.37	1.88	5.80	—	3.95	3.00	15.00	19.92	34.12	
393.00	965.17	811.81	1776.98	10.43	54.86	66.08	—	440.67	393.00	965.04	811.81	1776.83	

№№ по порядку.	Владѣльцы.	На осно- ваніи какихъ документовъ произведе- нъ учетъ земель.	Мѣстонахождение владѣнія и площадь.				Распредѣленіе угодій по						
			По генеральному межеванію.			По спец. межев.		Усадьба.	Пашня.	Сѣнокосъ.	Выгонъ.	Посѣчно-земель- ный надѣлъ.	
			№ уѣзднаго плана.	Лит. и № дачи.	Количество десятинъ.	Лит. и № дачи.	Количество десятинъ.						
Обѣльные крестьяне:													
1	Сел. Потаповское Великогубской в. Потаповскаго обѣлн. общ.	Влад. запись 1910 г. и над. план. 6	51	Т—1	787.70	—	—	1.71	63.83	281.21	100.00	150.25	
2	Клементьев- ское, Сѣнногуб- ской волости, Клементьевска- го обѣл. общ.	Влад. запись 1910 г. и над. план. 10	106 51	С—4 Т—1	365.77 995.84	—	—	1.90	74.97	172.27	116.63	558.15	
Толвуйской вол., Толвуйскаго обѣл. общ.													
3	Сел. Тарутинское	Влад. запись 1910 г. и над. план. 1	71 11 3	Т—2 В—3 Т—1	81.21 — 253.91*)	—	Щ-2 35.61	0.38	14.70	23.63	24.00	181.77	
4	Иудинское (Ру- сино)	Влад. запись 1910 г. и над. план. 1	71 80 3 11	Т—2 Ю—1 Т—1 В—3	119.18 17.56 279.58* —	—	Щ-2 44.39	0.77	24.88	57.73	30.00	191.83	
Шуйской волости, Виданскаго общ.													
5	Сел. Половина . .	Влад. запись и два плана —П—15 и 16	2	Ш—1	121.54	—	—	0.09	4.47	5.63	—	25.79	
6	Виданскій по- гостъ	Влад. запись 1909 и 1910 и три плана 1908 и 1911 г.	2	Ш—1	759.83	—	—	0.33	6.82	24.63	59.83	254.06	
Ямубской волости, Ямубскаго обѣлн. общ.													
7	Сел. Окуловское .	Владѣнная и дополн. къ ней записи.	51 2	Т—1 Ш—1	216.86 32.66	—	—	2.44	100.06	212.78	302.14	621.78	

межевымъ даннымъ.				Распределение угодій по статистическимъ даннымъ.								
Лѣсной надѣлъ.	И т о г о .			Усадьба.	Пашня.	Сѣнокосъ.	Чистый выгонъ.	Посѣчно-земельный и выгонный надѣлы.	Лѣсной надѣлъ.	И т о г о .		
	Удобной.	Неудобной.	Всего.							Удобной.	Неудобной.	Всего.
150.00	750.00	37.79	787.79	1.71	63.83	160.07	—	372.52	150.00	749.03	38.76	787.79
231.00	1154.92	206.69	1361.61	1.90	74.97	141.20	—	705.03	231.00	1154.12	207.49	1361.61
60.00	304.48	66.25	370.73	0.38	14.70	23.11	—	205.77	60.00	303.96	66.77	370.73
75.00	380.31	80.40	460.71	0.77	24.88	56.79	—	221.93	75.00	379.37	81.34	460.71
9.00	44.98	76.56	121.54	0.09	4.47	5.63	—	25.79	9.00	44.98	76.56	121.54
45.00	390.67	369.16	759.83	0.33	6.82	24.63	—	313.89	45.00	390.67	369.16	759.83
297.00	1536.20	813.57	2349.77	2.44	100.06	212.58	—	923.92	297.00	1536.95	813.57	2349.52 ¹⁾

№№ по порядку.	Владѣльцы.	На осно- вании какихъ документовъ произведе- нъ учетъ земель.	Мѣстонахожденіе владѣнія и площадь.						Распредѣленіе угодій по				
			По генеральному межеванію.			По спец. межев.			Усадьба.	Пашня.	Сѣнокосъ.	Выгонъ.	Подсѣчно-земель- ный наделъ.
			№ уѣзднаго плана.	Лит. и № дачи.	Количество десятинъ.	Лит. и № дачи.	Количество десятинъ.						
8	Сел. Березовые Мо- сты (Мандера).	Владѣнная и дополни- тельная къ ней записи и планы лит. Б—4, Б—5	51 2	Т—1 Ш—1	172.80 2420.75	—	—	—	91.25	136.50	—	699.41	
9	" Ялгора (Турь- мино)	Владѣльная и дополни- тельная къ ней и планы лит. Я—3, Я—2	51 2	Т—1 Ш—1	943.50 1503.00	—	—	—	46.38	109.62	—	540.00	
Итого во влад. обл. кр.			—	—	11171.78	—	80.00	7.52	427.36	1027.00	632.60	3223.14	
Бывш. помѣщичьи крестьяне:													
Шуйской волости.													
Сысоевскаго общ.													
1	Сел. Сысоевское и Усадище на берегу съ высел. у Камня крестьяне бывш. пом. Янковскаго.	Спеціал. пла- ны 1885 г. Су- дебное раз- межеваніе съ Шубертомъ и хоз. планъ Румянцева.	15 15 11 14	У—1 У—1 С—7 П—3	— — 41.00 —	У—2 К—14 — П—33	149.72 16.99 — 252.78	—	—	—	—	—	
2	Сел. Царевичи, быв. помѣщ. Рудникова	Миролюбив. соглашеніе съ помѣщ. Утвер. 13 іюня 1882 г.	16	Ч—1	—	Ч—6	7.00	—	—	—	—	—	

межевымъ даннымъ.				Распределение угодій по статистическимъ даннымъ.									
Лѣсной наделъ.	И т о г о .			Усадьба.	Пашня.	Сѣнокосъ.	Чистый выгонъ.	Подсѣчно-земельный и выгонный наделъ.	Лѣсной наделъ.	И т о г о .			
	Удобной.	Неудобной.	Всего.							Удобной.	Неудобной.	Всего.	
182.84	1110.90	1483.55	2593.55	2.09	89.16	136.50	—	699.41	182.84	1110.00	1483.55	2593.55	
174.00	870.00	1576.50	2446.50	1.35	45.63	109.62	—	540.00	174.00	870.00	1576.50	2446.50	
1223.84	6541.56	4710.47	11252.03	11.06	423.92	870.98	—	4008.28	1223.84	6538.08	4713.70	11251.78	
—	439.14	21.35	460.49	2.81	160.40	79.44	—	—	196.49	439.14	21.35	460.49	
—	7.00	—	7.00	0.05	1.05	5.00	—	—	0.90	7.00	—	7.00	

№№ по порядку.	Владѣльцы.	На основаніи какихъ документовъ произведенъ учетъ земель.	Мѣстонахождение владѣнія и площадь.			Распредѣленіе угодій по межевымъ даннымъ.					Распредѣленіе угодій по статистическимъ даннымъ.																																																																																																																																																																																																																																																																																																																																																
			По генеральному межеванію.			По спец. межев.		Усадьба.	Пашня.	Сѣнокосъ.	Выгонъ.	Подсѣчно-земельный надѣлъ.	Лѣсной надѣлъ.	И т о г о .			Лѣсной надѣлъ.	Пашня.	Сѣнокосъ.	Чистый выгонъ.	Подсѣчно-земельный и выгонный надѣлы.	Лѣсной надѣлъ.	И т о г о .																																																																																																																																																																																																																																																																																																																																				
			№ уѣзднаго планъ.	Лит. и № дачи.	Количество десятинъ.	Лит. и № дачи.	Количество десятинъ.							Удобной.	Неудобной.	Всего.							Удобной.	Неудобной.	Всего.																																																																																																																																																																																																																																																																																																																																		
3	Той же волости. Бѣсовецкаго общ. Сел. Бирючево кр. бывш. помѣщ. Лачинова.	Спеціал. планы 1885 г. и 1912 г. и судебное размеж. съ Шубертомъ и хоз. планъ Румянцова.	15 15 14 17 11	У—1 У—1 П—3 С—8 С—7	— — — — 20.00	У-2 К-14 П-33 З—5 —	98.08 7.41 15.11 4.00 —	— — — — —	— — — — —	— — — — —	— — — — —	— — — — —	— — — — —	— — — — —	— — — — —	— — — — —	— — — — —	— — — — —	— — — — —	— — — — —	— — — — —	— — — — —	— — — — —	— — — — —	— — — — —	— — — — —	— — — — —	— — — — —	— — — — —	— — — — —	— — — — —	— — — — —	— — — — —	— — — — —	— — — — —	— — — — —	— — — — —	— — — — —	— — — — —	— — — — —	— — — — —	— — — — —	— — — — —	— — — — —	— — — — —	— — — — —	— — — — —	— — — — —	— — — — —	— — — — —	— — — — —	— — — — —	— — — — —	— — — — —	— — — — —	— — — — —	— — — — —	— — — — —	— — — — —	— — — — —	— — — — —	— — — — —	— — — — —	— — — — —	— — — — —	— — — — —	— — — — —	— — — — —	— — — — —	— — — — —	— — — — —	— — — — —	— — — — —	— — — — —	— — — — —	— — — — —	— — — — —	— — — — —	— — — — —	— — — — —	— — — — —	— — — — —	— — — — —	— — — — —	— — — — —	— — — — —	— — — — —	— — — — —	— — — — —	— — — — —	— — — — —	— — — — —	— — — — —	— — — — —	— — — — —	— — — — —	— — — — —	— — — — —	— — — — —	— — — — —	— — — — —	— — — — —	— — — — —	— — — — —	— — — — —	— — — — —	— — — — —	— — — — —	— — — — —	— — — — —	— — — — —	— — — — —	— — — — —	— — — — —	— — — — —	— — — — —	— — — — —	— — — — —	— — — — —	— — — — —	— — — — —	— — — — —	— — — — —	— — — — —	— — — — —	— — — — —	— — — — —	— — — — —	— — — — —	— — — — —	— — — — —	— — — — —	— — — — —	— — — — —	— — — — —	— — — — —	— — — — —	— — — — —	— — — — —	— — — — —	— — — — —	— — — — —	— — — — —	— — — — —	— — — — —	— — — — —	— — — — —	— — — — —	— — — — —	— — — — —	— — — — —	— — — — —	— — — — —	— — — — —	— — — — —	— — — — —	— — — — —	— — — — —	— — — — —	— — — — —	— — — — —	— — — — —	— — — — —	— — — — —	— — — — —	— — — — —	— — — — —	— — — — —	— — — — —	— — — — —	— — — — —	— — — — —	— — — — —	— — — — —	— — — — —	— — — — —	— — — — —	— — — — —	— — — — —	— — — — —	— — — — —	— — — — —	— — — — —	— — — — —	— — — — —	— — — — —	— — — — —	— — — — —	— — — — —	— — — — —	— — — — —	— — — — —	— — — — —	— — — — —	— — — — —	— — — — —	— — — — —	— — — — —	— — — — —	— — — — —	— — — — —	— — — — —	— — — — —	— — — — —	— — — — —	— — — — —	— — — — —	— — — — —	— — — — —	— — — — —	— — — — —	— — — — —	— — — — —	— — — — —	— — — — —	— — — — —	— — — — —	— — — — —	— — — — —	— — — — —	— — — — —	— — — — —	— — — — —	— — — — —	— — — — —	— — — — —	— — — — —	— — — — —	— — — — —	— — — — —	— — — — —	— — — — —	— — — — —	— — — — —	— — — — —	— — — — —	— — — — —	— — — — —	— — — — —	— — — — —	— — — — —	— — — — —	— — — — —	— — — — —	— — — — —	— — — — —	— — — — —	— — — — —	— — — — —	— — — — —	— — — — —	— — — — —	— — — — —	— — — — —	— — — — —	— — — — —	— — — — —	— — — — —	— — — — —	— — — — —	— — — — —	— — — — —	— — — — —	— — — — —	— — — — —	— — — — —	— — — — —	— — — — —	— — — — —	— — — — —	— — — — —	— — — — —	— — — — —	— — — — —	— — — — —	— — — — —	— — — — —	— — — — —	— — — — —	— — — — —	— — — — —	— — — — —	— — — — —	— — — — —	— — — — —	— — — — —	— — — — —	— — — — —	— — — — —	— — — — —	— — — — —	— — — — —	— — — — —	— — — — —	— — — — —	— — — — —	— — — — —	— — — — —	— — — — —	— — — — —	— — — — —	— — — — —	— — — — —	— — — — —	— — — — —	— — — — —	— — — — —	— — — — —	— — — — —	— — — — —	— — — — —	— — — — —	— — — — —	— — — — —	— — — — —	— — — — —	— — — — —	— — — — —	— — — — —	— — — — —	— — — — —	— — — — —	— — — — —	— — — — —	— — — — —	— — — — —	— — — — —	— — — — —	— — — — —	— — — — —	— — — — —	— — — — —	— — — — —	— — — — —	— — — — —	— — — — —	— — — — —	— — — — —	— — — — —	— — — — —	— — — — —	— — — — —	— — — — —	— — — — —	— — — — —	— — — — —	

№ по порядку.	Владѣльцы.	На осно- ваніи какихъ документовъ произве- денъ учетъ земель.	Мѣстонахождение владѣнія и площадь.		Распредѣленіе угодій по					межевымъ даннымъ.				Распредѣленіе угодій по статистическимъ даннымъ.											
			По генеральному межеванію.			По спец. межев.						И т о г о .				И т о г о .									
			№ уѣзднаго плана.	Лит. и № дачи.	Количество десятиинъ.	Лит. и № дачи.	Количество десятиинъ.	Усадьба.	Пашня.	Сѣнокосъ.	Выгонъ.	Подсѣчно-земель- ный наделъ.	Лѣсъ.	Удобной.	Неудобной.	Всего.	Усадьба.	Пашня.	Сѣнокосъ.	Чистый выгонъ.	Подсѣчно-земель- ный и выгонный наделъ.	Лѣсъ.	Удобной.	Неудобной.	Всего.
	Бывш. Монастырск. кр.																								
1	Сел. Подмонастыр- ская Слобода Шел- тозерско-Бережной в. Шелейско-Гимор- ѣцкаго общ.	Планы спец. межеванія 1909 г.	110	В—2	—	В-9	232.15																		
			110	В—2	—	В-10	14.40	7.22	17.75	29.60															
	К а з н а :																								
1	Острѣчинское Лѣс- ничество	Учетъ Упра- вленія Зем- лед. и Госу- дарствен. Имущ.	18	Ш—2	55434.00	—	—	—	—	—	—	—	—	—	—	—	—	—	—	—	—	—	—	—	—
2	Вознесенское Лѣс- ничество	—	18	Ш—2	60449.40	—	—	—	—	—	—	—	—	—	—	—	—	—	—	—	—	—	—	—	—
			37	Р—1	2765.75	—	—	—	—	—	—	—	—	—	—	—	—	—	—	—	—	—	—	—	—
			38	Г—1	3261.25	—	—	—	—	—	—	—	—	—	—	—	—	—	—	—	—	—	—	—	—
			36	А—1	11022.50	—	—	—	—	—	—	—	—	—	—	—	—	—	—	—	—	—	—	—	—
3	Святозерское Лѣс- ничево	—	44	С—3	27214.40	—	—	—	—	—	—	—	—	—	—	—	—	—	—	—	—	—	—	—	—
4	Кижское Лѣсниче- ство	—	97	П—23	3.00	—	—	—	—	—	—	—	—	—	—	—	—	—	—	—	—	—	—	—	—
			51	Т—1	23967.10	—	—	—	—	—	—	—	—	—	—	—	—	—	—	—	—	—	—	—	—
5	Сямозерское Лѣс- ничество	—	46	М—2	4625.00	—	—	—	—	—	—	—	—	—	—	—	—	—	—	—	—	—	—	—	—
			45	С—2	75281.10	—	—	—	—	—	—	—	—	—	—	—	—	—	—	—	—	—	—	—	—
			11	Л—1	75340.80	—	—	—	—	—	—	—	—	—	—	—	—	—	—	—	—	—	—	—	—
6	Юксовское Лѣсни- чество	—	38	Г—1	1565.83	—	—	—	—	—	—	—	—	—	—	—	—	—	—	—	—	—	—	—	—
			39	Г—3	2.38	—	—	—	—	—	—	—	—	—	—	—	—	—	—	—	—	—	—	—	—
			40	В—3	0.99	—	—	—	—	—	—	—	—	—	—	—	—	—	—	—	—	—	—	—	—
			41	П—11	4.50	—	—	—	—	—	—	—	—	—	—	—	—	—	—	—	—	—	—	—	—
	Итого казен.земель	—	—	—	340938.00	—	—	—	—	—	—	—	—	—	—	—	—	—	—	—	—	—	—	—	—

1) Въ т. ч. оброчная статья лѣсного вѣдомства (бывш. мрамор. ломки) 67.72 десят.

2) Въ т. ч.: а) оброчныхъ статей лѣсного вѣдомства: 1) 7.22 д. сѣнокосной земли и 2) 0.39 дес.

3) Въ т. ч. подъ служебнымъ надѣломъ 1.50 десят.

4) Въ т. ч. 1) оброчная статья лѣсного вѣдомства (бывш. мрамор. ломки) удобной 19.04 и неудобной 26.68 д. и 2) оброчная статья хозяйственнаго вѣдомства удобной 2.23 д. и неудобной 3.40 дес.

5) Въ т. ч. подъ служебнымъ надѣломъ 6.25 десят.

подъ временной пристанью на р. Свири и б) подъ служебнымъ надѣломъ 1 десят.

подъ временной пристанью на р. Свири и б) подъ служебнымъ надѣломъ 1 десят.

№№ по порядку.	Владѣльцы.	На основаніи какихъ документовъ произведенъ учетъ земель.	Мѣстонахождение владѣнія и площадь.					Распредѣленіе угодій по				
			По генеральному межеванію.			По спец. межев.		Усадьба,	Пашня.	Сѣнокосъ.	Выгонъ.	Подсѣчно-земельный наделъ.
			№ уѣзднаго плана.	Лит. и № дачи.	Количество десятинъ.	Лит. и № дачи.	Количество десятинъ.					
1	Горное Вѣдомство. Александровско-Кончезерская Лѣсная дача	Учетъ Горнаго Правленія	2 18 44 45 46 47 49 50 51	Ш—1 Ш—2 С—3 С—2 М—2 К—4 З—1 З—2 Т—1	65813.20 36152.84 54130.16 34736.71 24703.80 0.13 19.32 0.83 26068.01	— — — — — — — — —	— — — — — — — — —	— — — — — — — — —	— — — — — — — — —	— — — — — — — — —	— — — — — — — — —	
	Итого по лѣсной дачѣ	—	—	—	241625.00	—	—	—	—	—	—	—
2	Земли въ гор. Петрозаводскѣ	Учетъ Горнаго Правленія	АВ АВ АВ	П—25 П—25 П—25	— 5.71 63.78	П—25 — —	13.54 — —	10.36 4.50 35.76	— — —	— — —	— — —	— — —
	Итого по городу Петрозаводску . .	—	—	—	69.19	—	13.54	50.62	—	—	—	—
	А всего земель Горнаго Вѣдомства	—	—	—	241694.76	—	13.54	50.62	—	—	—	—
	Городское Общество Гор. Петрозаводска.	План. 1858 г. Спеціал. пл. Спеціал. пл. Пл. ген. меж. (факт. влад.) План. 1847 г. План. 1847 г. Планы 1847 и 1873 г.г.	АВ АВ АВ 1 45 44 2	П—25 П—25 П—25 М—8 С—2 С—3 Ш—1	6224.04 — — 10.06 4063.87 478.35 6842.22	— С—17 С—18 — — — —	— 0.13 0.23 — — — —	— — — 401.87 — — —	— — — 206.94 — — —	— — — 660.34 — — —	— — — — — — —	

1) Исключено Кончезерскому погосту 0.27 д. удобной.

2) Площадь для углежжения и склада дровъ.

3) Мѣсто бывшаго Петровскаго завода при устьѣ р. Лососинки, Въ настоящее время Горно

4) Александровскій заводъ.

межевымъ даннымъ.				Распределение угодій по статистическимъ даннымъ.								
Лѣсъ.	Итого.			Усадьба.	Пашня.	Сѣнокосъ.	Чистый выгонъ.	Подсѣчно-земельный и выгонный наделъ.	Лѣсъ.	Итого.		
	Удобной.	Неудобной.	Всего.							Удобной.	Неудобной.	Всего.
63731.73	63731.73	2081.47	65813.20	—	—	—	—	—	63731.73	63731.73	2081.47	65813.20
31427.61	31427.61	4725.23	36152.84	—	—	—	—	—	31427.61	31427.61	4725.23	36152.84
49829.27	49829.27	4300.89	54130.16	—	—	—	—	—	49829.27	49829.27	4300.89	54130.16
31964.31	31964.31	2772.40	34736.71	—	—	—	—	—	31964.31	31964.31	2772.40	34736.71
23283.39	23283.39	1420.41	24703.80	—	—	—	—	—	23283.39	23283.39	1420.41	24703.80
—	—	0.13	0.13	—	—	—	—	—	—	—	0.13	0.13
5.10	5.10	14.49	19.59	—	—	—	—	—	4.83	4.83	14.49	19.32 ¹⁾
—	—	0.83	0.83	—	—	—	—	—	—	—	0.83	0.83
23505.60	23505.60	2562.41	26068.01	—	—	—	—	—	23505.60	23505.60	2562.41	26068.01
223747.01	223747.01	17878.26	241625.27	—	—	—	—	—	223746.74	223746.74	17878.26	241625.00
—	10.36	3.18	13.54	—	—	—	—	—	—	10.36	3.18	13.54
—	4.50	1.21	5.71	—	—	—	—	—	—	4.50	1.21	5.71
—	35.76	28.02	63.78	—	—	—	—	—	—	35.76	28.02	63.78
—	50.62	32.41	83.03	50.62	—	—	—	—	—	50.62	32.41	83.03
223747.01	223797.62	17910.67	241708.30	50.62	—	—	—	—	223746.74	223797.36	17910.67	241708.03
14960.60	16229.75	1389.15	17618.90	427.69	265.69	240.29	—	—	15296.08	16229.75	1389.15	17618.90

заводская пристань и мельница (арендаторъ Г. Е. Пименовъ).

№ по порядку.	Владѣльцы.	№ Окл. листа У. З. У. за 1911 г.	На основаніи какихъ документовъ произведенъ учетъ земель.	Мѣстонахожденіе владѣнія и площадь.			Распредѣленіе угодій межевымъ даннымъ.					Распредѣленіе угодій по статистическимъ даннымъ.																
				По генеральному межеванію.			По спец. межев.		Усадьба.	Пашня.	Сѣнокосъ.	Выгонъ.	Подсѣчно-земельный наделъ.	И т о г о.				Усадьба.	Пашня.	Сѣнокосъ.	Чистый выгонъ.	Подсѣчно-земельный и выгонный наделъ.	Лѣсъ.	И т о г о.				
				№ уѣздного плана.	Лит. и № дачи.	Количество десятинъ.	Лит. и № дачи.	Количество десятинъ.						Удобной.	Неудобной.	Всего.	Удобной.							Неудобной.	Всего.			
Частные владѣльцы.																												
1	Ремешковъ Иванъ Степановъ (Н-къ Анны Степановны Ремешковой); кр. д. Логморучей Шуйской вол.	1	Духовное завѣщаніе отъ Никанова. Над. пл. № 86	2	Ш—1	13.81	—	—	—	—	—	—	—	—	13.81	—	13.81	—	4.15	9.00	—	—	—	—	—	13.81	—	13.81 ¹⁾
2	Н-ки Конашева Владиміра Васильевича—Канашевы: Андрей Владимирович ^{2/3} ч. и Дмитрій и Андрей Васильевы ^{1/3} ч. кр. дер. Пидеръ-Лахты Шуйской волости.	2 и 3	Спеціал. пл. Над. пл. № 86	9 2	П—2 Ш—1	— 3.00	П-27 —	13.00 —	—	—	—	—	—	—	15.15	0.85	16.00	0.15	4.50	10.40	—	0.10	—	—	—	15.15	0.85	16.00
3	Фофановъ Антонъ Васильевъ кр. сел. Тифонъ - Наволокъ Шуйской волости.	4	Духовное завѣщаніе отъ Корнилова. Над. план. № 86 и 101.	2	Ш—1	14.18	—	—	—	—	—	—	—	—	14.18	—	14.18	0.12	3.50	10.47	—	—	—	—	—	14.18	—	14.18 ²⁾
4	Мойниковъ Сергѣй Филипповичъ кр. дер. Тифонъ-Наволокъ Шуйской волости.	5	Духовное завѣщаніе Корнилова. Над. пл. № 86 и 101	2	Ш—1	12.86	—	—	—	—	—	—	—	—	12.86	—	12.86	0.12	3.21	9.53	—	—	—	—	—	12.86	—	12.86
5	Н-ки Юхновой Евдокии Ильиной, кр. Филькина Ольга Андреевна, Воробьева Анна Андреевна и Горшкова Пелагея Андреевна.	6	Духовное завѣщаніе над. пл. № 87 и 101	2	Ш—1	22.97	—	—	—	—	—	—	—	—	22.97	—	22.97	—	3.10	19.87	—	—	—	—	—	22.97	—	22.97

¹⁾ Изъ этого количества находится въ фактическомъ владѣніи кр. д. Лагморучья—Петра Павширина 0.17 д. пахотной земли и Ивана Васильева Оомоева 0.98 д. сѣнокосной земли.

²⁾ Изъ этого количества находится въ фактическомъ владѣніи кр. д. Тифонъ-Наволокъ Леви-Ивановича 0.18 д.

лова Сергѣева 0.33 д. пахотной земли; Натальи Анхоевой 0.17 д. пахотной земли; Андрея Яковлева Василія Ивановича 0.18 д.; Александра Ефимовича 0.30 д.; Петра Ивановича 0.24 д. и Никиты

№№ по порядку.	Владѣльцы.	№ Окл. листа У. З. У. за 1911 г.	На основаніи какихъ документовъ произведенъ учетъ земель.	Мѣстонахождение владѣнія и площадь.				Распредѣленіе угодій					межевымъ даннымъ.				Распредѣленіе угодій по статистическимъ даннымъ.										
				По генеральному межеванію.			По спец. межев.		Усадьба.	Пашня.	Сѣнокосъ.	Выгонъ.	Подсѣчно-земельный надѣлъ.	Лѣсъ.	И т о г о.			Усадьба.	Пашня.	Сѣнокосъ.	Чистый выгонъ.	Подсѣчно-земельный и выгонный надѣлы.	Лѣсъ.	И т о г о.			
				№ уѣзднаго планъ.	Лит. и № дачи.	Количество десятинъ.	Лит. и № дачи.	Количество десятинъ.							Удобной.	Неудобной.	Всего.							Удобной.	Неудобной.	Всего.	
6	Коротяевъ Андрей Михайловъ, кр. д. Вонжинской Шуйской волости.	7	Над. планъ № 87 и 101.	2	Ш—1	38.27	—	—	—	—	—	—	—	—	38.27	—	38.27	0.15	4.89	29.73	—	3.50	—	—	38.27	—	38.27
7	Коротяевы Николай и Гавріиль кр. дер. Вонжинской Шуйской волости.	8	Над. планъ № 87.	2	Ш—1	37.82	—	—	—	—	—	—	—	—	37.82	—	37.82	0.15	7.77	26.40	—	3.50	—	—	37.82	—	37.82
8	Михайлины Дмитрій и Севастьянъ, Андреевичи кр. сел. Лембачева, Шуйской волости.	9	Над. планъ № 101.	2	Ш—1	4.71	—	—	—	—	—	—	—	—	4.71	—	4.71	—	—	4.71	—	—	—	—	4.71	—	4.71
9	Н-ки Самгина Марка Григорьева — Анастасія Ивановна Самгина съ сыновьями Григоріемъ и Василиемъ Марковичами кр. с. Пустоши Шуйской волости.	10	Купчая крѣпость 1863 г. и над. пл. № 87.	2	Ш—1	14.72	—	—	—	—	—	—	—	—	14.72	—	14.72	0.00	2.10	11.73	—	0.80	—	—	14.72	—	14.72
10	Самгинъ Иванъ Григорьевичъ кр. сел. Пустоши Шуйской волости.	10	Купчая крѣпость 1863 г. и над. планъ № 87.	2	Ш—1	15.99	—	—	—	—	—	—	—	—	15.99	—	15.99	0.10	2.90	12.99	—	—	—	—	15.99	—	15.99
11	Н-ки Крылова Афанасія Петровича— Евдокія Ивановна и Марія Андреевна Крыловы въ равной части, кр. сел. Фофановскаго Шуйской волости.	11	Вводный лис. 1871 г. и над. планы № № 87 и 101	2	Ш—1	6.20	—	—	—	—	—	—	—	—	6.20	—	6.20	—	1.46	2.47	—	2.27	—	—	6.20	—	6.20

№№ по порядку.	Владѣльцы.	№ Окл. листа У. З. У. за 1911 г.	На основаніи какихъ документовъ произведенъ учетъ земель.	Мѣстонахожденіе владѣнія и площадь.			Распределение угодій					
				По генеральному межеванію.			По спец. межев.					
				№ уѣздного плана.	Лит. и № дачи.	Количество десятинъ.	Лит. и № дачи.	Количество десятинъ.	Усадьба.	Пашня.	Сѣнокосъ.	Выгонъ.
12	Н-ки Крылова Ивана Петровича—Андрей и Яковъ Ивановичи Крыловы кр. д. Фофановской Шуйской волости.	12	Вводный лис. 1871 г. и над. планы № № 87 и 101.	2	Ш—1	2.65	—	—	—	—	—	—
13	Изотовъ Ѳедоръ Никитичъ кр. д. Тимонинской Шуйской волости.	13	Купчая кр. Нотар. реест. № 15 ч. 1; над. план. № 87.	2	Ш—1	2.50	—	—	—	—	—	—
14	Гадовъ Иванъ Васильевичъ кр. с. Тимонинскаго Шуйской волости.	14	Над. пл. № 87	2	Ш—1	3.29	—	—	—	—	—	—
15	Н-къ Митрошкина Михаила Петровича—кр. Богдановъ Михаилъ Петровича, сел. Тимонинское Шуйской волости.	15	Над. планы № № 87 и 101	2	Ш—1	20.23	—	—	—	—	—	—
16	Н-ки Вислоухова Данила Трофимовича—Вислоуховы Козьма и Иванъ Даниловичи въ равной части.	16	Купчая кр. 1860 г; надѣл. план. № № 87 и 101.	2	Ш—1	15.88	—	—	—	—	—	—
17	Лагуновичъ Яковъ Ивановичъ кр. жит. въ г.Петрозаводскѣ	17	Купчая крѣпость 1900 г. реестр. № 15 ч. II: над. план. № 101.	2	Ш—1	13.62	—	—	—	—	—	—

межевымъ даннымъ.				Распределение угодій по статистическимъ даннымъ.								
Лѣсъ.	И т о г о.			Усадьба.	Пашня.	Сѣнокосъ.	Чистый выгонъ.	Подсѣчно-земельный и выгонный надѣлы.	Лѣсъ.	И т о г о.		
	Удобной.	Неудобной.	Всего.							Удобной.	Неудобной.	Всего.
—	2.65	—	2.65	—	0.70	1.86	—	—	—	2.65	—	2.65
—	2.50	—	2.50	—	—	2.50	—	—	—	2.50	—	2.50
—	3.29	—	3.29	—	0.86	2.43	—	—	—	3.29	—	3.29
—	20.23	—	20.23	0.17	8.15	11.03	—	0.88	—	20.23	—	20.23
—	15.88	—	15.88	0.10	6.47	9.31	—	—	—	15.88	—	15.88
—	13.62	—	13.62	—	0.23	10.27	3.12	—	—	13.62	—	13.62

№№ по порядку.	Владѣльцы.	№ Окл. листа У. З. У. за 1911 г.	На осно- ваніи какихъ документовъ произве- денъ учетъ земель.	Мѣстонахождение владѣнія и площадь.				Распределение угодій по					
				По генеральному межеванію.			По спец. межев.						
				№ уѣзднаго плана.	Лит. и № дачи.	Количество десятинь.							
							Лит. и № дачи.	Количество десятинь.	Усадьба.	Пашня.	Сѣнокосъ.	Выгонъ.	Подсѣчно-земель- ный наѣлъ.
18	Воронинъ Алек- сѣй Ивановичъ кр. д. Вонжинской Шуй- ской волости.	18	Купчая кр. 1911 г. реест. № 9 ч. II; над. план. № 87.	2	Ш—1	0.15	—	—	—	—	—	—	—
19	Н-ки Польскаго Василія Васильеви- ча—Параскева Польская съ сы- новьями Иваномъ, Григорьемъ и Пет- ромъ Васильевича- ми; кр. сел. Вон- жинскаго Шуйской волости.	19	Над. план. № 87.	2	Ш—1	14.43	—	—	—	—	—	—	—
20	Карцевъ Ефимъ Ивановичъ кр. д. Чулы Большой Шуйской волости.	20	План. хоз. съемки влад. Н. Н. Румян- цева.	17	С—8	—	3-5	1.70	—	—	—	—	—
21	Румянцевъ Яковъ Максимовичъ, Пет- розаводскій купецъ.	21	Купч. кр. но- тар. реестр. № 100 и 101 ч. I—1891 г.	AB 2	П—25 Ш—1	22.50 5.12	—	—	—	—	—	—	—
22	Леонтьевъ Сте- панъ Леонтьевичъ, Петрозаводскій ку- пецъ.	22	Купч. кр. но- тар. реестр. 1896 г. № 6 ч. II.	AB 2	П—25 Ш—1	22.50 5.50	—	—	—	—	—	—	—
23	Румянцевъ Нико- лай Никитичъ Пет- розаводскій купецъ	23	Данная 1902 г. нотар. ре- естр. № 20 ч. II; планъ хоз. съемки.	17 15	С—8 У—1	— —	3-5 K-14	112.25 321.23	—	—	—	—	—
24	Лаврова Марія Сергѣевна, жена Профессора.	24	Купч. кр. 1910 г. нотар. ре- естр. № 60 ч. II.	16	Ч—1	—	Ч-7	80.90	—	—	—	—	—

межевымъ даннымъ.				Распределе́ние угоді́й по статисти́ческимъ даннымъ.									
Лѣсъ.	И т о г о.			Усадьба.	Пашня.	Сѣнокосъ.	Чистый выгонъ.	Подсѣчно-земель- ный и выгонный наѣлы.	Лѣсъ.	И т о г о.			
	Удобной.	Неудобной.	Всего.							Удобной.	Неудобной.	Всего.	
—	0.15	—	0.15	0.15	—	—	—	—	—	0.15	—	0.15	
—	14.43	—	14.43	—	1.99	12.44	—	—	—	14.43	—	14.43	
—	1.70	—	1.70	—	0.90	0.80	—	—	—	1.70	—	1.70	
—	27.62	—	27.62	—	—	27.62	—	—	—	27.62	—	27.62	
—	28.00	—	28.00	—	0.65	27.35	—	—	—	28.00	—	28.00	
—	419.39	14.09	433.48	—	—	—	—	—	419.39	419.39	14.09	433.48	
—	77.26	3.64	80.90	0.52	0.50	2.00	—	—	74.24	77.26	3.64	80.90	

№№ по порядку.	Владѣльцы.	№ Окл. листа У. З. У. за 1911 г.	На основаніи какихъ документовъ произведенъ учетъ земель.	Мѣстонахождение владѣнія и площадь.						Распределение угодій по					
				По генеральному межеванію.			По спец. межев.			Усадьба.	Пашня.	Сѣнокосъ.	Выгонъ.	Подсѣчно-земельный надѣлъ.	
				№ уѣзднаго плана.	Лит. и № дачи.	Количество десятинъ.	Лит. и № дачи.	Количество десятинъ.							
25	Синебатовъ Петръ Петровичъ, надворный совѣтникъ.	25 и 26	Купч.кр.1889 г. реестр. № 51 ч. I план. спец. меж.	16	Ч—1	—	Ч-2	58.60	—	—	—	—	—	—	—
				16	Ч—1	—	Ч-6	40.20	—	—	—	—	—	—	—
26	Н-ки кр. Тихоновыхъ Ивана и Семёна Федоровичей.	27 и 28	Купч.кр.1896 г. реестр. № 1 ч. II.	С	С—6	7.83	—	—	—	—	—	—	—	—	—
27	Н-ки Сидорова Тимофея—Иванъ, Василій и Марія Сидоровы.	29	Фактическое владѣніе.	2	Ш—1	2.92	—	—	—	—	—	—	—	—	—
28	Товарищество на вѣрѣ подъ фирмою Бѣляевъ и К ^о .	63	Купч. кр. нотар. реестр. № 16 ч. II.	2	Ш—1	34.60	—	—	—	—	—	—	—	—	—
29	Фонъ-Шубертъ Бернардъ Карловичъ, потомственный дворянинъ.	56	Купчая крѣп. 1900 г. нотар. реестр. № 12 ч. II и 1902 г. реестр. № 12 ч. II план. генер. и спец. меж. и над. план. № 92 и судебное раз. меж. съ крестьянами.	7 12 15 17 14 14 14 14 2 11 4 46	М—3 О—1 У—1 С—8 П—3 П—3 П—3 П—3 Ш—1 С—7 Б—1 М—2	23.60 23.02 — — — — — — 16.63 114.00 — 3.52	— — У-2 3-6 П-29 П-30 П-31 П-32 — — Б-7 —	— — 165.80 99.95 6.70 242.00 6.00 6.00 — — 302.82 —	—	—	—	—	—	—	
30	Пименовъ Александръ Ефимовичъ купецъ.	Нѣтъ	Духовное завѣщаніе отъ Шарипова 10 сентябр. 1899 г. и 25 января 1900 г.	9 2	П—2 Ш—1	— 21.16	П-26	14.81	—	—	—	—	—	—	—
31	Дубровина Анисья Абрамовна кр. Шуйской волости.	Нѣтъ	Над. пл. № 87 фактическое владѣніе.	2	Ш—1	0.19	—	—	—	—	—	—	—	—	—

межевымъ даннымъ.				Распределе́ние угоді́й по статисти́ческимъ даннымъ.								
Лѣсъ.	И т о г о.			Усадьба.	Пашня.	Сѣнокосъ.	Чистый выгонъ.	Подсѣчно-земель- ный и выгонный наѣды.	Лѣсъ.	И т о г о.		
	Удобной.	Неудобной.	Всего.							Удобной.	Неудобной.	Всего.
—	98.60	0.20	98.80	—	0.10	0.40	—	—	98.10	98.60	0.20	98.80
—	7.69	0.14	7.83	—	—	7.69	—	—	—	7.69	0.14	7.83
—	2.92	—	2.92	—	—	2.92	—	—	—	2.92	—	2.92
—	34.60	—	34.60	7.65	4.47	1.33	—	—	21.15	34.60	—	34.60
—	959.08	50.96	1010.04	2.07	17.98	178.71	10.00	—	750.32	959.08	50.96	1010.04
—	35.97	—	35.97	—	—	35.97	—	—	—	35.97	—	35.97
—	0.19	—	0.19	—	0.19	—	—	—	—	0.19	—	0.19

№№ по порядку.	Владѣльцы.	№ Окл. листа У. З. У. за 1911 г.	На осно- ваніи какихъ документовъ произведе- нъ учетъ земель.	Мѣстонахождение владѣнія и площадь.				Распредѣленіе угодій					
				По генеральному межеванію.			По спец. межев.		Усадьба.	Пашня.	Сѣнокосъ.	Выгонъ.	Подсѣчно-земель- ный наделъ.
				№ уѣздного плана.	Лит. и № дачи.	Количество десятинъ.	Лит. и № дачи.	Количество десятинъ.					
32	Дунаева Ольга Михайловна кр. сел. Пустоши Шуйской волости.	нѣтъ	Над. план. № 87. Фактиче- ское владѣ- ніе.	2	Ш—1	1.57	—	—	—	—	—	—	—
33	Горева Анастасія кр. сел. Тимонин- скаго Шуйской во- лости.	нѣтъ	Надѣл. план. № 87. Фак- тическое вла- дѣніе.	2	Ш—1	0.25	—	—	—	—	—	—	—
34	Найденышевъ Ни- колай Семовичъ кр. сел. Тимонинскаго Шуйской волости .	нѣтъ	Над. план. № 87. Фактиче- ское владѣ- ніе.	2	Ш—1	0.03	—	—	—	—	—	—	—
35	Красильниковы Петръ и Сименъ Тимофеевичи кр. сел. Тимонинскаго Шуйской волости .	нѣтъ	Над. планъ № 87. Владѣ- ніе фактиче- ское.	2	Ш—1	0.84	—	—	—	—	—	—	—
36	Гадовъ Иванъ Николаевъ кр. сел. Сагарвы Шуйской волости.	нѣтъ	Над. планъ № 87. Владѣ- ніе фактиче- ское.	2	Ш—1	0.71	—	—	—	—	—	—	—
37	Н-ки кр. Фершу- кова Ивана Матвѣ- евича—Кипрушки- на Евдокія Иванов- на, Корнышева Ан- на Ивановна, Не- стерова Марія Ива- новна и Якимов- ская Екатерина Ивановна; земля при с. Восточное Кончезеро, Спасо- преображен. вол. .	36	Указъ Прав. Сената 1-го Феврал. 1894 г. и над. пл. № 54.	46	М—2	106.72	—	—	—	—	—	—	—

межевымъ даннымъ.				Распределение угодій по статистическимъ даннымъ.								
Лѣсъ.	И т о г о.			Усадьба.	Пашня.	Сѣнокосъ.	Чистый выгонъ.	Подсѣчно-земель- ный и выгонный наделы.	Лѣсъ.	И т о г о.		
	Удобной.	Неудобной.	Всего.							Удобной.	Неудобной.	Всего.
—	1.57	—	1.57	—	—	1.57	—	—	—	1.57	—	1.57
—	0.25	—	0.25	—	0.25	—	—	—	—	0.25	—	0.25
—	0.05	—	0.05	—	0.05	—	—	—	—	0.05	—	0.05
—	0.84	—	0.84	—	—	0.84	—	—	—	0.84	—	0.84
—	0.71	—	0.71	—	—	0.71	—	—	—	0.71	—	0.71
—	106.30	0.42	106.72	—	—	—	—	—	106.30	106.30	0.42	106.72

№№ по порядку.	Владѣльцы.	№ Окл. листа У. З. У. за 1911 г.	На основаніи какихъ документовъ произведенъ учетъ земель.	Мѣстонахождение владѣнія и площадь.		Распределение угодій по межеванію.						
				По генеральному межеванію.			По спец. межев.					
				№ уѣзднаго плана.	Лит. и № дачи.	Количество десятинъ.	Лит. и № дачи.	Количество десятинъ.	Усадьба.	Пашня.	Сѣнокосъ.	Выгонъ.
38	Юхновы-Василій и Федоръ Федоровичи въ равныхъ частяхъ; кр. сел. Оятевщины Великогубской волости.	41, 42 и 43	Определ. платы 1887 г. реестр. № 90 ч. 1 и дарствен. 1889 г. реестр. № 91 ч. 1.	51	Т—1	7.97	—	—	—	—	—	—
39	Воронцовъ Федоръ Акатовъ кр. с. Воробьи Великогубской вол.	40	Над. планъ № 10.	106	С—4	7.48	—	—	—	—	—	—
40	Ольхиныхъ Ивана и Павла Ивановичей кр. с. Глѣбова Великогубской волости.	44	Спеціальный планъ 1841 г.	106	С—4	33.81	—	—	—	—	—	—
41	Вавилинъ Петръ Алексѣевичъ кр. Космозерскаго Погоста Великогубской волости.	45	Над. планъ № 70.	51	Т—1	22.89	—	—	—	—	—	—
42	Сотниковъ Петръ Ивановичъ кр. Космозерскаго погоста, Великогубской волости.	нѣтъ	Над. планъ № 70 (отъ Вавилина по домашн. роспискѣ 1910 г.)	51	Т—1	0.12	—	—	—	—	—	—
43	Андреевъ Василій Андреевичъ кр. Космозерскаго погоста, Великогубской вол.	нѣтъ	Над. пл. № 70 (отъ Вавилина домашняя росписка 1910 г.).	51	Т—1	0.24	—	—	—	—	—	—
44	Востряковъ Трофимъ Сергѣевичъ кр. сел. Шаглова Великогубской вол.	нѣтъ	Над. планъ № 70 (отъ Вавилина по купчей).	51	Т—1	4.40	—	—	—	—	—	—

1) По заявленію Вавилина лѣсомъ не пользуется—находится среди кр. лѣса.

межевымъ даннымъ.				Распределение угодій по статистическимъ даннымъ.								
Лѣсъ.	И т о г о .			Лѣсъ.	Пашня.	Сѣнокосъ.	Чистый выгонъ.	Подсѣчно-земельный и выгонный надѣлы.	Лѣсъ.	И т о г о .		
	Удобной.	Неудобной.	Всего.							Удобной.	Неудобной.	Всего.
—	7.97	—	7.97	—	3.53	4.44	—	—	—	7.97	—	7.97
—	7.48	—	7.48	—	—	7.48	—	—	—	7.48	—	7.48
—	33.81	—	33.81	0.05	6.23	27.53	—	—	—	33.81	—	33.81
—	22.89	—	22.89	0.09	3.05	9.86	—	—	1) 9.89	22.89	—	22.89
—	0.12	—	0.12	—	0.12	—	—	—	—	0.12	—	0.12
—	0.24	—	0.24	—	0.24	—	—	—	—	0.24	—	0.24
—	4.40	—	4.40	—	—	4.40	—	—	—	4.40	—	4.40

№№ по порядку.	Владѣльцы.	№ Окл. листа У. З. У. за 1911 г.	На основаніи какихъ документовъ произведенъ учетъ земель.	Мѣстонахождение владѣнія и площадь.					Распредѣленіе угодій по					
				По генеральному межеванію.				По спец. межев.		Усадьба.	Пашня.	Сѣнокосъ.	Выгонъ.	Подсѣчно-земельный наделъ.
				№ узднаго плана.	Лит. и № дачи.	Количество десятинъ.	Лит. и № дачи.	Количество десятинъ.						
15	Коренной Осипъ Ивановичъ кр. сел. Космозерскаго пог. Великогубской волости.	нѣтъ	Над. пл. № 70 (отъ Вавилина домашняя роспис. 1903 г.)	51	T—1	0.06	—	—	—	—	—	—	—	—
16	Сазоновъ Степанъ Тимофеевичъ кр. сел. Космозерскаго погоста Великогубской вол.	нѣтъ	Над. пл. № 70 купч. отъ Вавилина 1889 г.	51	T—1	1.67	—	—	—	—	—	—	—	—
17	Сазоновъ Алексѣй Даниловичъ кр. с. Космозерскаго погоста, Великогубской волости.	нѣтъ	Над. пл. № 70 (отъ Вавилина подомашнимъ роспискамъ 1889 г. 1890 г. 1892 и 1893 г.)	51	T—1	7.51	—	—	—	—	—	—	—	—
18	Горевы Александръ и Григорій Дмитриевы и Марія Трофимова, кр. с. Боровскаго Толвуйской вол.	46	По условію утвержден. въ 1834 г.	71	T—2	11.18	—	—	—	—	—	—	—	—
19	Мѣдниковъ Михаилъ Ерофеевичъ кр. с. Заселѣжье Толвуйской вол.	47	Над. планъ № 1.	71	T—2	5.41	—	—	—	—	—	—	—	—
50	Татаринновъ Петръ Андреевичъ кр. с. Спировскаго Толвуйской волости.	48	По наслѣдству отъ Карпа Ульянова Над. пл. № 1.	71	T—1	2.48	—	—	—	—	—	—	—	—
51	Пономаревъ Иванъ Петровичъ кр. с. Патрова Толвуйской вол.	49	Купчая кр. 1895 г. реестр. № 1 ч. II	71	T—2	2.80	—	—	—	—	—	—	—	—

межевымъ даннымъ.				Распределение угодій по статистическимъ даннымъ.								
Лѣсъ.	И т о г о.			Усадьба.	Пашня.	Сѣнокосъ.	Чистый выгонъ.	Подсѣчно-земель- ный и выгонный надѣлы.	Лѣсъ.	И т о г о.		
	Удобной.	Неудобной.	Всего.							Удобной.	Неудобной.	Всего.
—	0.06	—	0.06	—	0.06	—	—	—	—	0.06	—	0.06
—	1.67	—	1.67	—	—	1.67	—	—	—	1.67	—	1.67
—	7.51	—	7.51	—	1.34	6.17	—	—	—	7.51	—	7.51
—	10.00	1.18	11.18	—	4.00	6.00	—	—	—	10.00	1.18	11.18
—	5.41	—	5.41	—	1.31	4.10	—	—	—	5.41	—	5.41
—	2.48	—	2.48	—	2.48	—	—	—	—	2.48	—	2.48
—	2.80	—	2.80	—	2.80	—	—	—	—	2.80	—	2.80

№№ по порядку.	Владѣльцы.	№ Окл. листа У. З. У. за 1911 г.	На основаніи какихъ документовъ произведенъ учетъ земель.	Мѣстонахождение владѣнія и площадь.				Распредѣленіе угодій					
				По генеральному межеванію.			По спец. межев.		Усадьба.	Пашня.	Сѣнокосъ.	Выгонъ.	Подсѣчно-земельный наделъ.
				№ уѣднаго „планъ“	Лит. и № дачи.	Количество десятинъ.	Лит. и № дачи.	Количество десятинъ.					
52	Захарьевъ Иванъ Васильевичъ кр. с. Масельской Горы Толвуйской вол.	50	Данная 1881 г. реестр. № 53 ч. 1 планъ генер. межеван.	79	М—11	1.10	—	—	—	—	—	—	—
53	Тряпичниковъ Николай Ивановичъ кр. сел. Софроновскаго Толвуйской волости.	53	Запродаж. запись 1889 г. над. пл. № 2.	71	Т—2	1.00	—	—	—	—	—	—	—
54	Э. Г. Брандъ и К ^о торговая фирма при сел. Лижмѣ Кондопожской вол.	55	Купч. крѣп. 1893 г. реест. № 105 ч. 1.	51	Т—1	—	К-13	8.08	—	—	—	—	—
55	Н-ки Нетлѣннаго Ивана Григорьева при с. Викшеевѣ Кондопожской вол.	54	Крѣпостное свидѣт. реестр. № 98 ч. 1 1890 г.	51	Т—1	12.00	—	—	—	—	—	—	—
56	Мартыяновъ Константинъ Ивановичъ кр. сел. Лычнѣй Островъ Кондопожской вол.	51	Купчая отъ Аладова въ 1825 г. над. план. № 64.	51	Т—1	12.78	—	—	—	—	—	—	—
57	Мартыяновъ Федоръ Васильевичъ, кр. сел. Лычнѣй Островъ Кондопожской волости.	51	Тоже.	51	Т—1	4.26	—	—	—	—	—	—	—
58	Панфиновъ Петръ Марковъ кр. сел. Лычнѣй Островъ, Кондопожской вол.	51	Тоже.	51	Т—1	13.15	—	—	—	—	—	—	—

межевымъ даннымъ.				Распределение угодій по статистическимъ даннымъ.								
Лѣсъ.	И т о г о.			Усадьба.	Пашня.	Сѣнокосъ.	Чистый выгонъ.	Подсѣчно-земельный и выгонный наделъ.	Лѣсъ.	И т о г о.		
	Удобной.	Неудобной.	Всего.							Удобной.	Неудобной.	Всего.
—	0.94	0.16	1.10	0.02	—	0.02	—	—	—	0.94	0.16	1.10
—	1.00	—	1.00	0.05	—	0.05	—	—	—	1.00	—	1.00
—	3.23	4.85	8.08	—	—	3.23	—	—	—	3.23	4.85	8.08
—	12.00	—	12.00	—	5.56	6.44	—	—	—	12.00	—	12.00
—	12.78	—	12.78	—	2.18	9.70	—	—	0.90	12.78	—	12.78
—	4.26	—	4.26	—	0.75	3.40	—	—	0.11	4.26	—	4.26
—	13.15	—	13.15	—	2.29	9.79	—	—	1.07	13.15	—	13.15

№№ по порядку.	Владѣльцы.	№ Окл. листа У. З. У. за 1911 г.	На основаніи какихъ документовъ произведенъ учетъ земель.	Мѣстонахождение владѣнія и площади.				Распределение угодій по межевымъ даннымъ.					Распределение угодій по статистическимъ даннымъ.													
				По генеральному межеванію.			По спец. межев.		Усадьба.	Пашня.	Сѣнокосъ.	Выгонъ.	Подсѣчно-земельный надѣлъ.	Лѣсъ.	И т о г о.			Усадьба.	Пашня.	Сѣнокосъ.	Чистый выгонъ.	Подсѣчно-земельный и выгонный надѣлы.	Лѣсъ.	И т о г о.		
				№ уѣздного плана.	Лит. и № дачи.	Количество десятинъ.	Лит. и № дачи.	Количество десятинъ.							Удобной.	Неудобной.	Всего.							Удобной.	Неудобной.	Всего.
59	Мартыановъ Григорій Васильевъ кр. сел. Лычный Островъ Кондопожской волости.	51	Купчая отъ Аладова въ 1825 г.; над. планъ № 64.	51	T—1	4.26	—	—	—	—	—	—	—	—	4.26	—	—	—	—	0.11	4.26	—	—	4.26		
60	Мартыанова Петра Васильева кр. с. Лычный Островъ Кондопожской вол.	51	Тоже.	51	T—1	4.26	—	—	—	—	—	—	—	—	4.26	—	—	—	—	0.11	4.26	—	—	4.26		
61	Вздунаевъ Дмитрій Сафроновичъ кр. сел. Кавкой-Сельги Кондопожской вол.	51	По купчей отъ Мартыанова над. пл. № 64.	51	T—1	3.00	—	—	—	—	—	—	—	—	3.00	—	—	—	—	—	3.00	—	—	3.00		
62	Касьяновъ Иванъ Ивановичъ кр. сел. Лычный Островъ Кондопожской вол.	51	Тоже.	51	T—1	0.40	—	—	—	—	—	—	—	—	0.40	—	—	—	—	—	0.40	—	—	0.40		
63	Исакова Василія Ефремовича кр. с. Лычный Островъ Кондопожской вол.	52	Купчая кр. с. отъ Мартыанова 1874 г. реестр. № 13 ч. I над. пл. № 64.	51	T—1	0.60	—	—	—	—	—	—	—	—	0.60	—	—	—	—	—	0.60	—	—	0.60		
64	Веденѣевъ Федоръ Васильевъ кр. сел. Кавкой Сельги Кондопожской волости.	53	Купчая отъ Мартыанова; над. пл. № 64.	51	T—1	8.44	—	—	—	—	—	—	—	—	8.44	—	—	—	—	—	8.44	—	—	8.44		
65	Страховская Александра Ивановна жена дѣйст. ст. сов. при сел. у Дворца Снасопресображенск. вол.	46	Купчая крѣп. 1889 г. реестр. № 93 ч. I.	46	M—2	1.49	—	—	—	—	—	—	—	—	1.41	0.08	—	—	—	—	1.41	0.08	—	1.49		

№ по порядку.	Владѣльцы.	№ Окл. листа У. З. У. за 1911 г.	На осно- ваніи какихъ документовъ произведе- нъ учетъ земель.	Мѣстонахождение владѣнія и площадь.				Распределение угодій по межевымъ даннымъ.					Распределение угодій по статистическимъ даннымъ.																																																																																																																																																																																																																																																																																																																																																																																																																																																																																																																																																																																																																																																																																																																																																																																																																																																																																																																																																																																																																																																																																																																																															
				По генеральному межеванію.			По спец. межев.							И т о г о.						И т о г о.																																																																																																																																																																																																																																																																																																																																																																																																																																																																																																																																																																																																																																																																																																																																																																																																																																																																																																																																																																																																																																																																																																																																								
				№ уѣзднаго плана.	Лит. и № дачи.	Количество десятиинъ.															Лѣсъ.	Удобной.	Неудобной.	Всего.	Усадьба.	Пашня.	Сѣнокосъ.	Чистый выгонъ.	Подсѣчно-земель- ный и выгонный наделы.	Лѣсъ.	Удобной.	Неудобной.	Всего.																																																																																																																																																																																																																																																																																																																																																																																																																																																																																																																																																																																																																																																																																																																																																																																																																																																																																																																																																																																																																																																																																																																											
66	Гаттуненъ Мат- рена Ѳедоровна; при сел. Восточное Кон- чезеро Спасопрео- браженской вол.	57	Над. планъ № 51.	46	М—2	8.78	—	—	—	—	—	—	—	—	—	—	—	—	—	—	—	—	—	—	—	—	—	—	—	—	—	—	—	—	—	—	—	—	—	—	—	—	—	—	—	—	—	—	—	—	—	—	—	—	—	—	—	—	—	—	—	—	—	—	—	—	—	—	—	—	—	—	—	—	—	—	—	—	—	—	—	—	—	—	—	—	—	—	—	—	—	—	—	—	—	—	—	—	—	—	—	—	—	—	—	—	—	—	—	—	—	—	—	—	—	—	—	—	—	—	—	—	—	—	—	—	—	—	—	—	—	—	—	—	—	—	—	—	—	—	—	—	—	—	—	—	—	—	—	—	—	—	—	—	—	—	—	—	—	—	—	—	—	—	—	—	—	—	—	—	—	—	—	—	—	—	—	—	—	—	—	—	—	—	—	—	—	—	—	—	—	—	—	—	—	—	—	—	—	—	—	—	—	—	—	—	—	—	—	—	—	—	—	—	—	—	—	—	—	—	—	—	—	—	—	—	—	—	—	—	—	—	—	—	—	—	—	—	—	—	—	—	—	—	—	—	—	—	—	—	—	—	—	—	—	—	—	—	—	—	—	—	—	—	—	—	—	—	—	—	—	—	—	—	—	—	—	—	—	—	—	—	—	—	—	—	—	—	—	—	—	—	—	—	—	—	—	—	—	—	—	—	—	—	—	—	—	—	—	—	—	—	—	—	—	—	—	—	—	—	—	—	—	—	—	—	—	—	—	—	—	—	—	—	—	—	—	—	—	—	—	—	—	—	—	—	—	—	—	—	—	—	—	—	—	—	—	—	—	—	—	—	—	—	—	—	—	—	—	—	—	—	—	—	—	—	—	—	—	—	—	—	—	—	—	—	—	—	—	—	—	—	—	—	—	—	—	—	—	—	—	—	—	—	—	—	—	—	—	—	—	—	—	—	—	—	—	—	—	—	—	—	—	—	—	—	—	—	—	—	—	—	—	—	—	—	—	—	—	—	—	—	—	—	—	—	—	—	—	—	—	—	—	—	—	—	—	—	—	—	—	—	—	—	—	—	—	—	—	—	—	—	—	—	—	—	—	—	—	—	—	—	—	—	—	—	—	—	—	—	—	—	—	—	—	—	—	—	—	—	—	—	—	—	—	—	—	—	—	—	—	—	—	—	—	—	—	—	—	—	—	—	—	—	—	—	—	—	—	—	—	—	—	—	—	—	—	—	—	—	—	—	—	—	—	—	—	—	—	—	—	—	—	—	—	—	—	—	—	—	—	—	—	—	—	—	—	—	—	—	—	—	—	—	—	—	—	—	—	—	—	—	—	—	—	—	—	—	—	—	—	—	—	—	—	—	—	—	—	—	—	—	—	—	—	—	—	—	—	—	—	—	—	—	—	—	—	—	—	—	—	—	—	—	—	—	—	—	—	—	—	—	—	—	—	—	—	—	—	—	—	—	—	—	—	—	—	—	—	—	—	—	—	—	—	—	—	—	—	—	—	—	—	—	—	—	—	—	—	—	—	—	—	—	—	—	—	—	—	—	—	—	—	—	—	—	—	—	—	—	—	—	—	—	—	—	—	—	—	—	—	—	—	—	—	—	—	—	—	—	—	—	—	—	—	—	—	—	—	—	—	—	—	—	—	—	—	—	—	—	—	—	—	—	—	—	—	—	—	—	—	—	—	—	—	—	—	—	—	—	—	—	—	—	—	—	—	—	—	—	—	—	—	—	—	—	—	—	—	—	—	—	—	—	—	—	—	—	—	—	—	—	—	—	—	—	—	—	—	—	—	—	—	—	—	—	—	—	—	—	—	—	—	—	—	—	—	—	—	—	—	—	—	—	—	—	—	—	—	—	—	—	—	—	—	—	—	—	—	—	—	—	—	—	—	—	—	—	—	—	—	—	—	—	—	—	—	—	—	—	—	—	—	—	—	—	—	—	—	—	—	—	—	—	—	—	—	—	—	—	—	—	—	—	—	—	—	—	—	—	—	—	—	—	—	—	—	—	—	—	—	—	—	—	—	—	—	—	—	—	—	—	—	—	—	—	—	—	—	—	—	—	—	—	—	—	—	—	—	—	—	—	—	—	—	—	—	—	—	—	—	—	—	—	—	—	—	—	—	—	—	—	—	—	—	—	—	—	—	—	—	—	—	—	—	—	—	—	—	—	—	—	—	—	—	—	—	—	—	—	—	—	—	—	—	—	—	—	—	—	—	—	—	—	—	—	—	—	—	—	—	—	—	—	—	—	—	—	—	—	—	—	—	—	—	—	—	—	—	—	—	—	—	—	—	—	—	—	—	—	—	—	—	—	—	—	—	—	—	—	—	—	—	—	—	—	—	—	—	—	—	—	—	—	—	—	—	—	—	—	—	—	—	—	—	—	—	—	—	—	—	—	—	—	—	—	—	—	—	—	—	—	—	—	—	—	—	—	—	—	—	—	—	—	—	—	—	—	—	—	—	—	—	—	—	—	—	—	—	—	—	—	—	—	—	—	—	—	—	—	—	—	—	—	—	—

1) Фактически землею владѣютъ кр. с. Нини-Сельги, которые уплачиваютъ и налоги.

№ по порядку.	Владѣльцы.	№ Окл. листа У. З. У. за 1911 г.	На основаніи какихъ документовъ произведенъ учетъ земель.	Мѣстонахожденіе владѣнія и площадь.			Распределение угодій по						
				По генеральному межеванію.			По спец. межев.						
				№ уѣзднаго плана.	Лит. и № дачи.	Количество десятинъ.	Лит. и № дачи.	Количество десятинъ.	Усадьба.	Пашня.	Сѣнокосъ.	Выгонъ.	Подсѣчно-земельный наделъ.
69	Коносова Праксovia Ивановна кр. сел. Альковскаго Ладвинской вол.	35	Купчая крѣп. 1899 г. реестр. № 11.	18	Ш—2	0.67	—	—	—	—	—	—	—
70	Пришвицъ Николай Михайловичъ дворянинъ; при сел. Машезеро Ладвинской вол.	Нѣтъ	Над. план. № 104.	2	Ш—1	2.00	—	—	—	—	—	—	—
71	Симаковъ Тимофей Васильевъ кр. сел. Посадъ, Ладвинской вол.	33	Вводн. листъ 1873 г. 26 окт; над. пл. № 115.	18	Ш—2	13.90	—	—	—	—	—	—	—
72	Тулинъ Егоръ Ивановичъ кр. с. Посадъ, Ладвинской вол.	34	Купчая крѣп. 1891 г. реестр. № 99 ч. I над. пл. № 115.	18	Ш—2	1.80	—	—	—	—	—	—	—
73	Бѣляевъ и К ^о торговая фирма, въ дачѣ Островъ Калья, Шелтозерско-Бережной вол.	59	План. спец. межев. 1850 г. Раздѣл. акт. 1886 г. реестр. № 88.	109	О—3	—	0.4	1761.34	—	—	—	—	—
74	Громовъ и К ^о Торговый Домъ, въ дачѣ Острова Калья Шелтозерско-Бережной вол.	60	Купч. кр 1876 г. реестр. № 33 ч. I план. спеціал. меж.	109	О—3	—	0.5	1761.34	—	—	—	—	—

межевымъ даннымъ.				Распределение угодій по статистическимъ даннымъ.								
Лѣсъ.	И т о г о .			Усадьба.	Пашня.	Сѣнокосъ.	Чистый выгонъ.	Подсѣчно-земельный и выгонный наделы.	Лѣсъ.	И т о г о .		
	Удобной.	Неудобной.	Всего.							Удобной.	Неудобной.	Всего.
—	0.67	—	0.67	0.65	0.40	0.22	—	—	—	0.67	—	0.67
—	2.00	—	2.00	—	—	2.00	—	—	—	2.00	—	2.00
—	13.90	—	13.90	0.09	5.53	8.28	—	—	—	13.90	—	13.90
—	1.80	—	1.80	—	—	1.80	—	—	—	1.80	—	1.80
—	1660.88	100.46	1761.34	—	—	—	—	—	1660.88	1660.88	100.46	1761.34
—	1651.02	110.32	1761.34	—	—	—	—	—	1651.02	1651.02	110.32	1761.34

№№ по порядку.	Владѣльцы.	№ Окл. листа У. З. У. за 1911 г.	На основаніи какихъ документовъ произведенъ учетъ земель.	Мѣстонахождение владѣнія и площадь.				Распределение угодій					
				По генеральному межеванію.									
				№ узднago ланъ.	Лит. и № дачи.	Количество десятинъ.	Лит. и № дачи.	Количество десятинъ.	Усадьба.	Пашня.	Сѣнокосъ.	Выгонъ.	Подсѣчно-земельный наделъ.
75	Кипрушкины Иванъ 3/4 ч. и Алексѣй 1/4 ч. Тимофеевичи крестьяне; земля въ дачѣ Долгій Бор. Шелтозер-Бережной вол.	61 и 62	Полюбовная сказка 1895 г. реестр. № 2. ч. II и планъ спец. межев.	36	А—1	—	Д-3	3748.54	—	—	—	—	—
76	Агапинъ Михаилъ Даниловичъ с. Посадъ Острѣчинской вол.	38	Над. пл. № 114.	18	Ш—2	2.00	—	—	—	—	—	—	—
77	Лапинъ Николай Михайловичъ кр. с. Посадъ, Острѣчинской вол.	37	Над. пл. № 114.	18	Ш—2	2.00	—	—	—	—	—	—	—
78	Захарова Екатерина Константиновна кр. с. Осташева Острѣчинской волости.	39	Над. пл. № 114.	18	Ш—2	14.75	—	—	—	—	—	—	—
Итого земель частн. владѣльцевъ				—	—	907.97	—	8751.26	—	—	—	—	—

межевымъ даннымъ.				Распределение угодій по статистическимъ даннымъ.								
И т о г о.				И т о г о.								
Лѣсъ.	Удобной.	Неудобной.	Всего.	Усадьба.	Пашня.	Сѣнокосъ.	Чистый выгонъ.	Подсѣчно-земельный и выгонный наделъ.	Лѣсъ.	Удобной.	Неудобной.	Всего.
—	2892.00	855.64	3748.54	—	—	—	—	—	2892.00	2892.00	855.64	3748.54
—	2.00	—	2.00	—	—	2.00	—	—	—	2.00	—	2.00
—	2.00	—	2.00	—	—	2.00	—	—	—	2.00	—	2.00
—	14.75	—	14.75	—	1.66	6.51	—	—	6.58	14.75	—	14.75
—	8516.24	1142.90	9659.23	12.17	138.83	643.66	13.12	—	7708.46	8516.24	1142.90	9659.23

№ по порядку.	Владѣльцы.	На осно- ваніи какихъ документовъ произведе- нъ учетъ земель.	Мѣстонахождение владѣнія и площадь.					Распредѣленіе угодій по					межевымъ даннымъ.				Распредѣленіе угодій по статистическимъ даннымъ.								
			По генеральному межеванію.			По спец. межев.		Усадьба.	Пашня.	Сѣнокосъ.	Выгонъ.	Подсѣчно-земель- ный наделъ.	Лѣсъ.	И т о г о .			Усадьба.	Пашня.	Сѣнокосъ.	Чистый выгонъ.	Подсѣчно-земель- ный и выгонный наделъ.	Лѣсъ.	И т о г о .		
			№ уѣздного планъ.	Лит. и № дачи.	Количество десятиинъ.	Лит. и № дачи.	Количество десятиинъ.							Удобной.	Неудобной.	Всего.							Удобной.	Неудобной.	Всего.
Церковныя земли.																									
1	Бруснинскаго по- ста	Пл. ген. меж. Пл. ген. меж.	43 21	П—12 П—10	1418.05 4.35	— —	— —	1.00	29.32	76.54	— —	— —	1250.47	1357.33	65.07	1422.40	1.00	2.18	58.36	— —	— —	1295.79	1357.33	65.07	1422.40
2	Вырозерскаго по- ста	Над. пл. 2 А-1 Пл. ген. меж. Пл. ген. меж. Пл. ген. меж.	71 76 78 77	Т—2 П—19 П—20 В—1	16.79 1.38 1.46 1.89	— — — —	— — — —	— — — —	— — — —	— — — —	— — — —	— — — —	— — — —	— — — —	— — — —	21.52	0.33	11.40	8.79	— — — —	— — — —	— — — —	20.52	1.00	21.52
3	Вознесенскаго по- госта	Пл. сп. меж. Пл. сп. меж.	110 110	В—2 В—2	— —	В--8 В-11	251.82 0.90	15.57	2.00	14.75	— —	— —	149.21	181.53	71.29	252.82	0.45	—	16.75	— —	— —	164.33	181.53	71.29	252.82
4	Вешкельскаго по- госта	Над. пл. 22/С—1.	45	С—2	7.06	— —	— —	— —	— —	— —	— —	— —	— —	— —	— —	7.06	0.27	1.10	5.19	— —	— —	— —	6.56	0.50	7.06
5	Великогускаго по- госта	Над. пл. 6/У—1 и 2 и пл. 1868 г.	51	Т—1	76.67	— —	— —	— —	— —	— —	— —	— —	— —	— —	— —	76.67	0.21	5.77	16.91	— —	— —	52.77	75.66	1.01	76.67
6	Виданскаго по- ста	По над. пл. № 84 и 85 и пригов. кр. д. Видан. пог. 1911 г.	2	Ш—1	6.98	— —	— —	— —	— —	— —	— —	— —	— —	— —	— —	6.98	0.13	—	6.43	— —	— —	— —	6.56	0.42	6.98
7	Вохтозерскаго по- госта	Над. пл. 59/В—6 и дарст. кр.	41	Л—1 ¹⁾	3.96	— —	— —	— —	— —	— —	— —	— —	— —	— —	— —	3.96	0.05	2.15	1.76	— —	— —	— —	3.96	—	3.96
8	Гиморѣцкаго по- ста	3 спец. пл. 1828 г.	36	А—1	36.42	— —	— —	0.04	17.17	18.79	— —	— —	— —	36.06	0.42	36.42	0.04	16.82	18.79	— —	— —	— —	35.75	0.67	36.42

¹⁾ Дача Повѣнецкаго уѣзда.

№ по порядку.	Владѣльцы.	На основаніи какихъ документовъ произведенъ учетъ земель.	Мѣстонахождение владѣнія и площадь.				Распределение угодій по					
			По генеральному межеванію.			По спец. межев.	Усадьба.	Пашня.	Сѣнокосъ.	Выгонъ.	Подсѣчно-земельный наделъ.	
			№ уѣздного плана.	Лит. и № дачи.	Количество десятинъ.	Лит. и № дачи. Количество десятинъ.						
9	Горского погоста	Над. пл. № 69 и клир. вѣд.	51	Т—1	22.00	—	—	—	—	—	—	—
10	Горне-Шелтозерского погоста	Спец. пл. 1833 г.	18	Ш—2	37.99	—	—	—	—	—	—	—
11	Гакъ-Ручейского погоста	Над. пл. 113 Над. пл. 112	18 38	Ш—2 Г—1	3.42 11.70	—	—	—	—	—	—	—
12	Деревянского погоста	Над. пл. 102	2	Ш—1	15.68	—	—	—	—	—	—	—
13	Ивинского погоста	Над. пл. 119	18	Ш—2	30.25	—	—	—	—	—	—	—
14	Кнчезерского погоста	Над. пл. 54 Тоже. Над. пл. 127 Дарст. завод. 1900 г.	46 50 49 49	М—2 3—2 3—1 3—1	9.55 4.80 0.18 0.27	—	—	—	—	—	—	—
15	Кузарандского погоста	Над. пл. № 3 Пл. ген. меж.	71 75	Т—2 К—1	29.56 10.87	—	—	—	—	—	—	—
16	Кижского погоста.	Пл. ген. меж. Пл. ген. меж. Спец. план. 1820 г.	96 103 51	К—2 П—24 Т—1	18.42 3.00 11.75	—	0.75	19.50	11.75	—	—	—
17	Каскесь-Ручейского погоста	Над. пл. № 123	37	Р—1	17.82	—	—	—	—	—	—	—

межевымъ даннымъ.				Распределение угодій по статистическимъ даннымъ.								
Итого.				Итого.								
Лѣсъ.	Удобной.	Неудобной.	Всего.	Усадьба.	Пашня.	Сѣнокосъ.	Чистый выгонъ.	Подсѣчно-земельный и выгонный наделъ.	Лѣсъ.	Удобной.	Неудобной.	Всего.
—	—	—	22.00	0.01	5.00	7.00	—	—	9.96	22.00	—	22.00
—	36.19	1.80	37.99	0.09	15.33	14.41	—	—	6.63	36.19	1.80	37.99
—	—	—	15.12	0.71	3.09	10.75	—	—	—	14.49	0.63	15.12
—	—	—	15.58	0.22	1.33	13.82	—	—	—	15.37	0.21	15.58
—	—	—	30.25	0.87	9.23	20.15	—	—	—	30.25	—	30.25
—	—	—	14.80	0.27	0.18	13.89	—	—	—	11.34	0.46	14.80
—	—	—	40.43	0.26	14.28	20.59	—	—	0.30	35.43	5.00	40.43
—	32.00	0.87	32.87	0.75	16.50	12.40	—	—	2.35	32.00	0.87	32.87
—	—	—	17.82	0.56	5.00	11.95	—	—	—	17.51	0.31	17.82

№№ по порядку.	Владѣльцы.	На осно- ваніи какихъ документовъ произве- денъ учетъ земель.	Мѣстонахождение владѣнія и площадь.					Распределение угодій по				
			По генеральному межеванію.			По спец. межев.		Усадьба.	Пашня.	Сѣнокосъ.	Выгонъ.	Подсѣчно-земель- ный наделъ.
			№ уѣздного плана.	Лит. и № дачи.	Количество десятиинъ.	Лит. и № дачи.	Количество десятиинъ.					
18	Космозерского по- госта	Клир. вѣд. и пл.	51	Т-1	33.00	—	—	2.00	8.00	14.00	—	—
19	Коросъ-озерского погоста	Пригов. кр. с. Коросъ-озе- ро 1842 г.	17	Л-3*)	0.19	—	—	0.19	—	—	—	—
20	Леликовского пого- ста	Пригов. кр. сел. Южнаго Леликова 19 и 1887 г.	102	Л-1	3.00	—	—	0.54	0.37	2.09	—	—
21	Лижемского пого- ста	Над. пл. № 70	51	Т-1	20.20	—	—	—	—	—	—	—
22	Ладвинского пого- ста	Над. пл. № 115.	18	Ш-2	106.05	—	—	—	—	—	—	—
23	Мунозерского пого- ста	Над. пл. № 36 Над. пл. № 54 Сп. пл. 1828 г. Сп. пл. 1828 г.	46 50 46 46	М-2 3-2 М-2 М-2	3.84 0.76 — —	— — М-14 М-13	— — 5.47 59.83	—	—	—	—	—
24	Машезерского по- госта	Пл. ген. меж. Пл. ген. меж. Над. пл. № 104.	19 20 2	П-9 М-1 Ш-1	46.00 5.87 9.33	— — —	— — —	0.09	20.04	41.43	—	—
25	Муромльскаго по- госта	Над. пл. № 110 и 111.	18	Ш-2	34.00	—	—	—	—	—	—	—
26	Острѣчинскаго по- госта	Пл. ген. меж. " " " " " "	28 30 32 34 31 29 87	О-2 В-3 С-11 К-7 В-2 К-(6*) С-48	45.88 2.84 4.62 4.03 15.37 1.27 3.52	— — — — — — —	— — — — — — —	0.21	38.17	34.05	—	—

*) Дача Повѣнецкаго уѣзда.

межевымъ даннымъ.				Распределение угодій по статистическимъ даннымъ.								
Лѣсъ.	И т о г о			Усадьба.	Пашня.	Сѣнокосъ.	Чистый выгонъ.	Подсѣчно-земель- ный и выгонный наделъ.	Лѣсъ.	И т о г о		
	Удобной.	Неудобной.	Всего.							Удобной.	Неудобной.	Всего.
9.00	33.00	—	33.00	0.38	5.25	12.35	—	—	13.40	31.38	1.62	33.00
—	0.19	—	0.19	0.19	—	—	—	—	—	0.19	—	0.19
—	2.91	0.09	3.00	0.54	0.37	2.09	—	—	—	2.91	0.09	3.00
—	—	—	20.20	1.09	2.43	6.70	—	—	10.17	20.20	—	20.20
—	—	—	106.05	0.85	14.46	28.87	—	—	56.18	100.04	6.01	106.05
—	—	—	69.92	0.40	4.00	36.19	—	—	—	40.59	29.33	69.92
—	61.56	0.24	61.80	0.09	0.32	14.40	—	—	45.74	60.56	1.24	61.80
—	—	—	34.00	0.24	4.00	17.75	—	—	11.22	33.21	0.79	34.00
—	73.42	4.12	77.54	0.31	10.67	50.56	—	—	11.89	73.42	4.12	77.54

№№ по порядку.	Владѣльцы.	На осно- ваніи какихъ документовъ произве- денъ учетъ земель.	Мѣстонахождение владѣнія и площадь.						Распредѣленіе угодій по				
			По генеральному межеванію.			По спец. межев.			Усадьба,	Пашня.	Сѣнокосъ,	Выгонъ.	Подсѣчно-земель- ный надѣлъ.
			№ уѣзднаго плана.	Лит. и № дачи.	Количество десятинъ.	Лит. и № дачи.	Количество десятинъ.						
27	Педасельскаго по- госта	Над. пл. № 103	18	Ш—2	28.14	—	—	—	—	—	—	—	—
28	Пряжинскаго пого- ста	Над. пл. № 28 и 30 и приговоръ кр. с. Киндосова.	44	С—3	31.54	—	—	—	—	—	—	—	—
29	Рыбѣрьскаго пого- ста	Спеціал. пл.	37	Р—1	39.24	—	—	—	—	—	—	—	—
30	Соломенскаго пого- ста	Над. пл. № 102	2	Ш—1	2.92	—	—	—	—	—	—	—	—
		Пл. ген. меж.	3	П—5	3.30	—	—	—	—	—	—	—	—
		"	5	П—6	3.34	—	—	—	—	—	—	—	—
		"	6	П—7	3.08	—	—	—	—	—	—	—	—
		"	8	П—8	0.80	—	—	—	—	—	—	—	—
		"	13	С—1	21.76	—	—	—	—	—	—	—	—
	Над. пл. № 86	2	Ш—1	15.02	—	—	—	—	—	—	—	—	
31	Салменижскаго по- госта	Над. пл. № 27	45	С—2	21.80	—	—	—	—	—	—	—	—
32	Сямозерскаго пого- ста	Над. пл. № 25	45	С—2	19.15	—	—	—	—	—	—	—	—
33	Святозерскаго по- госта	Над. пл. № 33 и приговоръ кр. с. Свято- зера.	44	С—3	11.07	—	—	—	—	—	—	—	—
34	Сѣнногубскаго по- госта	Над. пл. № 10 и клир. вѣд.	106	С—4	7.68	—	—	—	—	—	—	—	—
35	Сунскаго погоста	Над. пл. № 79	51	Т—1	7.45	—	—	—	—	—	—	—	—

межевымъ даннымъ.				Распределе́нiе угодiй по статистическимъ даннымъ.									
Лѣсъ.	И т о г о .			Усадьба.	Пашня.	Сѣнокосъ.	Чистый выгонъ.	Подсѣчно-земель- ный и выгонный надѣлы.	Лѣсъ.	И т о г о .			
	Удобной.	Неудобной.	Всего.							Удобной.	Неудобной.	Всего.	
—	—	—	28.14	0.20	2.04	1.26	—	—	21.64	28.14	—	28.14	
—	—	—	31.54	2.00	1.94	7.08	—	—	20.52	31.54	—	31.54	
—	—	—	39.24	0.46	20.20	15.75	—	—	—	36.01	3.23	39.24	
—	—	—	50.22	0.21	11.90	13.08	—	—	16.74	41.93	8.29	50.22	
—	—	—	21.80	0.58	14.22	6.00	—	—	—	20.80	1.00	21.80	
—	—	—	19.15	0.50	3.25	11.23	—	—	3.75	18.73	0.42	19.15	
—	—	—	11.07	0.09	1.27	9.71	—	—	—	11.07	—	11.07	
—	—	—	7.68	0.27	—	7.00	—	—	—	7.27	0.41	7.68	
—	—	—	7.45	0.09	—	6.74	—	—	—	6.83	0.62	7.45	

№ по порядку.	Владѣльцы.	На основаніи какихъ документовъ произведенъ учетъ земель.	Мѣстонахождение владѣнія и площадь.				Распредѣленіе угодій по межевымъ даннымъ.					Распредѣленіе угодій по статистическимъ даннымъ.													
			По генеральному межеванію.			По спец. межев.	Усадьба.	Пашня.	Сѣнокосъ.	Выгонъ.	Подсѣчно-земельный наделъ.	Лѣсъ.	Итого.			Усадьба.	Пашня.	Сѣнокосъ.	Чистый выгонъ.	Подсѣчно-земельный и выгонный наделы.	Лѣсъ.	Итого.			
			№ уѣзднаго плана.	Лит. и № дачи.	Количество десятинъ.	Лит. и № дачи.							Количество десятинъ.	Удобной.	Неудобной.							Всего.	Удобной.	Неудобной.	Всего.
36	Толвуйскаго погоста	Пл. ген. меж. Пл. ген. меж. Над. пл. № 1	82 83 71	П—21 П—22 Т—2	1.03 5.07 28.36	— — —	— — —	— — —	— — —	— — —	— — —	— — —	— — —	34.46 3.50 18.55	3.50 — 8.88	— — —	— — —	— — —	— — —	— — —	30.93 3.53 34.46				
37	Тивдійскаго погоста	Над. пл. № 65	51	Т—1	10.67	—	—	—	—	—	—	—	—	10.67	1.00	—	9.67	—	—	—	—	10.67	—	10.67	
38	Типиничкаго погоста	Над. пл. № 4	51	Т—1	25.40	—	—	—	—	—	—	—	—	25.40	0.25	6.12	18.66	—	—	—	—	25.03	0.37	25.40	
39	Шуйскаго погоста	Над. пл. 87 Над. пл. 101 Сп. пл. 1822 г.	2 2 2	Ш—1 Ш—1 Ш—1	6.99 2.46 46.18	— — —	— — —	— — —	— — —	— — —	— — —	— — —	— — —	55.63 1.14 9.50	1.14 — 34.81	— — —	— — —	— — —	— — —	— — —	45.45 10.18 55.63				
40	Шелтозерско-Бережнаго погоста	Сп. пл. 1835 г.	18	Ш—2	48.53	—	—	—	—	—	—	—	—	48.53	0.06	16.88	19.06	—	—	—	—	36.06	12.53	48.53	
41	Шокшинскаго погоста	Пл. ген. меж. Спец. пл.	22 18	Ш—3 Ш—2	20.63 27.33	— —	— —	— —	— —	— —	— —	— —	— —	44.58 3.38 47.96	— — 0.53	13.54 21.92 —	— — —	— — —	— — —	8.59 44.58 3.38	— — 47.96				
42	Щелейскаго погоста	Над. пл. 124	36	А—1	21.50	—	—	—	—	—	—	—	—	21.50	0.50	4.21	8.80	—	—	7.93	21.50	—	21.50		
43	Фоймогубскаго погоста	Пл. ген. меж.	53	З—3	1.58	—	—	—	—	—	—	—	—	—	—	—	—	—	—	—	—	—	—		
	"	"	54	П—13	0.66	—	—	—	—	—	—	—	—	—	—	—	—	—	—	—	—	—	—		
	"	"	55	П—14	1.74	—	—	—	—	—	—	—	—	—	—	—	—	—	—	—	—	—	—		
	"	"	57	З—4	4.85	—	—	—	—	—	—	—	—	—	—	—	—	—	—	—	—	—	—		
	"	"	56	Н—2	0.33	—	—	—	—	—	—	—	—	—	—	—	—	—	—	—	—	—	—		
	"	"	58	П—15	8.18	—	—	—	—	—	—	—	—	—	—	—	—	—	—	—	—	—	—		
	"	"	59	С—13	0.74	—	—	—	—	—	—	—	—	—	—	—	—	—	—	—	—	—	—		
	"	"	61	С—15	5.75	—	—	—	—	—	—	—	—	—	—	—	—	—	—	—	—	—	—		
	"	"	60	С—14	0.79	—	—	0.09	12.71	19.56	—	—	—	32.36	1.63	33.99	0.99	14.25	16.01	—	—	—	30.35	3.64	33.99
	"	"	62	П—16	1.10	—	—	—	—	—	—	—	—	—	—	—	—	—	—	—	—	—	—		
	"	"	63	П—17	0.60	—	—	—	—	—	—	—	—	—	—	—	—	—	—	—	—	—	—		
	"	"	64	В—4	0.12	—	—	—	—	—	—	—	—	—	—	—	—	—	—	—	—	—	—		
	"	"	65	В—4	1.09	—	—	—	—	—	—	—	—	—	—	—	—	—	—	—	—	—	—		
	"	"	66	К—9	0.18	—	—	—	—	—	—	—	—	—	—	—	—	—	—	—	—	—	—		
	"	"	67	В—5	0.10	—	—	—	—	—	—	—	—	—	—	—	—	—	—	—	—	—	—		
	"	"	68	В—6	0.16	—	—	—	—	—	—	—	—	—	—	—	—	—	—	—	—	—	—		
	"	"	69	П—18	0.24	—	—	—	—	—	—	—	—	—	—	—	—	—	—	—	—	—	—		
	"	"	70	Т—4	2.78	—	—	—	—	—	—	—	—	—	—	—	—	—	—	—	—	—	—		
	"	Над. пл. № 5	52	П—4	3.00	—	—	—	—	—	—	—	—	—	—	—	—	—	—	—	—	—	—		

№№ по порядку.	Владѣльцы.	На осно- ваніи какихъ документовъ произведе- день учетъ земель.	Мѣстонахождение владѣнія и площадь.				Распреділеніе угодій по						
			По генеральному межеванію.			По спец. межев.		Усадьба.	Пашня.	Сѣнокосъ.	Выгонъ.	Подсѣчно-земель- ный надѣлъ.	
			№ уѣзднаго плана.	Лит. и № дачи.	Количество десятигъ.	Лит. и № дачи.	Количество десятигъ.						
44	Яндомозерскаго по- госта	Над. пл. № 6	51	Т—1	36.77	—	—	—	—	—	—	—	—
45	Ялгубскаго пого- ста	Над. пл. 78	2	Ш—1	143.	—	—	—	—	—	—	—	—
		Приг. госуд. и обѣл. кр. д. Окуловской.	2	Ш—1	0.75	—	—	—	—	—	—	—	—
46	Чалкосельскаго по- госта	Приг. кр. с. Мундусельги 1902 г.	45	С—2	1.70	—	—	—	—	—	—	—	—
		Пригов. кр. с. Масельги 1902 г.	45	С—2	0.36	—	—	—	0.80	3.28	—	—	—
		Пригов. кр. с. Гюбій 1908 г.	45	С—2	0.92	—	—	—	—	—	—	—	—
		Пригов. кр. с. Чалка 1902 г.	45	С—2	1.17	—	—	—	—	—	—	—	—
47	Лычноостровскаго погоста	Пригов. кр.	51	Т—1	0.43	—	—	—	—	—	—	—	—
48	Онежанскаго пого- ста	Над. пл. № 5	17	Л—3 ¹⁾	3.61	—	—	—	—	—	—	—	—
		Тоже.	17	Л—3 ²⁾	0.52	—	—	—	—	—	—	—	—
		Над. пл № 1	71	Т—2	1.00	—	—	—	—	—	—	—	—
49	Таржепольскаго погоста	По пригов. кр. сел. Тар- жеполь и Прошкиной Сельги 27 авг. 1899 г.	18	Ш—2	10.30	—	—	—	—	—	—	—	—
50	Погоста Спасской губы	Пригов. кр. отъ 7 января 1908 г.	46	М—2	34.00	—	—	—	20.00	14.00	—	—	—

1) Дача Повѣнецкаго уѣзда, перешедшая въ Петрозаводскій уѣздъ.

2) Дачи Повѣнецкаго уѣзда.

межевымъ даннымъ.				Распределение угодій по статистическимъ даннымъ.								
Лѣсъ.	И т о г о .			Усадьба.	Пашня.	Сѣнокосъ.	Чистый выгонъ.	Подсѣчно-земельный и выгонный наделъ.	Лѣсъ.	И т о г о .		
	Удобной.	Неудобной.	Всего.							Удобной.	Неудобной.	Всего.
—	—	—	36.77	0.19	22.25	11.12	—	—	—	33.56	3.21	36.77
—	—	—	2.18	0.55	—	0.75	—	—	—	1.30	0.88	2.18
—	—	—	—	—	—	—	—	—	—	—	—	—
0.07	4.15	—	4.15	0.20	0.60	3.28	—	—	—	4.08	0.07	4.15
—	—	—	0.43	0.02	0.03	—	—	—	—	0.10	0.33	0.43
—	—	—	5.13	0.07	1.96	2.93	—	—	—	4.96	0.17	5.13
—	—	—	10.30	0.39	—	10.00	—	—	—	10.30	—	10.30
—	34.00	—	34.00	1.50	18.50	14.00	—	—	—	34.00	—	34.00

[illegible][illegible]

1) Церковь и кладбище.

№№ по порядку.	Владѣльцы.	На осно- ваніи какихъ документовъ произве- денъ учетъ земель.	Мѣстонахождение владѣнія и площадь.						Распределение угодій по				
			По генеральному межеванію.			По спец. межев.			Усадьба,	Пашня.	Сѣнокосъ.	Выгонъ.	Подсѣчно-земель- ный наделъ.
			№ уѣднаго плана.	Лит. и № дачи.	Количество десятиинъ.	Лит. и № дачи.	Количество десятиинъ.						
Монастырскія земли:													
1	Климецкаго мо- настыря	Планъ 1908 г.	108	К—3	726.00	—	—	7.40	20.00	54.10	—	—	
2	Ладвинской Ки- рико - Луитинской женской общины .	Планъ 1903 г. Учет. Управ. Зем. и Г. И.	18	Ш—2	20.94	—	—	3.05	2.05	15.84	—	—	
			18	Ш—2	150.00	—	—						
3	Яшезерскаго муж- скаго монастыря .	Пл. ген. меж. Пл. ген. меж. Пл. ген. меж. Над. пл. 110.	23	Я—1	385.42	—	—	0.40	25.04	22.38	—	—	
			25	С—9	1.37								
			26	С—10	30.79								
			18	Ш—2	2.40								
4	Вяжицкаго Нов- городскаго монесты- ря	Над. пл. № 6.	51	Т—1	0.34	—	—	—	—	—	—	—	
Итого монастыр- скихъ земель Пет- розаводскаго у. . .			—	—	1316.96	—	—	—	—	—	—	—	
1	Олонецкаго Архіерейскаго дома.	Спец. план. Спец. план. Спец. план. Над. пл. № 86.	АВ	П—25	—	Д-2	255.78	0.08	14.52	72.82	—	—	
			106	С—4	19.17								
			106	С—4	7.68								
			2	Ш—1	6.69								
Земли учреж- деній.													
1	Ладвинское М. Н. П. училище	Приговоръ кр. сел. По- гостскаго 1874 г.	18	Ш—2	0.32	—	—	—	—	—	—	—	

межевымъ даннымъ.				Распределение угодій по статистическимъ даннымъ.								
Лѣсъ.	И т о г о .			Усадьба.	Пашня.	Сѣнокосъ.	Чистый выгонъ.	Подсѣчно-земель- ный и выгонный наделъ.	Лѣсъ.	И т о г о .		
	Удобной.	Неудобной.	Всего.							Удобной.	Неудобной.	Всего.
641.50	723.00	3.00	726.00	7.40	20.00	54.10	—	—	641.50	723.00	3.00	726.00
150.00	170.94	—	170.94	2.71	3.66	15.63	—	—	148.60	170.60	0.34	170.94
221.36	269.19	150.49	419.68	0.62	25.04	53.93	—	—	189.60	269.19	150.49	419.68
—	—	—	0.34	0.34	—	—	—	—	—	0.24	0.10	0.34
—	—	—	1316.96	10.97	48.70	123.66	—	—	979.70	1163.03	153.93	1316.96
180.47	267.89	21.43	289.32	0.68	16.66	69.51	—	—	181.04	267.89	21.43	289.32
—	0.32	—	0.32	0.32	—	—	—	—	—	0.32	—	0.32

№№ по порядку.	Владѣльцы.	На основаніи какихъ документовъ произведенъ учетъ земель.	Мѣстонахождение владѣнія и площадь.						Распределение угодій по					
			По генеральному межеванію.			По спец. межев.			Усадьба.	Пашня.	Сѣнокосъ.	Выгонъ.	Подлѣжно-земельный надѣлъ.	
			№ уѣзднаго плана ¹⁾	Лит. и № дачи.	Количество десятинъ.	Лит. и № дачи.	Количество десятинъ.							
2	Космозерское М. Н. П. училище . .	Приговоръ кр. сел. Демидовскаго.	51	Т—1	1.93	—	—	—	—	1.93	—	—	—	—
3	Святозерскаго М. Н. П. училища . .	Приговоръ кр. с. Святозера 1888 г.	44	С—3	1.00	—	—	—	—	0.52	0.48	—	—	—
4	Салменижскаго М. Н. П. училища . .	Над. пл. 27.	45	С—2	1.00	—	—	—	—	—	—	—	—	—
5	Вешкельскаго М. Н. П. училища . .	Над. пл. 22.	45	С—2	1.38	—	—	—	—	—	—	—	—	—
6	Вохтозерскаго М. Н. П. училища . .	Приговоръ кр. сел. Вохтозера 1894 г.	41	Л—11)	0.53	—	—	—	—	0.53	—	—	—	—
7	Сѣнногубское М. Н. П. училище . .	Над. пл. 10.	106	С—4	1.00	—	—	—	—	—	—	—	—	—
8	Тихоништское Земское училище .	Приговоръ кр. д. Тихоништы.	18	Ш—2	0.18	—	—	—	—	0.18	—	—	—	—
9	Ялгубское Земское училище . . .	Приговоръ кр. с. Емельяновскаго.	2	Ш—1	0.33	—	—	—	—	—	—	—	—	—
10	Пряжинское Земское училище . .	По приговору кр. с. Павлова Пряжа.	41	С—3	1.00	—	—	—	—	1.00	—	—	—	—
11	Каскесь-Наволоцкое Земское училище	По приговору кр. с. Каскесь-Наволоць.	44	С—3	0.17	—	—	—	—	0.17	—	—	—	—

¹⁾ Дача Повѣнецкаго уѣзда.

межевымъ даннымъ.				Распределе́ние угодіи по статисти́ческимъ даннымъ.								
Лѣсъ.	И т о г о .			Усадьба.	Пашня.	Сѣнокосъ.	Чистый выгонъ.	Подсѣчно-земель- ный и выгонный надѣлы.	Лѣсъ.	И т о г о .		
	Удобной.	Неудобной.	Всего.							Удобной.	Неудобной.	Всего.
—	1.93	—	1.93	1.93	—	—	—	—	—	1.93	—	1.93
—	1.00	—	1.00	1.00	—	—	—	—	—	1.00	—	1.00
—	—	—	1.00	1.00	—	—	—	—	—	1.00	—	1.00
—	—	—	1.38	0.06	0.82	0.50	—	—	—	1.38	—	1.38
—	0.53	—	0.53	0.53	—	—	—	—	—	0.53	—	0.53
—	—	—	1.00	1.00	—	—	—	—	—	1.00	—	1.00
—	0.18	—	0.18	0.18	—	—	—	—	—	0.18	—	0.18
—	—	—	0.33	0.33	—	—	—	—	—	0.33	—	0.33
—	1.00	—	1.00	1.00	—	—	—	—	—	1.00	—	1.00
—	0.17	—	0.17	0.17	—	—	—	—	—	0.17	—	0.17

№ № по порядку.	Владѣльцы.	На осно- вании какихъ документовъ произве- денъ учѣтъ земель.	Мѣстонахождение владѣнія и площадь.				Распределение угодій по				
			По генеральному межеванію.			По спец. межев.	Усадьба,	Пашня.	Сѣнокосъ.	Выгонъ.	Подсѣчно-земель- ный надѣль.
			№ уѣзднаго плана.	Лит. и № дачи.	Количество десятиинъ.						
12	Афанасьевское Земское училище .	По приг. кр. с. Афанасье- вой Сельги.	44	С—3	0.48	—	—	—	0.48	—	—
13	Пустошское Зем- ское училище . . .	Пригов. кр. сел. Пустоши 1889 г.	2	Ш—1	0.09	—	—	0.09	—	—	—
14	Липовецкой шко- лы грамоты	По приговор. кр. с. Липо- вецъ 1900 г.	51	Т—1	0.12	—	—	0.12	—	—	—
15	Матвѣвской Цер- ковно-Приходской школы	По приговор. кр. с. Матвѣ- евои Сельги.	18	Ш—2	1.00	—	—	1.00	—	—	—
16	Виданской Цер- ковно-Приходской школы	По приговор. кр. 1899 г.	2	Ш—1	0.10	—	—	0.10	—	—	—
17	Эссойлской Зем- ской больницы . .	По приговор. кр. с. Эссой- лы.	45	С—2	0.32	—	—	0.32	—	—	—
18	Каминское Зем- ское училище . . .	Приговоръ кр. с. Камин- скаго.	18	Ш—2	0.20	—	—	0.20	—	—	—
19	Машезерской Цер- ковно-Приходской школы	Приговоръ кр. сел. Ма- шезера.	18	Ш—2	0.09	—	—	—	—	—	—
20	Кончезерское М. Н. П. училище . .	По пригово- ру кр-нъ.	46	М—2	0.13	—	—	—	—	—	—
Всего земель учрежденій			—	—	11.37	—	—	—	—	—	—
Всего земель Петрозаводскаго уѣзда:			—	—	—	—	—	—	—	—	—

межевымъ даннымъ.				Распределение угодій по статистическимъ даннымъ.								
Лѣсъ.	И т о г о .			Усадьба.	Пашня.	Сѣнокосъ.	Чистый выгонъ.	Подсѣчно-земель- ный и выгонный надѣлы.	Лѣсъ.	И т о г о .		
	Удобной.	Неудобной.	Всего.							Удобной.	Неудобной.	Всего.
—	0.48	—	0.48	0.48	—	—	—	—	—	0.48	—	0.48
—	0.09	—	0.09	0.09	—	—	—	—	—	0.09	—	0.09
—	0.12	—	0.12	0.12	—	—	—	—	—	0.12	—	0.12
—	1.00	—	1.00	1.00	—	—	—	—	—	1.00	—	1.00
—	0.10	—	0.10	0.10	—	—	—	—	—	0.10	—	0.10
—	0.32	—	0.32	0.32	—	—	—	—	—	0.32	—	0.32
—	0.20	—	0.20	0.20	—	—	—	—	—	0.20	—	0.20
—	0.09	—	0.09	0.09	—	—	—	—	—	0.09	—	0.09
—	0.13	—	0.13	0.13	—	—	—	—	—	0.13	—	0.13
—	—	—	11.37	10.05	0.82	0.50	—	—	—	11.37	—	11.37
—	—	—	—	1110.35	33503.78	82213.71	65.23	350109.60	558665.41	1026028.08	424383.44	1450411.52

248


№№ по порядку.		Вла	№№ по порядку.	Владѣльцы.	На осно- ваніи какихъ документовъ произведе- нъ учетъ земель.	Мѣстонахождение владѣнія и площадь.						Распредѣленіе угодій				
						По генеральному межеванію.			По спец. межев.			Усадьба.	Пашня.	Сѣнокосъ.	Выгонъ.	Подсѣчно-земель- ный наделъ.
						№ уѣзднаго плана.	Лит. и № дачи.	Количество десятиинъ.	Лит. и № дачи.	Количество десятиинъ.						
1	Повѣнец дусельгс	10	Сел. Уница . . .	Влад. запись над. 134	51	Т—1	40.76	—	—	—	21.76	2.61	—	10.0		
	Сел. наволоки	11	" Савакъ Сельга съ выс. Гора .	Влад. запись над. 113	51	Т—1	5.07	—	—	—	—	1.85	—	—		
2	" Сѣв нец волс	12	" Филиппова Гор- ка	Влад. запись над. 129	17	Л—3	11.34	—	—	—	—	—	—	—		
3	" Южн (Свѣ № 3	13	" Пустоши . .	Влад. запись над. 131	17	Л—3	37.79	—	—	—	—	—	—	—		
4	" Бере рогъ	14	" Завьялово . .	Влад. запись над. 130	17	Л—3	15.12	—	—	—	—	—	—	—		
5	" Верх (Лин погос	15	" Шунгскій по- гостъ, Большой Дворъ и друг. однописанныхъ сел. 132 надѣла	Влад. запись над. 132	17	Л—3	421.17	—	—	—	26.61	214.01	87.01	—		
6	" Уссу	16	" Подгорского .	Влад. запись над. 132	71	Т—2	0.46	—	—	—	0.46	—	—	—		
7	" Пони	Итого поступило въ надѣлы кр. Повѣ- нецкаго уѣзда .				—	—	—	—	—	60.81	373.81	87.01	1272.90		
8	Шунгской Сел. Пу	Олонецкаго уѣзда. Ведлозерская вол.				—	—	—	—	—	—	—	—	—		
9	" Кяппс съ въ	17	Сел. Пихтъ-Лахта	Влад. запись над. 70	45	С—2	3.90	—	—	—	—	3.90	—	—		

4.1

ныи недѣль.

0.0

72.00



1986

U. YP

neg. 5-70

9-70